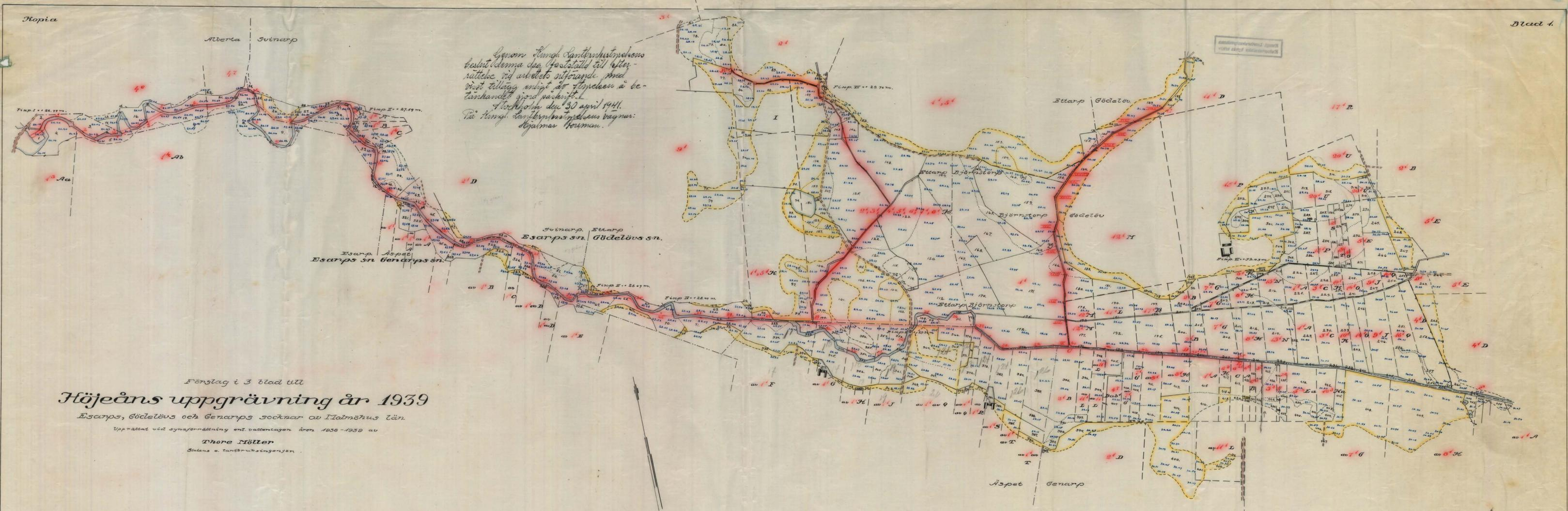
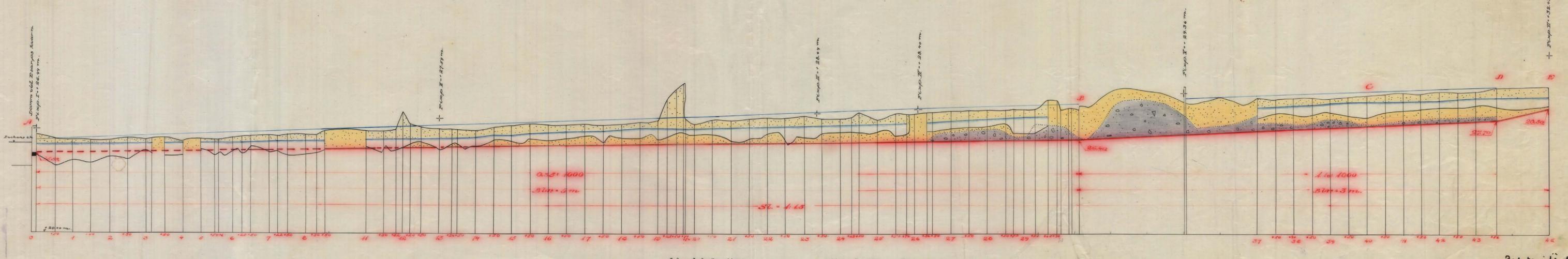


12021

Genom Kungl. Lantbrukshögskolans beslut denna dag fastställd till efter- rättelse vid arbetets utförande med väst tillägg enligt det tillägg som är be- stämmande gjord påskrift. Lördagen den 30 april 1941. Den Kungl. Lantbrukshögskolans rektor: Sigvald Holmström.



Förslag i 3 blad till
Höjeåns uppgrävning år 1939
Esarps, Godelövs och Genarps socknar av Halmsthus län.
Upprättat vid synföreläsning om vattenlagen årens 1938-1939 av
Thore Mötter
Sulens o. Lantbrukshögskolan.



Längdskala 1:4000
Höjd och sektionsskala 1:400

Bestyrelsen i hänsyn till Nr 001
Skarvallen
M 30662
Nr 607 Halmsthus 3 riter

S.S. JONSSON
KARTTEKNIKER
DRÖMVA 1901

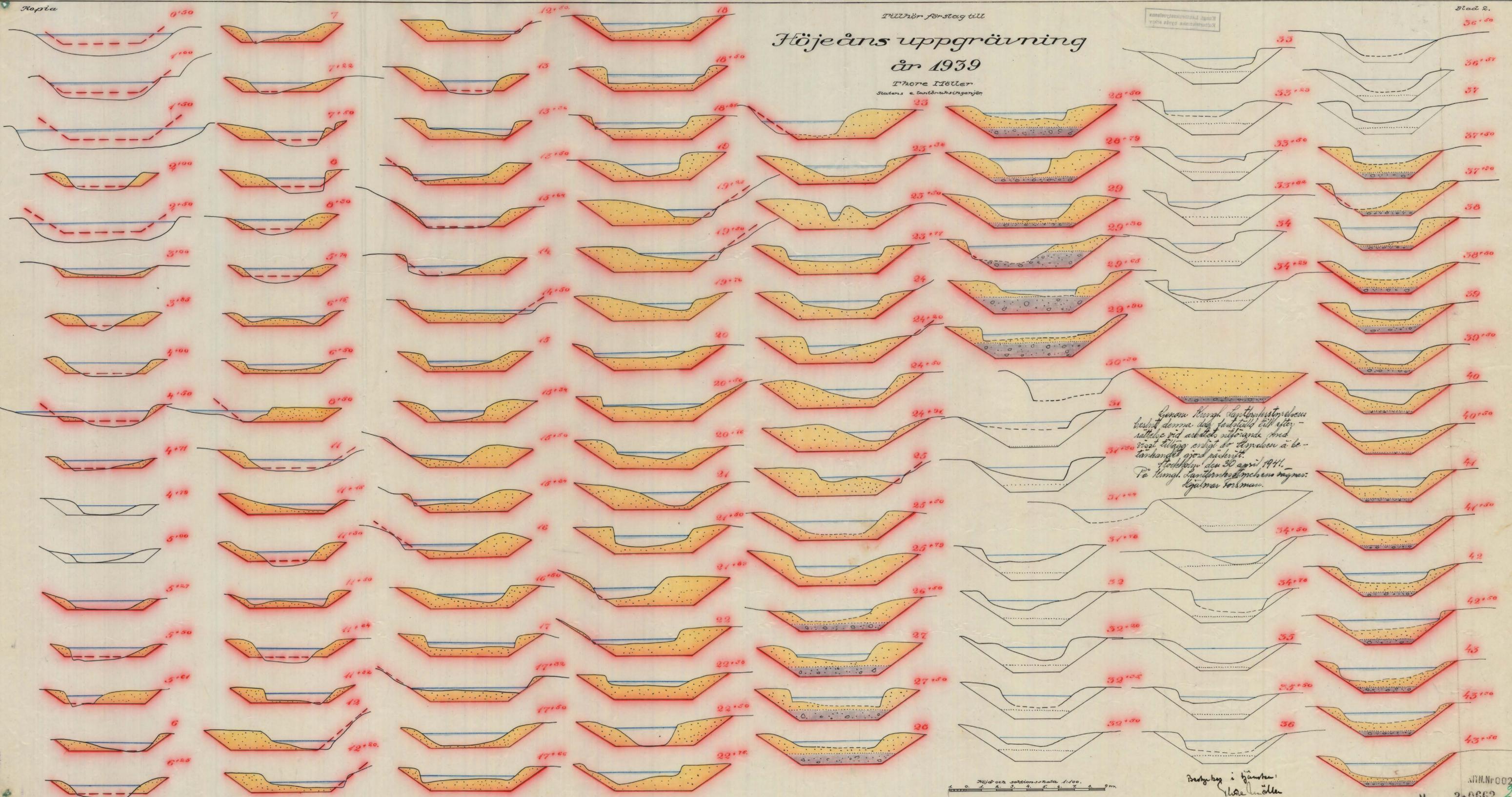
Höjeåns uppgrävning

år 1939


Thore Möller
Statens a. Lantbrukshögskolan

Tillhör förslag till

Kungl. Lantbrukshögskolan
Kartografiska avdelningen



Genom Kungl. Lantbrukshögskolans
bestånd denna dag fastställt till efter-
skallande vid arbetets utförande med
svart tillaggs arbetet för Höjeåns å le-
tankearbetet genom påsen.
Höjeåns den 30 april 1941.
På Kungl. Lantbrukshögskolans vägnar:
Lektor Thore Möller.



Redigerat i Helsingfors:
Thore Möller

NILN 002
3-0662 2

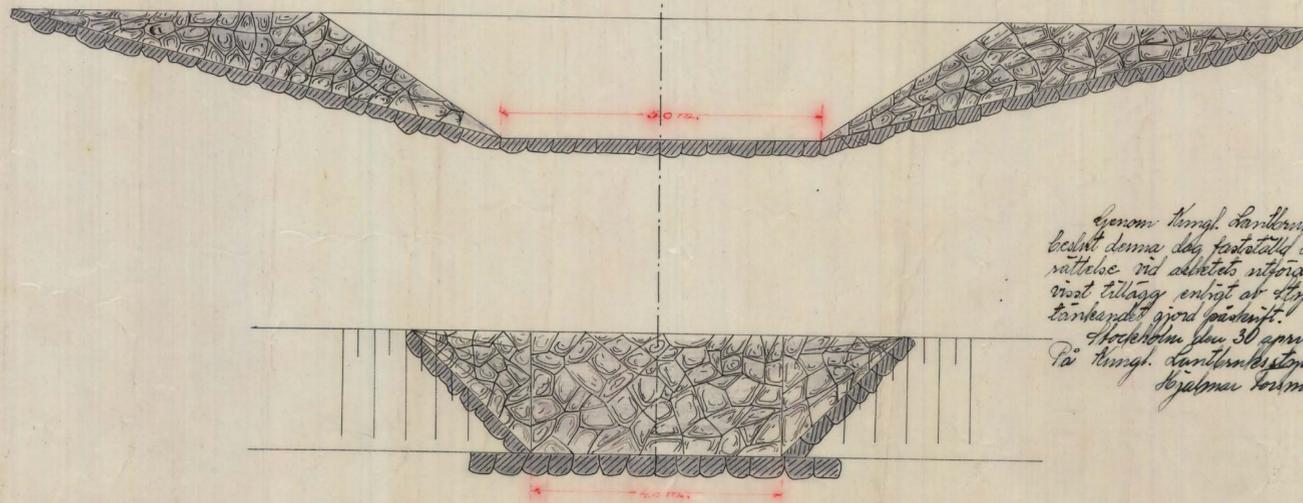
Kr 607 Höjeåns 3 riter

Förslag till vadställe vid 26⁰⁰

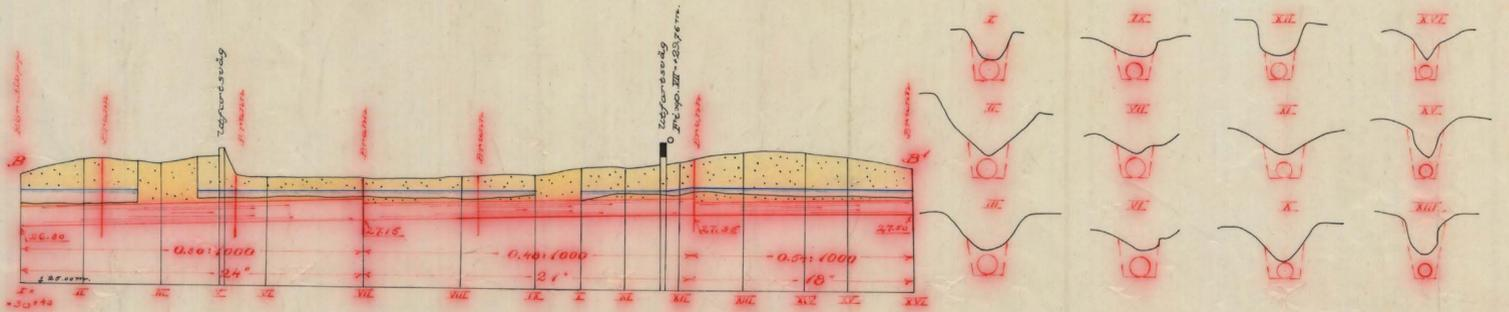
Höjeåns uppgrävning år 1939

Tillhör förslag till

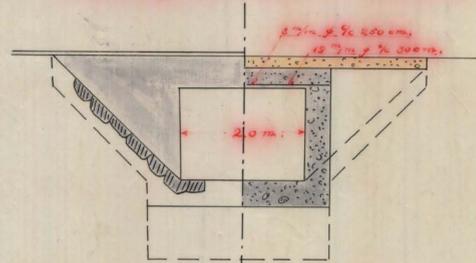
Thore Hellen
Sten- o. Smidesåkergräv



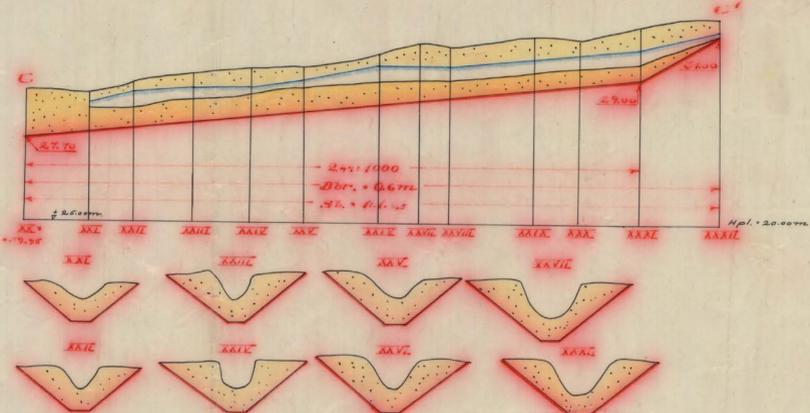
Genom kungl. Sändebudskontorens besikt denna dag fastställt till efter- rättelse vid arbetets utförande, med väst tillägg enligt af Höjeåns å be- stämmandet gjord jämförelse.
Höjeåns den 30 april 1941.
På kungl. Sändebudskontorens vägnar:
Sveinur Eriksson.



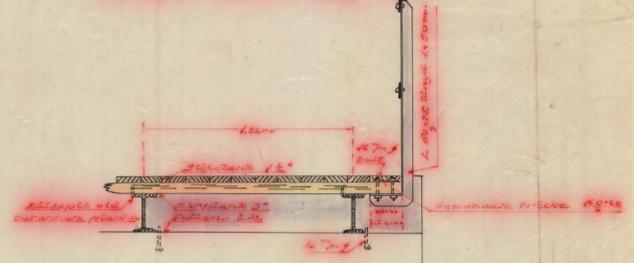
Förslag till brunn vid 22⁰⁰



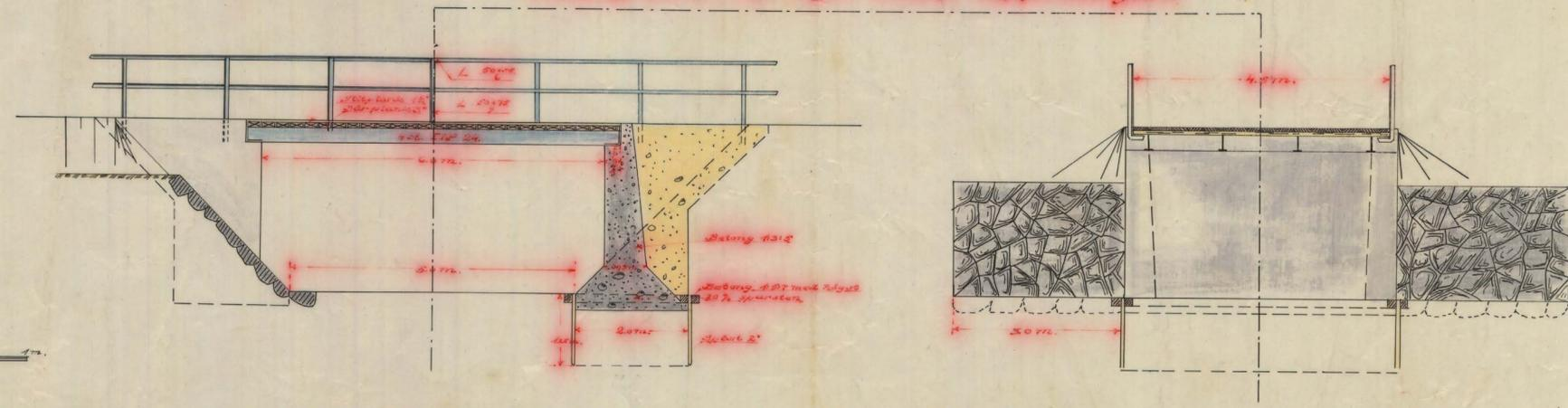
Förslag till rörutlopps vid 2.




Detalj av broöverbyggnad



Förslag till bro för vägen Bttarp-Doppeladbygd



Typritningar för murar



Skala för brovadställe 1:150
Skala för brodetalj 1:20

Beställd i Hjärtum:
Thore Hellen N:o 003
M 30662 3

Sten- o. Smidesåkergräv

N:o 607 Kabinhus 3rit

Nr 218/41

Komb.

DIARIE Nr 13041

Handlingar
K. LANTBRUKSSTYRELSEN

till 22 JUL 1941

HÖJEÅNS UPPGRÄVNING ÅR 1939

Esarps, Godelövs och Genarps socknar

Malmöhus län

M

3*0662

Genom Kungl. Lantbrukstyreberens beslut
derma dag fastställt till efterrättelse vid arbetets in-
förande med tillägg, att sido- och frontmurarna i
bron på vägen Ötters - Toppleadugård skola förses med
för deras hållfasthet erforderlig armering.

Stockholm den 30 April 1941.

På Kungl. Lantbrukstyreberens vägnar:
Hjalmar Forsman.

M

3*0662

Botänkande

till

HÖJEÅNS UPPGRÄVNING ÅR 1939

Esarps, Gddelövs och Genarps socknar

Malmöhus län.

B e t ä n k a n d e

avgivet i och för sökande av statsunder-
 stöd till vattenavledningsföretaget
Höjeåns uppgrävning år 1939 i Esarps,
 Gårdelövs och Genarps socknar av Malmöhus
 län.

Företagets läge, beskaffenhet m.m.

De marker, om vilkas förbättrade torrläggning fråga är, äro belägna
 12 - 16 km sydöst om Lund och angivas å till synhandlingarna hörande övers-
 siktskarta till sitt ungefärliga läge med gul färgläggning. Till följd av
 avloppens bristfälliga beskaffenhet är området i hög grad besvärat av
 högt grundvattenstånd och delvis äro av synnerligen häftiga och långvari-
 ga översvämningar. Nu föreslagna åtgärder avse att bereda möjlighet till
 ändamålsenlig torrläggning genom täckdikning av alla i företaget ingående,
 sökanden tillhöriga marker.

Föregående rättlig utredning.

På framställning av en delägare har under tecknad förordnats att
 handlägga syneförretning angående ifrågavarande företag. Denna förretning
 avslutades den 23 februari 1939. Sedan besvär anförts över förretningen
 har Söderbygdens Vattendomstol i den 6 november 1939 meddelat utslag fast-
 ställt synemännens förslag, dock med vissa mindre ändringar beträffande
 ersättningar. Mot detta utslag har vad icke inom laga tid anmälts. Av
 handlingarna, som i avskrift åtfölja detta betänkande, framgår, hur kostna-
 derna för företaget skola fördelas m.m.

Hydrografiska förhållanden.

För de särskilda avloppsströckornas nederbördsområden, beräknade vattenmängder, lutningsförhållanden m.m. och därav föranledda dimensioner samt för förslagens tekniska detaljer i övrigt redogöres i synhandlingarna. På översiktskartan har totala nederbördsområdet inneslutits av en höjdragen blå linje varjämte de större sidodikenas nederbördsområden avgränsats medelst streckade blå linjer.

Förslagens omfattning, båtad, kostnad.

Genom de föreslagna arbetenas utförande beredes möjlighet till förbättrad torrläggning av en areal om 145,280 hektar, varav 38,455 hektar åker och 106,825 hektar ängsmark. Vid synförrettningen har värdet av den båtad, som genom förslaget beredes angiven areal, beräknats till 79.056:27 kr och kostnaden för arbetenas utförande, inkl. ersättningar, till 66.300:- kr. Med hänsyn till efter förslagens upprättande inträffad stegring av arbets- och materialpriser synes kostnaden böra ökas med ca 10 %, varför densamma nu kan beräknas till 73.000:- kr. Härtill komma kostnaderna för synförrettningen, domstolsavgift, detta betänkande m.m., sammanlagt 2407:93 kr, varför totalkostnaden uppgår till 75.407:93 kr, motsvarande 95 % av båtaden.

Arbetstid.

I till synhandlingarna förande utlåtande har tiden för arbetenas fullbordande bestämts till den 1 september 1941.

Bidrags- och lånelopp.

Förutom bidrag utan återbetalningskyldighet från statens avdikningsanslag, som genom styrelsens sökes av alla intressenter, sökes lån från statens

avdikningslånefond av flertalet delägare. För kronoegendomarna $\frac{3}{8}$ mtl Svinarp ¹ och $\frac{1}{4}$ mtl Ettarp ¹ har förening om sökande av statslån undertecknats av vederbörande arrendatorer, vilka erhållit Kungl. Domänstyrelsens medgivande att söka och vinna delaktighet i dylikt lån. För Jöns Anderssons sterbhus i Äspet har föreningen undertecknats av fru Anna Andersson med stöd av en till betänkandet fogad fullmakt.

Sedan förrättningen avslutades hava vissa fastigheter bytt ägare. Härav föranledda ändringar hava införts i kostnadsfördelningslängden.

Lagfart synes saknas å förra kyrkojorden Ettarp litt. I, som ingår i Björnstorps fideikommiss, varför statslån icke torde böra utgå till å denna fastighet belöpande andel i kostnaderna. Fastigheten $\frac{1}{4}$ mtl Ettarp ¹ har så liten kostnadsandel att lån av praktiska skäl icke synes böra utgå till denna fastighet.

Sedan nysannämnda fastigheters andelar frånräknats, torde statslån kunna påräknas av delägare, representerande 93,0937 % av företaget.

Enligt gällande grunder torde, då kostnaden uppgår till 95 % av båtnaden, statsbidrag kunna påräknas av samtliga delägare till ett belopp, motsvarande 48,25 % av kostnaden, eller med i avrundat tal 36.380:- kr. Därjämte torde statslån kunna erhållas av de delägare, som sökt och enligt ovan kunna påräkna dylikt, till återstående del av å lånesökandenas fastigheter belöpande andel i kostnaden sedan bidraget frånräknats, eller med i likaledes avrundat tal 36.320:- kr.

Tillettyrkan av statsunderstöd.

I företaget ingående odlade marker äro av god beskaffenhet och

de icke odlade områdena lämpa sig väl för uppodling till åker eller för anläggande av betesvallar. I förhållande till vägar och berörda fastigheters åbyggnader äro markerna välbelägna, varför för fastigheternas jordbruk företags genomförande är av stor betydelse. På grund härav och då företaget lämnar en viss nettovinst får jag tillstyrka bifall till intressenternas ansökan om statsunderstöd.

Bilagor m.m.

Till detta betänkande äro fogade:

- 1/ Kostnadsammandrag.
- 2/ Föreningskrivelse jämte skrivelse från Kungl. Domänstyrelsen samt fullmakt.
- 3/ Förteckning å fastigheter, till vilkas andelar i kostnaderna för företaget avdikningslån sökas.
- 4/ Utdrag av vattendomsstolens protokoll jämte lagakraftbevis.
- 5/ Protokoll från styrelseval.
- 6/ Räkningar / 2 st./.
- 7/ Avskrift av synhandlingarna.
- 8/ Kopior av plan-, profil- m.fl. ritningar.

HMMR 1 maj 1940.

Thore Möller

K o s t n a d s s a m m a n d r a g .

Vattenavledningen. Kostnaden vid syneförrettningen beräknad till 66.300:- kr. Med hänsyn till av vattendomstolen vidtagna ändringar och efter förslagens upprättande inträffad stegring av arbets- och materialpriser ökas kostnaden med ca 10 % till	73.000:- kr
Syneförrettningen	1.791:51 "
Betänkandet m.m.	319:02 "
Domstolsavgift	118:58 "
Kostnad för målets handläggning vid vattendomstolen	<u>178:82 "</u>
Summa	<u>75.407:93 kr</u>

Höör 1 maj 1940.

Thore Möller

Skrif

Vid arbetsplanens fastställande har kostnaderna för företaget beräknats till 75.407 kronor 93 öre, varav låntagarnas andel 70.205 kronor 31 öre, sedan från lärlärligheten i lånet utskutits f. d. kyrkogården Etlarp län. I (äggf. 86-89).

Stockholm den 30 april 1941

På Kungl. Lantbruksstyrelsens vägnar:
Sjalmar Forsman.

Utskrift

Vid tilläggade denna dag av ytterligare statsbidrag till företaget har kostnaderna enligt av statens lantbruksstyrelse b. R. Waller år 1943 uppmättat tilläggskostnader beräknats till ytterligare 11.492 kronor 7 öre.

Stockholm den 24 augusti 1943.

På Kungl. Lantbruksstyrelsens vägnar
Albert Snidell.

F ö r e n i n g .

Undertecknade delägare i Höjeåns uppgrävning år 1939 i Esarps,
 Gødelövs och Genarps socknar av Malmöhus län, förena oss härmed om före-
 taget och förklara oss önska komma i åtnjutande av lån från till dylikt
 ändamål anvisade statsmedel. På grund härav uppdraga vi åt styrelsen:
 att göra framställning om största möjliga lån från statens avdiknings-
 lånefond till företagets genomförande,
 att, därest dylikt lån beviljas, för vår räkning med vederbörande myndig-
 het uppgöra kontrakt om arbetenas utförande ävensom att å våra väg-
 nar underteckna övriga i samband härmed erforderliga förbindelser
 och handlingar,
 att mottaga och utkvittera utanordnade lånebelopp, samt
 att anlita sakkunnig person för uppgörande av för lånets sökande och ut-
 . bekommande erforderliga handlingar och ritningar.

Gødelöv den 8 februari 1940.

⊕ (Nils Gyllenkrok)	⊕ (Olof Olsson)
⊕ (Ronde Bengtsson)	²¹ ✓ P. Th. Håkansson
⊕ (Anders Larsson)	^{18, 17} ✓ Jöns Nilsson
⊕ (Anders Jönsson)	⊕ (Nils Eric Jönsson)
⊕ (Nils Persson)	¹⁵ ✓ Erik Andersson
	⊕ (Justus Hallström)

Förestående namnteckningar bevittnas:

A. Sandahl

Arvid Jönsson

|²⁶

✓ Rolf Nordenstedt

Bevitt-

nas:

Thore Møller

A. Sandahl

Avskrift.

Till Arrendatorn av kronoegendomen Svinarp 1[†] i Malmøhus län,

Justus Hallström, Kongsmarken.

Angående tillstånd att deltaga i lån från statens avdikningslåne-
fond för ett vattenavledningsföretag, benämnt "Höjeåns uppgrävning år 1939".

Med anledning av därom gjord framställning, varöver vederbörande domänintendent avgivit yttrande, har Kungl. Domänstyrelsen funnit gott medgiva Eder såsom arrendator av förestående kronoegendom tillstånd att för egendomen jämte övriga delägare i rubricerade torrlägningsföretag söka och vinna delaktighet i lån från statens avdikningslånefond för företagets utförande med skyldighet för Eder att, därest lån varder beviljat, gälda de under återstående arrendetiden å egendomen belöpande annuiteter å lånet.

Detta har styrelsen härmed velat meddela; och får styrelsen anhålla, att Ni ville föga denna skrivelse till Edert exemplar av arrendekontraktet om egendomen. Stockholm den 25 april 1940.

På Kungl. Domänstyrelsens vägnar:

Emil Holmström

/ Eric Schelin

Bestyrkes å tjänstens vägnar:

Eric Schelin

Avskrift.

Till Arrendatorn av kronoegendomen Ettarp 9¹⁷ i Malmöhus län,
Nils Persson, Bjärnstorp.

Angående tillstånd att deltaga i lån från statens avdikningslånefond
för ett vattenavledningsföretag, benämnt "Höjeåns uppgrävning år 1939".

Med anledning av därom gjord ansökning, varöfver vederbörande domänintendent avgivit yttrande, har Kungl. Domänstyrelsen funnit gott medgiva Eder såsom arrendator av förestående kronoegendom tillstånd att för egendomen jämte övriga deltagare i rubricerade torrlägningsföretag söka och vinna delaktighet i lån från statens avdikningslånefond för företagets utförande med skyldighet för Eder att, därest lån varder beviljat, gälda de under återstående arrendetiden å egendomen belöpande annuiteter å lånet.

Detta har styrelsen härmed velat meddela; och får styrelsen anhålla, att Ni ville föga denna skrivelse till Edert exemplar av arrende-kontraktet om egendomen. Stockholm den 25 april 1940.

På Kungl. Domänstyrelsens vägnar:

Emil Holmström

/ Eric Schelin

Bestyrkes å tjänstens vägnar:

Eric Schelin

F u l l m a k t

för Fru Anna Anderson, Äspet, eller den, hon i sitt ställe förordnar, att vid synoförrättning enligt Vattenlagen för torrläggning av mark tillhö-

rande Äspet, Ettarp och Genarp m.fl. hemman i Esarps, Gårdelövs och Genarps socknar och Malmöhus län föra vår talan, innefattande derre fullmakt jämväl behörighet att ingå förening och göra yrkande, som i 10 kap. 58 § Vattenlagen omförmäles, ävensom att söka lån av statsmedel till vår andel i kostnaderna för företaget. Ombudets laga åtgärder godkännas.

Äspet den 2/3 1940.

Sigvard Andersson

Gulli Nilsson

Iris Nilsson

född Andersson

född Andersson

Bevittnas:

Carolina Nilsson

Verner Nilsson

F ö r t e c k n i n g

å fastigheter, till vilkas andelar i kostnaderna för företaget avdikningslån sökes.

Esarps socken.

Svinarp 3/8 mtl ¹ 2 äg. Staten arr. Justus Hallström †

Gårdelövs socken.

Ettarp 7/12 mtl $\left. \begin{array}{l} 1 \\ 1 \\ 5 \end{array} \right\}^1$ äg. Nils Gyllenkrok †

" samf. } $\left. \begin{array}{l} 2 \\ 3 \\ 1 \\ 4 \end{array} \right\}^1$ " D:sme
 " mark } $\left. \begin{array}{l} 1 \\ 5 \\ 6 \\ 7 \\ 1 \\ 8 \end{array} \right\}^1$

Ettarp	1/3	mtl	2 ¹	äg.	Nils Gyllenkrok
"	1/4	"	9 ¹	"	Staten arr. Nils Persson (t)
Björnstorp	5 1/5	"	1 ¹	"	Nils Gyllenkrok (t)
Gädelöv	1/2	"	1 ¹	"	D:sme
"	1/2	"	2 ¹	"	D:sme
"	1/2	"	3 ¹	"	D:sme
"	1/2	"	4 ¹	"	D:sme
"	1/2	"	5 ¹	"	D:sme
"	1/2	"	7 ¹	"	D:sme
"	1/2	"	8 ¹	"	D:sme
"	1/2	"	9 ¹	"	D:sme
"	1/2	"	10 ¹	"	D:sme
"	1/2	"	11 ¹	"	D:sme
"	1/2	"	12 ¹	"	D:sme
"	1/2	"	13 ¹	"	D:sme
"	1/2	"	14 ¹	"	D:sme
"	1/2	"	15 ¹	"	D:sme
"	1/2	"	16 ¹	"	D:sme
"	1/2	"	17 ¹	"	D:sme
"	1/16	"	18 ¹	"	D:sme
"	1/16	"	19 ¹	"	D:sme
"	1/16	"	20 ¹	"	D:sme

Genarps socken.

Äspet av 1¹ äg. Jöns Anderssons sterbhus ✓

Äspet	av	1	1	äg. Erik Andersson ✓
"	"	1	1	" Jöns Nilsson ✓
"	"	1	1	" Per Theodor Håkansson ✓
"	"	1	1	" Knut Nilsson ✓
"	"	1	1	" Oskar Jönsson ✓
"	"	1	1	" Rolf Nordenstedt ✓
Genarp	19/44 mtl	1	1	" Bonde Bengtsson ⊕
"	453/1100	" av 2	1	" Rolf Nordenstedt ✓
"	6/44	" "	3	} " Anders Larsson ⊕
"	1/22	" "	3	
"	26305/73700	" "	5	
"	1130329/67912416	" "	6	
"	179/440	" av 7	1	" Nils Erik Jönsson ⊕
"	161/440	" "	8	" Bonde Bengtsson ⊕
"	18/44	" "	10	" Olof Olsson ⊕
"		" "	11	" Anders Jönsson ⊕
"	19/224	" "	11	" Johan Nilsson

Här i maj 1940.

Thore Møller

Utdrag av protokoll, hållet vid
sammanträde med Söderbygdens vattendom-
stol i Gödelöv med flera platser den
12 september 1939.

För behandling av det vid vattendomstolen anhängiga målet an-
gående av Jöns Nilsson i Äspet och Anders Larssons stärbhus i Alberta
anförda besvär över en den 23 februari 1939 avslutad laga syneförrätt-
ning angående företag, benämnt "Höjeåns uppgrävning år 1939" och avse-
ende torrläggning av mark till Esarp, Alberta och Svinarp i Esarps
socken, Ettarp, Björnstorp och Gödelöv i Gödelövs socken samt Äspet
och Genarp i Genarps socken, Malmöhus län, hade sammanträde med vatten-
domstolen utsatts att hållas i Gödelövs sockens kommunalrum denna dag
klockan 10.

Då målet å sålunda utsatt plats och tid företogs till hand-
läggning, inställde sig.....

"="

Vid därefter hållen enskild överläggning beslöts följande

U T S L A G,

meddelat den 6 november 1939.

Vidkommande först de besvär, vilka anförts av Jöns Nilsson,
så är att framhålla att vattendomstolen vid övervägande av förelig-
gande förhållanden funnit att så stora fördelar i olika avseenden kom-
ma att vinnas därigenom att åfåran å sträckan 29⁺¹⁰ - 37⁺⁰⁰ varder
nygrävd i enlighet med vad synemännen föreskrivit, att utan tvekan

företräde bör lämnas åt detta alternativ. Oförnekligt är emellertid att för Jöns Nilsson svårigheter komma att föreligga att bereda erforderligt avlopp för vattnet från honom tillhöriga fastigheter, något som särskilt gäller den med litt. H betecknade fastigheten. Dessutom kommer naturligen en viss tid att åtgå innan den gamla åfåran blivit ^{ut-}lämnad, något som således medför att Jöns Nilsson icke omedelbart kan i full utsträckning begagna sig av de fördelar som uppstå genom den föreskrivna rätningen av ån. Med hänsyn till vad ovan anförts anser vattendomstolen, som funnit att något åläggande för delägarna i företaget att låta ifylla den gamla åfåran inom Jöns Nilssons ägor icke lämpligen bör ifrågakomma, att någon ersättning bör tillkomma Jöns Nilsson för de särskilda olägenheter, som för honom komma att uppstå. Denna ersättning har vattendomstolen med beaktande av de stora fördelar, som dock komma att uppstå för Jöns Nilsson, funnit skäligen icke kunna bestämmas till högre belopp än 100 kronor. Vattendomstolen prövar således, med ogillande i övrigt av Jöns Nilssons talan, skäligen stadga att till Jöns Nilsson skall i ovan berört hänseende utgå en ersättning av 100 kronor, vilket belopp alltså skall upptagas bland kostnaderna för företaget.

Beträffande härefter de besvär, som anförts av Anders Larssons stärbhus, och härvid först stärbhusets yrkande att föreskrift måtte meddelas om verkställande av utredning i nu förevarande sammanhang om möjligheten att minska vattenuppdämningen vid Esarps kvarn, så varder detta yrkande, då en ändring av dämmningsförhållandena vid Esarps kvarn saknar betydelse för sökanden till nu ifrågavarande företag, av vattendomstolen

lämnat utan avseende.

Av stärbhuset framställt yrkande om åläggande för delägarna i företaget att i sammanhang med företagets utförande låta anordna vadställe över ån vid stärbhusets ägor varder, då enligt vad vid vattendomstolens besiktning utröntes icke för närvarande finnes något vadställe eller bro vid stärbhusets ägor och då företagets genomförande icke kan anses medföra större svårighet för ägaren än förut att vidtaga i nu berört hänseende erforderliga åtgärder, av vattendomstolen ogillat.

Beträffande av stärbhuset i övrigt framställda yrkanden har vattendomstolen funnit att föreskrift bör meddelas att vid utförandet av föreskrivna rätningar av ån å sträckorna $3^{+20} - 3^{+50}$ och $4^{+00} - 5^{+12}$ uppgrävda massor skola förläggas i de förutvarande åfårorna, vid vilket förhållande icke någon olägenhet kan beräknas uppkomma genom avskärande av till ägofiguren nummer 19 hörande områden, att ersättning för mark, som tages i anspråk för upplag av uppgrävda massor, bör utgå med såsom synemännen angivit 5 öre för kvadratmeter, att emellertid, då enligt vad förut angivits icke någon mark kommer att tagas i anspråk för upplag av å sträckningarna $3^{+20} - 3^{+50}$ och $4^{+00} - 5^{+12}$ uppgrävda massor, en omräkning måste ske beträffande ersättningen i detta avseende, samt att ersättning för mark, som kommer att tagas i anspråk ~~vad~~ föreskrivna schaktnings- och rensningsarbeten, bör utgå, i stället för med av synemännen angivna 5 öre för kvadratmeter, med 8 öre för kvadratmeter, vadan således jämväl härutinnan en omräkning måste ske. Enligt ovan omförmälda omräkningar, vilka verkställts av vattenrättsingenjören K. Elfström, uppgå de ersättningsbelopp, som i nu nämnt avseende skola utgå, beträf-

fande fastigheten Alberta 4⁶ till för markåtgång 95 kronor 20 öre och för upplag 63 kronor samt beträffande fastigheten Alberta 4⁷ till respektive 35 kronor 20 öre och 60 kronor 75 öre. Under hänvisning till vad ovan anförts stadgar således vattendomstolen i anledning av stärbhusets förevarande yrkanden att vid utförandet av föreskrivna arbeten skall iakttagas vad ovan angivits angående uppläggande av upprävdade massor i de gamla åfårorna samt att ovannämnda ersättningsbelopp för markåtgång och upplag skola i vad angår fastigheterna Alberta 4⁶ och 4⁷ erläggas i stället för av synemännen upptagna belopp.

Genom vad ovan i detta utslag stadgats komma kostnaderna för företaget att i någon obetydlig mån varda ökade, något som dock icke föranleder någon ändring i den upprättade kostnadsfördelningslängden.

Det skall åligga sökanden till nu ifrågavarande företag friherre Nils Gyllenkrok att till klagandena Jöns Nilsson och Anders Larssons stärbhus gälta av dem förskjutna kostnader vid vattendomstolen eller således att till dem vardera utgiva åttionio /89/ kronor 41 öre, skolande, därest företaget kommer till utförande, denna kostnad å 178 kronor 82 öre fördelas mellan samtliga delägare i företaget efter enahanda grund som förrättningskostnaderna.

Talan mot vattendomstolens utslag fullföljes efter vad till vattenöverdomstolen.

Som ovan.

På vattendomstolens vägnar:

H. A. Hamilton

Att vad icke inom laga tid anmälts emot förestående utslag; det

varder härmed till bevis meddelat. Stockholm i Söderbygdens vattendomstols
kansli den 4 januari 1940.

Ex officio:

Georg Österholm

Protokoll, fört vid sammanträde med
delägarna i Håjeåns uppgrävning år 1939
i Esarps, Godelövs och Genarps socknar av
Malmöhus län å kommunalrummet i Godelöv
torsdagen den 8 februari 1940.

Till sammanträdet hade delägarna kallats genom brev avsända med pos-
ten den 30 januari 1940.

§ 1.

Sammanträdet öppnades av aktförvararen Kassör G. Wihlborg, Björns-
torp.

§ 2.

Att leda dagens förhandlingar och därvid föra protokoll valdes
undertecknad, Sandahl.

§ 3.

Att justera dagens protokoll valdes herrar Olof Olsson, Åbron,
och Per Håkansson, Äspet.

§ 4.

Till styrelse för företaget valdes:

Inspektor H. Welanders,

Ettarp,

ordförande

Kassör G. Wihlborg, Björnstorps, kassör

Lantbr. Jäns Nilsson, Äspet

" Olof Olsson, Åbron

" Kurt Olsson, Nya Esarp

Till styrelsesuppleanter valdes:

Lantbr. Per Håkansson, Äspet

Advokat Rolf Nordenstedt, Toppeladugård

Till revisorer valdes:

Lantbr. Gösta Håkansson, Gamla Esarp

" Erik Andersson, Äspet

§ 5.

Upprättades och undertecknades ansökningshandlingar om statsbidrag och statslån.

§ 6.

Som intet vidare förekom till behandling förklarades sammanträdet avslutat.

Gödeläv dag som ovan

A. Sandahl

Justeras:

Olof Olsson

P. Th. Håkansson

Förestående avskrifter, sid. 1 - 17, bestyrkas i tjänsten:

More Andersson

ARVODESRÄKNING

för laga syneförrättning angående

Höjens uppgrävning år 1929

Craeps m. fl.

socken^{nar} och

Inalundhus

län,

upprättad enligt nedanstående §§ i lantbruksingenjörstaxan av den 27 juni 1930.

År och månad	Dag	A r b e t e	An-tal	å kr.				
					Kr.	öre	Kr.	öre
1	2	3	4	5	6		7	
		Kallelser och kungörelser, § 5,	56	0,50	28	-	28	-
		Ägomätning: i skala 1: 4000, §§ 6—10						
		a) för mättningsområdets gränser enl. tariff I,						
		1) i åker, raklinje		1,50				
		krokinje	11,0	3,00	33	-		
		i annan mark, raklinje		3,00				
		krokinje	3,0	6,00	18	-		
		2) för strandsträckor utefter sjö o. vattendrag med bredd över 15 m.						
		i åker, raklinje		3,00				
		krokinje		5,00				
		i annan mark, raklinje		5,00				
		krokinje		11,00				
		3) för strandsträckor utefter mindre vattendrag, bredd 10—15 meter						
		i åker, raklinje		1,00				
		krokinje		2,00				
		i annan mark, raklinje		2,00				
		krokinje		5,00				
		b) för mättningsområdets olika ägoslag, ägofigurer och areal enligt tariff II						
		åker, medelareal 38 ar	100	0,24	24	-		
	 har	3245	0,78	29	44		
		äng och odlingsmark medelareal 38 ar	280	0,18	50	40		
	 har	106225	0,58	61	96		
		annan mark och impediment, medelareal 16 ar	75	0,05	3	75		
	 har	1172	0,78	9	15		
		Tillägg för mätning i skala 1:						
		c) för vattenavlopp enl. tariff III med en medelbredd av $\begin{matrix} > 15 \\ < 10 \end{matrix}$ m.						
		i åker o. d., raklinje		km.				
		krokinje		"				
		i annan mark, raklinje		"				
		krokinje		"				
		d) för textning, skala o. d., 1:sta regalarket			4	-		
		bladet						
		övriga regalark	1		1	-	235	25
		blad						
		Överföres					263	25

1	2	3	4	5	6	7
		Överfört				263 25
		Avvägning.				
		a) avvägning, längdmätning o. d., § 46 mom. 4	9 dagar	12,00	108 -	
		b) ytavvägning, § 11, mom. 1, tariff IV				
		i öppen mark, medelantal > 4 punkter pr har	145,29 har	0,50	72 64	
		avvägda punkter	900 st.	0,03	27 -	
		i annan mark, medelantal punkter pr har	"			
		avvägda punkter	"			
		c) begränsningskurva, § 11, mom. 2:				
		i öppen mark	14 km.	2,00	28 -	
		i annan mark	"	5,00		235 64
		Arealuträkning, § 13, tariff V, medelareal 35 ar,	450 st.	0,05	22 50	
			157 har	0,10	15 70	38 20
		Ägobeskrivning, § 14, ägofigurer	450 st.	0,04	18 -	18 -
		Markvärdering:				
		a) uppskattning och värdering, § 46, mom. 5		12,00		
		b) gradtabell eller kurva, § 16, mom. 1:				
		för första kilometern av avlopps längd	km.		-	
		för övriga kilometer	st.	1,50		
		c) uträkning därmed av värde pr ytenhet, § 16, mom. 2, värdetal	760	0,08	45 60	
		d) uträkning av förbättring eller försämring, § 17, ägofigurer	380	0,12	45 60	91 20
		Längdprofil, § 19 längdskala 1: 4000				
		a) uppritning enl. tariff VI, 1) endast markyta	0,5 km.	3,00	1 50	
		2) befintligt avlopp ell. vall	6145	3,50	21 50	23 -
		Tvärsektioner §§ 21 och 22 i skala 1: 100,				
		vid uppritning av endast befintlig eller ny sektion	st.			
			89	0,63	56 07	
		vid uppritning av såväl befintlig som ny sektion	38	0,43	16 34	
			8	0,22	2 24	
			13	0,22	2 86	77 51
		Antal profil- och sektionsritningar	2	3,00	6 -	6 -
		Hydrografisk utredning, §§ 23 och 48, grundbelopp				
		för vattenområdets areal	125 km. ²	0,02	2 50	
		dagar	1	12,00	12 -	16 50
		Dimensionsberäkning, § 24				
		a) för öppet avlopp, utan särskild beräkning	5,0 km.	3,50	17 50	
		tillägg för särskild beräkning av dimensionerna	5,0	1,00	5 -	
		" " våta sektionsarean vid h. v. y. 0,50 kr. pr m. ²	"			
		nämligen 14 m. ² sektion på	225	7,00	19 95	
		7,1 " " "	1,22	3,55	4 54	
		2,2 " " "	0,28	1,1	- 97	
		" " "	"			
		b) täckt ledning, 1) inre diameter intill 20 cm.	"	6,00		
		2) " " över 20 "	1,13	10,00	11 30	59 26
		Inritning å kartan av avlopp och vallar, § 26 grundbelopp				
		tillägg för varje cm. verkligt mått å kartan	150 cm.	0,03	4 50	5 50
		Överföres				834 06

1	2	3	4	5	6	7
		Överfört				834 06
		Arbetsbeskrivning, § 27, 1:a sidan			3	—
		tillägg för övriga sidor	st.	2,00		
		Kostnadsberäkning, § 28, a) nyanläggning	km.	2,50		
		därjämte 25 öre pr m ² av våta sektionens arean vid h. v. y.				
		nämligen m ² sektion på	"			
		b) vid förändring av befintligt avlopp	"	6 4,00	24	—
		därjämte 50 öre pr m ² av våta sektionens arean vid h. v. y.				
		nämligen m ² sektion på	"		25	46
		c) av kostnadsförslagets slutsumma 0,1 % (broar och vallar inberäknade)			66	30
						115 76
		Förslag till invallning, § 29				
		a) Konstruktion och dimensionering av vallar			6	—
		b) Inläggning av vallkrön	km.	0,50		
		c) Uppritning av tvärsektioner	st.	0,25		
		d) Kostnadsberäkning	km.	3,00		
		§ 46 Förslag till pumpstation	dagar	12,00		
		Förslag till bro- och trumbyggnad, §§ 33—35 och 38				
		Dimensionsberäkning		8,00		
		Ritarbete			14	—
		Vadställe			6	—
		för särskilt konstruerat landfäste	st.	1 4,00	4	—
		Kostnadsberäkning			6	—
		för särskilt konstruerade landfästen	st.	1 4,00	4	—
		Grundförstärkning	m ²	0,10		
		Antal särskilda ritningar		1 3,00	3	—
						37
		Införande av höjdsiffror å plankartan, § 39	dagar	4 00 0,01	4	—
		Översiktskarta, § 41			6	—
		Ersättningslängd, § 42, grundbelopp			1	50
		antal ersättningar	st.	140 0,25	35	—
		Kostnadsfördelning, § 43, grundbelopp			2	—
		antal fastigheter	st.	27 0,30	26	10
		tillägg för fastigheter i olika avdelningar	"	0,20		28
						10
		Utlåtande och betänkande, § 45	sid.	13 3,00	39	—
		Sammanträden o. upprättande av protokoll, § 46 mom. 1, dagar		2 12,00	24	—
		Särskild utredning, § 46, mom. 2 ang. avdelningsindelning dagar		½ 12,00	6	—
		Utredning å länets lantmäterikontor rörande fastighetsgränser, jordregisternummer o. d., § 46, mom. 15 dagar		2 12,00	24	—
		Förslag enl. § 46 mom. 15, brunn	"	½ 12,00		
		utlopp för täckt ledning	"	½ 12,00	6	—
		slamficka	"	12,00		
		Lösen för:				
		Kopia av plankartan, § 51				1165 42
		1) 1:sta regalarcket			7	—
		blad	st.			
		övriga regalark				
		blad	st.			
		2) efter kartans skala och ägofigurernas medelareal, tariff VII,				
		skalan 1: 4000, medelareal 35 ar ägofigurer	st.	450 0,07	31	50
			har	154 0,14	21	56
		Överföres			60	06

1	2	3	4	5	6	7
		Överfört			60	06
		höjning för handkopia å ritpapper, 25 0/0			13	27
		3) insättning av höjdlägestal	400	0,02	18	-
		" " kanaler och diken, grundbelopp			1	75
		tillägg för varje cm. verkligt mått å kartan, cm.	150	0,05	7	50
		Kopia av profil-, sektions-, bro-, och trumritningar, § 54,				100 58
		1) enligt tariff VIII, endast markyta				
		befintligt vattendrag ell. vall				
		nytt avlopp eller vall	0.5	5.00	2	50
		ändring av befintligt avlopp	5.6	6.00	33	60
		2) tvärsektioner, originalritningens belopp			77	51
		3) broar och trummor, " " "			34	-
		4) för varje med rubrik, skalor o. d. försett blad	3	3,00	9	-
		nedsättning för kopia å kalkerväv 25 0/0				156 61
		Kopia av annan ritning, § 46, pumpstation,				
		brunn, rörtutlopp och slamficka		12,00		
			1/2	12,00	6	-
						6 -
		Avskrift av synehandlingarna, § 55	106	0,55	58	30
		Översiktskarta i d:o, § 41			6	-
						6 -
		Summa kronor				327 49
		Övriga förrättningskostnader.				
		Lösen av förordnandet jämte kommissionärsarvode				
		Annonskostnader ang. sammanträden			22	75
		Inbindning av förrättningshandlingar o. uppklistring av ritningar			10	-
		Arvode till biträdande förrättningsmannen				32 75
		Ersättning till gode männen enligt egna räkningar				41 60
		Kostnader för hantlangning, materialer o. d.				224 25
		Summa kronor				298 60
		Sammandrag.				
		Förrättningsmannens arvode				1165 42
		Lösen för kopior och avskrifter				327 49
		Övriga förrättningskostnader				298 60
		Summa kronor				1791 51

Den, som icke åtnöjes med denna räkning, äger att inom tre månader från nedanstående dag klander därå anställa genom stämning till

Gödelöv

den 23 februari 1939

häradsrätt.

Stora Inölen
Statens lantbruksingenjör.

Att sakägare erhållit en med denna lika lydande räkning betyga:

Kronor kvitteras:

Bestyrkes i tjänsten:

Stora Inölen.

Räkning

för betänkande och utredning angående statsunderstöd till vattenavledningsföretaget Häjeåns uppgrävning år 1939 i Esarps, Gårdelvs och Genarps socknar av Malmöhus län.

Betänkande och kostnadssammandrag	5 sid. á 3:- kr	15:- kr
Upprättande av anordningshandlingar		6:- "
Kopia av plankarten á väv		87:31 "
" " profiler m.m. á väv		121:96 "
Avskrift av synhandlingar och betänkande	125 sid. á 0:55 kr	68:75 "
Översiktskarta		6:- "
Upprättande av förteckning á fastigheter, till vilkas andelar i kostnaden avdragningslån sökas		9:- "
Inbindning av handlingar		3:- "
		<hr/>
	Summa	319:02 kr

Klander mot denna räkning anställes genom stämning till Torne och Sars häradsrätt inom tre månader härfter.

Mått den 6 mars 1940.

Thore Möller

Bestyrkes i tjänsten:

Thore Möller

Handlingar

till

HÖJEÅNS UPPGRÄVNING ÅR 1939.

Esarpe, Gødelövs och Genarps socknar

av Malmöhus län.

Protokoll, fört vid syneförrättning
enligt vattenlagen angående uppgräv-
ning av Höje å med tillflöden för
torrläggning av marker under Björn-
torps fideikomiss m.fl. fastigheter
inom Esarps, Gödelövs och Genarps
socknar av Malmöhus län.

Torsdagen den 17 november 1938 kl. 10 fm inställde sig underteck-

nad förrättningsman jämte skiftesgodemännen Olof Jönsson i Hyllinge och
Carl Igelström i Önnelöv å kommunalrummet i Gödelöv för att på grund av
länsstyrelsens för förrättningsmannen utfärdade förordnande påbörja för-
rättningen. Genom kungörelse /Bil. B ¹⁻³ /, uppläst i Esarps, Gödelövs och
Genarps kyrkor den 30 oktober 1938 och införd i tidningen Skånska Dagbla-
det den 31 samma månad, samt genom särskilda underrättelser, enligt förteck-
ning, /Bil. C/, hade vederbörande intressenter kallats till dagens samman-
träde, i anledning varav följande sakägare och ombud jämte synemän-
nen kommit tillstädes:

Sökande till förrättningen:

Friherre Nils Gyllenkrok, Björnstorp, genom kassören G. Wihlborg, enligt
fullmakt /Bil. D ¹ /.

Övriga sakägare:

Godsägaren Gösta Håkansson,

Esarps Säteri.

" Kurt Olsson,

Nya Esarp.

Lantbrukaren Anders Andersson,

Alberta nr 4.

Domänintendenten Elof Hagberth, Klinta, enligt länsstyrelsens förord-
nanden/Bil. D ¹⁻² /.

Lantbrukaren	Justus Hallström,	Svinarp nr 2.
"	Karl Andersson,	Gödelöv nr 12.
"	E. Sandell,	" nr 15.
"	Nils Jönsson,	Åspet nr 1.
"	Nils Persson,	" " 1.
"	August Nilsson,	" " 1.
"	Per Andersson,	" " 1.
Fru	Anna Andersson,	" " 1, genom sonen Sigvard Andersson.

Lantbrukaren	Erik Andersson,	Åspet nr 1.
"	Jöns Nilsson,	" " 1.
"	Per Håkansson,	" " 1.
"	Johan Nilsson,	Genarp nr 11.
"	Axel Persson,	" " 9.
"	Jöns Jönsson,	" " 7, genom sonen Nils Jönsson.

"	Nils Bengtsson,	Genarp nr 9.
"	Anders Larsson,	" " 9.
"	Olof Olsson,	Åbron.
"	Anders Bengtsson,	Genarp nr 8.
"	Nils Persson,	Lilla Rttarp.

§ 1.

Ansöknings till förrättningen och länsstyrelsens med anledning
härav utfärdade förordnande upplästes och bilades handlingarna /Bil. A¹⁻⁴ /.

§ 2.

Mot symemännen anfördes intet jäv. Själva visste de ej om något
jävsförhållande till någon nu känd sakägare.

§ 3.

Framvisades nivåkarta över avdikningsområdet och profilritning-
ar över undersökta avlopp.

§ 4.

Sökandeombudet påyrkade, att Höje å skulle uppgrävas från längd-
mättningspunkt 43+56 och så långt nedåt, som erfordrades för torrläggning
av till Björnstorps fideikomiss hörande marker, samt att dessutom sidodiket
till L:a Ettarp, str. I - XVI, och sidodiket i västra gränsen av den av
K. Andersson arrenderade fastigheten, str. XX - XXXI, skulle komma till ut-
förande, varvid det förstnämnda sidodiket ansågs böra göras täckt.

§ 5.

Därom tillfrågade förklarade sig övriga närvarande intet hava
att erinra mot företagens utförande på sätt av sökandeombudet påyrkats.

§ 6.

På företagens bekostnad ansågs bräar böra byggas dels för vägen
mellan Ettarp och Toppeladugård, dels på Erik Anderssons mark vid längd-
mättningspunkt 31+35, dels och över det östra sidodiket vid punkt XX+50.

Därjämte ansågs vadställen böra byggas vid 26+00 och 32+70.

§ 7.

Anders Andersson framhöll, att företaget ej kunde väntas medföra någon båtnad för hans fastighet, såvida dämningens gränsen vid Esarps kvarn ej sänktes.

§ 8.

Upplystes, att fallhöjden vid kvarnen vore ca 1,5 m. Vattennärke funnes icke utsatt, men kvarnägaren Göste Håkansson, ansåg sig hava rätt till den dämning, som med befintlig anläggning vore möjlig.

Vattenkraften utnyttjades för drift av kvarn med två par stenar, vilka vid riklig vattentillgång kunde samtidigt köras. Dessutom vore installerad reservkraft.

Håkansson förklarade sig villig att mot skälig ersättning avstå så stor del av fallhöjden, som för företagets genomförande kunde finnas erforderligt.

§ 9.

Sökandeombudet framhöll, att sökandens marker vore för sin torr-
läggning oberoende av nu tillämpad dämning vid kvarnen, varför han icke på-
yrkade sänkning av densamma.

§ 10.

Hallström ansåg, att den av honom arrenderade kronoegendomen icke lede någon skada av nu rådande vattenstånd i Hölje å, varför denna ej kunde beräknas vinna någon båtnad genom sänkningen.

I vad Hallström anfört instämde kronoombudet, tilläggande, att för kronoegendomarnas vidkommande någon sänkning av dämningen vid kvarnen icke

vore påkallad.

§ 11.

Ersättning ansågs böra utgå för såväl upplåtelse av mark till de öppna avloppen som för intrång genom uppläggnig av schaktningsmassor.

§ 12.

Erik Andersson framhöll, att hans ängsmark lämnade god avkastning. För den händelse vattenstånden komme att sänkas måste ängen uppodlas till åker, vilket komme att medföra ökade brukskostnader.

§ 13.

Tillsades, att synemännen efter sammanträdet ämnade besiktiga marker och avlopp med början vid kvarnen och att därefter nytt sammanträde skulle hållas å tid och plats, som komme att i laga ordning kungöras.

§ 14.

Som intet vidare till anteckning förekom, avslutades sammanträdet,

Gödelöv den 17 november 1938.

Thore Möller.

Carl Igelström.

Olof Jönsson.

Torsdagen den 23 februari 1939 kl. 11 fm. inställde sig åter ovan

angivna synemän å kommunalrummet i Gödelöv för att fortsätta förrättningen.

Vid sammanträdet, som kungjorts i Esarps, Gödelövs och Genarps kyrkor den 5 februari 1939 och i tidningen Skånska Dagbladet den 3 samma månad /Bil.

4-6
B /, tillstädeskommo följande sakägare och ombud:

Friherre Nils Gyllenkrok, Björnstorp, genom kassören G. Wihlberg.

Lantbrukaren Anders Andersson, Alberta nr 4, såsom ombud för Anders Larssons sterbhus.

" Nils Persson, Äspet nr 1.

Fru Anna Andersson, " " 1, genom sonen Sigvard Andersson.

Lantbrukaren Erik Andersson, Äspet nr 1.

" Per Håkansson, " " 1.

" Axel Persson, Genarp nr 9.

" Nils Persson, Lilla Ettarp.

" Alfred Hansson, Gödelöv.

§ 15.

Protokollet från sammanträdet den 17 november 1938 upplästes och lämnades utan anmärkning.

§ 16.

Det skulle antecknas, att under synegången framkommit förslag att på sträckan 29+90 - 37+00 nygräva Höje å i gränsen mellan Genarps och Gödelövs socknar, varigenom sträckan bleve kortare och en del broar eller vadställen inbesparades samt ågorms brukning och framtida underhållet av ån komme att underlättas.

§ 17.

Anmälde, att Anders Bengtsson sålt sina fastigheter i Genarp till Bondé Bengtsson.

§ 18.

Meddelades, att vid år 1866 företaget Ågoutbyte hade Godelövs kyrka utbytt sin i företaget ingående jord mot annat område på Björnstorps fideikomiss, varför kyrkan ansågs icke äga del i företaget.

§ 19.

Förrättningsmannen redogjorde för det upprättade förslaget, den beräknade båtnaden, kostnadernas fördelning, utgående ersättningar m.m.

§ 20.

Synemännen avgåvo utlåtande /Bil. K/, vilket genom uppläsning delgavs de närvarande.

§ 21.

Uppdrogs åt kassören G. Wihlberg att sammankalla delägarna för val av styrelse och att intill dess styrelse utsetts förvara till företaget hörande handlingar och ritningar.

§ 22.

För handläggning vid undersökningarna under 345 timmar skulle till Björnstorps godsförvaltning utgivas ersättning med 224 kronor 25 öre.

§ 23.

Uträknades gode männens ersättningar och uppgingo till 19 kronor 60 öre för Olof Jönsson samt 22 kronor för Carl Igelström, eller tillsammans 41 kronor 60 öre.

§ 24.

Antecknades, att förrättningsmannen debiterat dagarvode för följande antal dagar och förrättningsåtgärder:

Längdmätning, avvägning o.dyl.	9 dagar.
Orientering av nederbördsområdet	1 "
Sammanträden och markvärdering	2 "
Utredning på lantmäterikontoret	2 "
" angående avdelningsbildning	$\frac{1}{2}$ "
Upprättande av förslag till brunnar	$\frac{1}{2}$ "

Summa 15 dagar.

§ 25.

Tillsades, att avskrifter och kopior av handlingar och ritningar

komme att inom trettio dagar tillställas aktförvararen.

§ 26.

Förrättningen förklarades avslutad.

§ 27.

Som intet vidare förekom, upplästes protokollet och sammanträ-

det avslutades.

Gödelöv den 23 februari 1939.

Thore Möller.

Carl Igelström.

Olof Jönsson.

Ek.D.litt: nr 27/257 år 1938.

Bil. A 1

Till

Länsstyrelsen i Malmöhus län.

Vördsamt anhålles om förordnande för inom länet tjänstgörande lantbruksingenjör att handlägga syneförrättning enligt vattenlagen angående reglering av Høje å för torrläggning av marker under Björnstorps fideikomiss inom Gødelövs socken av Malmöhus län. Förteckning över de fastigheter, som väntas komma att beröras av företaget, närslutes.

Björnstorp den 9 april 1938.

Nils Gyllenkrok.

Friherre, Hovstallmästare.

Bil. A 2

Förteckning över markägare, vilka sannolikt komma att beröras av en reglering av HØJR-å: /utmed Björnstorps fideikomiss gräns/.

Lantbrukare Jöns Nilsson Espet, Toppeladugård.

" Erik Andersson " "

" Anna Andersson " "

" Jöns Jakobsson " "

" Per Andersson d.y. " "

" " " d.ä, " "

Lantbrukare	Arvid Jönsson	Espet, Toppeladugård.	
"	August Nilsson	"	"
"	Nils Kristerson	"	"
"	Nils Jönsson	"	"
"	Gösta Håkansson	Esarps Skteri, Kongsmarken.	
"	Curt Olsson	"	"
"	Anders Andersson	Esarp, Kongsmarken.	
"	Jästus Hallström	Svinarp,	"
"	Olof Nilsson	"	"
"	Edvin Johansson	"	"
"	Anders Persson	"	"
"	Nils Persson	L:a Ettarp,	"
"	Per Håkansson	Espemarken, Toppeladugård.	
"	Knut Nilsson	"	"
"	Oskar Jönsson	"	"
"	Jöns Persson	Gräntinge, Genarp.	
"	Anders Jönsson	"	"
"	Ivar Nilsson	N:r 7	"
"	Per Andersson	" 9	"
"	Axel Persson	" 9	"
"	Kristen Hansson	" 7	"
"	Anders Bengtsson	" 1	"
"	Olof Olsson	Åbron.	"
"	Anders Larsson	N:r 5	"

Lantbrukaren Anna Andersson Liseå, Genarp.

" Sven Jönsson Toppeladugårds egendom, Toppeladugård.

Advokat Rolf Nordenstedt " " "

Ek.D.litt:nr 27/257, 1938.

Bil. A .³

R E S O L U T I O N .

Översändes till lantbruksingenjören i Malmöhus län, som förordnas att, därest laga hinder ej möter, i behörig ordning företaga den i inneliggande ansökan omförmälda förrättning; skolande bevis om detta förordnandes emottagande skyndsamt hit insändas.

Malmö i landskansliet den 11 april 1938.

På länsstyrelsens vägnar:

H.J. Kjäll.

T. Kinman.

Ek.D.litt:nr 27/257, 1938.

Bil. A .⁴

R E S O L U T I O N .

Översändes till extra lantbruksingenjören Th. Möller, som förordnas att, därest laga hinder ej möter, i behörig ordning företaga den i inneliggande ansökan omförmälda förrättning; skolande bevis om detta förordnandes emottagande skyndsamt hit insändas.

Malmö i landskansliet den 8 augusti 1938.

F. Ramel.

T. Kinman.

K u n g ö r e l s e.

Syneförrättningar enligt vattenlagen angående torrläggning av

vattenbesvärade marker handläggas vid sammanträden å nedan angivna tider

och platser:

=====

Esarps, Gödelövs och Genarps socknar.

Torsdagen den 17 november 1938 kl. 10 fm. å kommunalrummet i Gö-

delöv. Företaget avser uppgrävning av Høje å med tillflöden och torde kom-

ma att beröra marker tillhörande Esarps Säteri, Nya Esarp, Alberta nr 4,

Svinarp nr 2, Lilla Ettarp, Ettarps gård, Gödelöv nr 5, 12, 15 och 17, Äs-

pet nr 1 /Åspemarken/, Genarp nr 1, 2, 6, 7, 8, 9 och 11, Gräntinge och Åbron

ävensom genom nämnda fastigheter gående vägar.

Höör den 24 oktober 1938.

Thore Möller.

Statens e. lantbruksingenjör.

Uppläst i Genarps kyrka sönd. den 30 oktober 1938.

Axel Reimer.

khde.

K u n g ö r e l s e.

Syneförrättningar enligt vattenlagen angående torrläggning av vat-

tenbesvärade marker handläggas vid sammanträden å nedan angivna tider och

ma att beröra marker tillhörande Esarps Skteri, Nya Esarp, Alberta nr 4, Svinarp nr 2, Lilla Ettarp, Ettarps gård, Gødeløv nr 5, 12, 15 och 17, Åspet nr 1 /Åspemarken/, Genarp nr 1, 2, 6, 7, 8, 9 och 11, Gräntinge och Åbron ävensom genom nämnda fastigheter gående vägar.

Höör den 24 oktober 1938.

Thore Möller.

Statens e. lantbruksingenjör.

Uppläst den 30/10 - 38.

Hugo Löfberg.

p.l.

Införd i tidningen Skånska Dagbladet den 31 oktober 1938, betygar:

Thore Möller.

4 - 6
Bil. B .

K u n g ö r e l s e .

Syneförrättning enligt vattenlagen angående uppgrävning av Höje

Å med tillflöden för torrläggning av marker tillhörande Esarp nr 1, Alberta nr 4, Svinarp nr 1 och 2 i Esarps socken, Ettarp nr 1 - 9 och jord tillhörande Gødeløvs kyrka, Bjørnstorp nr 1, Gødeløv nr 1 - 5 och 7 - 20 i Gødeløvs socken samt Åspet nr 1 och Genarp nr 1 - 11 i Genarps socken handläggas ånyo vid sammanträde Å kommunalrummet i Gødeløv torsdagen den 23 februari 1938 kl. 11 fm.

Vid sammanträdet förekommer bl.a. styrelseval.

Höör den 1 februari 1939.

Thore Möller.

Statens o. lantbruksingenjör.

Uppläst i Esarps kyrka sönd. den 5 febr. 1939, intygar:

Esarp 6/2 -39.

A. Rosenberg.

p.l.

Uppläst i Gödelövs kyrka söndagen den 5/2 1939, betygar:

Hugo Löfberg.

p.l.

Uppläst i Genarps kyrka sönd. den 5 februari 1939.

Axel Reimer.

khde.

Införd i tidningen Skånska Dagbladet den 3 februari 1939, be-

tygar:

Thore Möller.

Bil. C.

F ö r t e o k n i n g

Över kungörelser, kallelser och underrättelser angående sammanträden vid syneförrättning enligt vattenlagen rörande uppgrävning av Høje å inom Esarps, Gödelövs och Genarps socknar, Malmöhus län, avlämnade på posten nedan skrivna dagar.

Den 24 oktober 1938 angående sammanträde i Gödelövs kommunalrum den

17 november 1938.

Kungörelse till pastorsämbetet i Esarp,	<u>Kyrkheddinge.</u>
" " " " Gödelöv,	<u>Dalby.</u>
" " " " Genarp,	<u>Genarp.</u>
" " tidningen Skånska Dagbladet,	<u>Malmö.</u>
Kallelse till skiftesgodemannen Olof Jönsson, Hyllinge,	<u>Dalby.</u>
" " " Carl Igelström, Önnelöv,	<u>Björnatorp.</u>
Underrättelse till friherre Nils Gyllenkrok,	"
" " godsägaren Gösta Håkansson, Esarps Säteri,	<u>Kongsmarken.</u>
" " " Kurt Olsson, Nya Esarp,	"
" " lantbrukaren Anders Andersson, Alberta nr 4,	"
" " Länsstyrelsen,	<u>Malmö.</u>
" " lantbrukaren Justus Hallström, Svinarp nr 2,	<u>Kongsmarken.</u>
" " " Andersson, " " " "	"
" " " E. Sandell, Gödelöv nr 15,	<u>Björnatorp.</u>
" " " Karl Andersson, " " 12,	"
" " " Axel Bengtsson, " " 17,	"
" " " Alfred Hansson, " " 5,	"
" " " Nils Jönsson, Äspet nr 1,	<u>Toppeladugård.</u>
" " " Nils Persson, " "	"
" " " Nils Kristersson, " "	"
" " " August Nilsson, " "	"
" " " Arvid Jönsson, " "	"
" " " Nils Persson, L:a Ettarp,	"
" " " Per Andersson, Äspet,	"

Underrättelse till	fru	Anna Andersson,	Åspet,	<u>Toppeladugård.</u>
"	"	lantbrukaren Erik Andersson,	"	"
"	"	"	Jöns Nilsson,	"
"	"	"	Per Håkansson,	"
"	"	"	Knut Nilsson,	"
"	"	"	Nils Göransson,	"
"	"	"	Oskar Jönsson,	"
"	"	"	Jöns Persson, Gräntinge,	<u>Genarp.</u>
"	"	advokaten Rolf Nordenstedt,		<u>Toppeladugård.</u>
"	"	lantbrukaren Anders Jönsson, Genarp 11,		<u>Genarp.</u>
"	"	"	Johan Nilsson,	"
"	"	"	Krister Nilsson, Genarp 6,	"
"	"	"	Axel Persson,	" 9,
"	"	"	Jöns Jönsson,	" 7,
"	"	"	Ivar Nilsson,	" 7,
"	"	"	Fredrik Wide,	" 9,
"	"	"	Nils Bengtsson,	" 9,
"	"	"	Hans Svärd,	" 9,
"	"	"	Per Andersson,	" 9,
"	"	"	Anders Larsson,	" 9,
"	"	"	Olof Olsson, Åbron,	"
"	"	"	Anders Bengtsson, Genarp 8 o. 1	"

Den 1 februari 1939 angående sammanträde å Godelövs kommunalrum den 23

samma månad.

Kungörelse till pastorsämbetet i Esarp, Kyrkheddinge.
 " " " " Gödelöv, Dalby.
 " " " " Genarp, Genarp.
 Kallelse till skiftesgödemannen Olof Jönsson, Hyllinge, Dalby.
 " " " " Carl Igelström, Ünneslöv, Björnatorp.

Den 7 februari 1939 angående nyssnämnda sammanträde.

Underrättelse till Gödelövs kyrkoråd, Björnatorp.
 " " lantbrukaren Anders Larssons sterb-
 hus Alberta nr 4, Kongsmarken.
 " " arrendatorn Edvin Johansson, Svinarp nr 1, "
 " " " Anders Persson, " " " "
 " " " Olof Nilsson, " " " "

I tjänsten:

Thore Möller.

¹
Bil. D.

Avskrift.

Härmed befullmäktigar jag kassören G. Wihlberg i Björnatorp att företräda mig i alla angelägenheter, som angå den av mig såsom innehavare av Svenstorps och Björnstorps fideikomiss under benämningen Svenstorps godsförvaltning resp. Björnstorps godsförvaltning bedrivna lantbruks- och skogsbruksörelse med vad därmed har samband, och åger sålunda Wihlberg bl. a. att träffa avtal om inköp och försäljningar av förnödenheter resp. produkter, och att uppbära och utkvittera medel och handlingar samt att i övrigt i förekommande avseende bevaka min rätt och föra min talan såväl in-

för domstolar och andra myndigheter som ock inför skiljenämnder och hos juridiska personer, ägande Wihlborg rätt att för särskilda fall sätta annan i sitt ställe.

Björnstorps den 7 okt. 1935.

Nils Gyllenkrok.

Friherre, innehavare av Svenstorps och Björnstorps fideikomiss.

Friherren N. Gyllenkroks egenhändiga namnteckning bevittna på en gång närvarande:

N. Welanders. R. Haglund.

Rätt avskrivet intyga:

S. Fredin. N. Lindahl.

Bil. D. ²

Till

herr extra lantbruksingenjören Th. Möller i Hög.

Länsstyrelsen erkänner härmed emottagandet av Eder skrivelse den 28 innevarande oktober med kallelse till syneförrättning enligt vattenlagen angående uppgrävning av Hög & den 17 november kl. 10 förmiddagen, vilken förrättning berör bland andra hemman, domkyrkohermanet Lilla Ettarp. Malmö i landskontoret den 31 oktober 1938.

På tjänstens vägnar:

Ernst Lundblad.

³
Bil. D .

Till

herr extra lantbruksingenjören Thore Möller, HÖR.

Härmed meddelas att Eder skrivelse angående syneförrättning enligt vattenlagen angående uppgrävning av Höje å för torrläggning av marker inom Esarps, Gødelövs och Genarps socknar, vilken förrättning berör bl.a. kronoegendomen Svinarp nr 2, översänts till domänintendenten E. Hagbert, som kommer att bevaka kronans rätt vid förrättningen. Malmö i landskontoret den 5 november 1938.

På tjänstens vägnar:

Ernst Lundblad.

Areal								Nuvarande värde			Blivande värde			Förbättringsvärde											
Aker		Äng och odlingsmark		Annanduglig mark		Impediment och högl. mark		pr har	pr ägofigur		pr har	pr ägofigur		pr har	pr ägofigur										
Har	ar	Har	ar	Har	ar	Har	ar	Kr.	Kr.	öre	Kr.	Kr.	öre	Kr.	Kr.	öre									
7		8		9		10		11			12			13			14			15			16		
<p><u>Ägobeskrivning</u> och <u>värderingslängd.</u></p>																									

Socken, by och hemman	Registernummer	Littera & kartan	Hemmanstal	Ägofigurens nummer	Delägares namn, hemvist m. m. samt ägobeskrivning
1	2	3	4	5	6
Erarp	13	Aa	7/15	1 2 3 4 5 6	<u>Gösta Håkansson</u> äng, förbättras ej " " " " " " " " " " " " " " " avlopp Summa
"	14	Ab	8/15	7 8 9 10 11 12	<u>Thurt Olsson.</u> äng, förbättras ej " , tombländad kornlylla " " " " " " " " " avlopp äng, förbättras ej Summa
Alberta	46		7/72	13 14 15 16 17 18 19	<u>Anders Larssons skrotas</u> åker, förbättras ej äng " " väx äng åker " " avlopp äng " " Summa

Socken, by och hemman	Registreringsnummer	Littera & kartan	Hemmanstal	Ägofiguresnummer	Delägars namn, hemvist m. m. samt ägobeskrivning
1	2	3	4	5	6
Alberta	47		1/36		<p><u>Anders Larssons skattms.</u></p> <p>20 äng, förbättras ej</p> <p>21 " " "</p> <p>22 äker " "</p> <p>23 avlaggr</p> <p style="text-align: right;">Summa</p>
Truusgr	21	D.	3/8		<p><u>Kronan, arr. Justus Hallström.</u></p> <p>24 äng, förbättras ej</p> <p>25 " , förblandad bermylla</p> <p>26 äker, bermylla på lera</p> <p>27 äng, förblandad bermylla</p> <p>28 äker, förbättras ej</p> <p>29 äng, förblandad bermylla</p> <p>30 avlaggr</p> <p>31 äng, förblandad bermylla</p> <p>32 " " "</p> <p>33 " " "</p> <p>34 " " "</p> <p>35 " " "</p> <p>36 " " "</p> <p>37 " " "</p> <p>38 " " "</p> <p>39 " " "</p> <p>40 " " "</p> <p>41 " " "</p> <p>42 " " "</p> <p>42a " " "</p> <p>43 " " "</p> <p style="text-align: right;">Truusgr.</p>

Areal								Nuvarande värde			Blivande värde			Förbättringsvärde			
Aker		Äng och odlingsmark		Annan duglig mark		Impediment och högl. mark		pr har	pr ägofigur		pr har	pr ägofigur		pr har	pr ägofigur		
Har	ar	Har	ar	Har	ar	Har	ar	Kr.	Kr.	öre	Kr.	Kr.	öre	Kr.	Kr.	öre	
7		8		9		10		11	12		13	14		15	16		
							33.5	-									
							23.0	-									
							02.0	-									
							10.5										
							69.0										
							05.0	-									
			05.5					500	27	50	(1800) 600	33	-	100		5	50
	38.5							1400	539	-	1600	616	-	200		77	-
			17.5					500	87	50	(1200) 600	105	-	100		17	50
							01.0	-									
			10.5					700	73	50	(1800) 900	94	50	200		21	-
							65.0	-									
			15.0					500	75	-	(1200) 600	90	-	100		15	-
			37.0					600	222	-	(1400) 800	296	-	200		74	-
			26.0					"	156	-	"	208	-	"		52	-
			01.0					500	5	-	(1200) 600	6	-	100		1	-
			02.0					600	12	-	(1400) 800	16	-	200		4	-
			07.0					"	42	-	"	56	-	"		14	-
			14.0					600	84	-	(1400) 800	112	-	"		28	-
			12.5					400	50	-	(1200) 500	62	50	100		12	50
			70.0					600	420	-	(1400) 800	560	-	200		140	-
			10.0					500	50	-	(1200) 600	60	-	100		10	-
			11.0					600	66	-	(1400) 800	88	-	200		22	-
			11.0					500	55	-	(1200) 600	66	-	100		11	-
			04.5					"	22	50	"	27	-	"		4	50
			20.0					800	160	-	(1400) 1200	240	-	400		80	-
	38.5		274.5				71.0		2147	-		2736	-			589	

Socken, by och hemman	Registreringsnummer	Littera & kartan	Hemmanstal	Ägofiguresnummer	Delägares namn, hemvist m. m. samt ägobeskrivning
1	2	3	4	5	6
					Transp
				44	våg
				45	äng, förblandad kornmjölka
				45a	" " "
				46	" " "
				47	äker, kornmjölka på lera
				48	äng, förblandad kornmjölka
				48a	färbäddas ej
				49	äker, kornmjölka på lera
				50	äng, förblandad kornmjölka
				51	" " "
					Summa
Prinarp	12	A.	3/32		<u>Kronan, arr. Edvin Johansson & Anders Persson</u>
				52	äng, förblandad kornmjölka
				53	" " "
					Summa
"	13	B.	3/32		<u>Kronan, arr. Edvin Johansson & Anders Persson</u>
				54	äng, förblandad kornmjölka
				55	" " "
					Summa
"	14	C.	3/16		<u>Kronan, arr. Olof Nilsson</u>
				56	äng, förblandad kornmjölka
					Summa
	<u>Gödelövs socken.</u>				
Ekarp	91		1/4		<u>Kronan, arr. Nils Persson</u>
				57	äng, förblandad kornmjölka
				58	" " "
					Transp.

Areal								Nuvarande värde			Blivande värde			Förbättringsvärde					
Aker		Äng och odlingsmark		Annanduglig mark		Impediment och högl. mark		pr har	pr ägofigur		pr har	pr ägofigur		pr har	pr ägofigur				
Har	ar	Har	ar	Har	ar	Har	ar	Kr.	Kr.	öre	Kr.	Kr.	öre	Kr.	Kr.	öre			
7		8		9		10		11		12		13		14		15		16	
	38.5		2 74.5				71.0		2 147	-			2 736	-			5 89	-	
							01.0	-				(1400)							
			28.5					600	171	-	800	228	-	200			57	-	
			41.0					"	246	-	"	328	-	"			82	-	
			11.0					800	88	-	(1400) 1000	110	-	"			22	-	
	12.5							1800	225	-	2000 (1400)	250	-	"			25	-	
			09.0					800	72	-	1000	90	-	"			18	-	
							13.0	-			-			-					
	05.0							1800	90	-	2000 (1400)	100	-	200			10	-	
			88.0					600	528	-	800	704	-	"			176	-	
			25.0					1000	255	-	1600	408	-	600			153	-	
	56.0		4 77.5				85.0		3 822	-			4 954	-			11 32	-	
											(1200)								
			02.0					500	10	-	600	12	-	100			2	-	
			08.5					600	51	-	(1400) 800	68	-	200			17	-	
			10.5										80	-			19	-	
											(1200)								
			03.0					500	15	-	600	18	-	100			3	-	
			10.0					600	60	-	(1400) 800	80	-	200			20	-	
			13.0										98	-			23	-	
											(1400)								
			21.0					600	126	-	800	168	-	200			42	-	
			21.0										168	-			42	-	
											(1400)								
			09.5					500	47	50	600	57	-	100			9	50	
			03.0					600	18	-	(1200) 900	27	-	300			9	-	
			12.5										84	-			18	50	

Socken, by och hemman	Registreringsnummer	Littera & kartan	Hemmanstal	Ägofigurans nummer	Delägars namn, hemvist m. m. samt ägobeskrivning
1	2	3	4	5	6
					Transp.
				59	åker, berungtla på lera
				60	äng, förblandad berungtla
				61	" " "
				62	åker, berungtla på lera
				63	äng, förblandad berungtla
				64	åker, berungtla på lera
				65	äng, förblandad berungtla
				66	utlagg
				67	äng " "
				68	" " "
				69	åker, berungtla på lera
				70	äng, förblandad berungtla
				71	" " "
				72	åker, berungtla på lera
				73	" " "
				74	" " "
				75	" " "
				76	" " "
				77	" " "
				78	äng, förblandad berungtla
				79	" " "
				80	" " "
					Summa
Ettare	3'		1/3		Mts Gyllerkrak.
				81	äng, förblandad berungtla
					Summa

Areal								Nuvarande värde			Blivande värde			Förbättringsvärde			
Aker		Äng och odlingsmark		Annan duglig mark		Impediment och högl. mark		pr har	pr ägofigur		pr har	pr ägofigur		pr har	pr ägofigur		
Har	ar	Har	ar	Har	ar	Har	ar	Kr.	Kr.	öre	Kr.	Kr.	öre	Kr.	Kr.	öre	
7		8		9		10		11	12		13	14		15	16		
			12.5						65	50		84	-			18	50
	10.5							1800	189	-	2000	210	-	200		21	-
			08.0					500	40	-	(1200) 800	64	-	300		24	-
			19.0					600	114	-	(1400) 1000	190	-	400		76	-
	07.0							1800	126	-	2000	140	-	200		14	-
			78.0					600	468	-	(1600) 1400	1092	-	800		624	-
	02.0							1800	36	-	2000	40	-	200		4	-
			02.0					1400	28	-	1600	32	-	4		4	-
							33.0	-						-			
			30.0					500	150	-	(1200) 900	270	-	400		120	-
			21.0					600	126	-	(1600) 1200	252	-	600		126	-
	14.0							1800	252	-	2000	280	-	200		28	-
			56.0					700	392	-	(1600) 1300	798	-	600		336	-
			52.0					600	312	-	(1600) 1200	624	-	"		312	-
	02.5							1800	45	-	2000	50	-	200		5	-
	16.0							1800	288	-	"	320	-	"		32	-
	88.0							1500	1320	-	"	1760	-	500		440	-
	39.0							1500	585	-	"	780	-	"		195	-
	33.0							1800	594	-	"	660	-	200		66	-
	56.0							1000	560	-	"	1120	-	1000		560	-
			82.0					1000	820	-	1800	1476	-	800		656	-
			42.0					300	126	-	"	420	-	700		294	-
			44.0					800	352	-	1800	792	-	1000		440	-
	2 68.0		4 46.5				33.0		6988	50		11384	-			4395	50
			05.5					1700	93	50	1800	99	-	100		5	50
			05.5						93	50		99	-			5	50

Socken, by och hemman	Registernummer	Littera & kartan	Hemmanstal	Ägofigurans nummer	Delägares namn, hemvist m. m. samt ägobeskrivning
1	2	3	4	5	6
Ettarp	2'		1/3	82 83 84 85	<u>Nils Gyllenkrok.</u> äker, bermygla på lera " " " " " " våg <hr/> Summa
"		J.		86 87 88 89	<u>Nils Gyllenkrok.</u> våg, torvblandad bermygla " " " äker, bermygla på lera " " " <hr/> Summa
"	1', 5'	K.	7/12	90 91 92 93 94 95 96 97 98 99	<u>Nils Gyllenkrok.</u> äker, bermygla på lera " " " " " " " " " vattenhåla äker, bermygla på lera " , höglänt " , bermygla på lera våg, torvblandad bermygla äker, bermygla på lera <hr/> Summa
"	{ 2', 3', 4' 6', 7', 8'	L.	Samf.	100 101	<u>Nils Gyllenkrok.</u> våg, torvblandad bermygla äker, höglänt <hr/> Transp.

Areal								Nuvarande värde			Blivande värde			Förbättringsvärde		
Aker		Äng och odlingsmark		Annan duglig mark		Impediment och högl. mark		pr har	pr ägofigur		pr har	pr ägofigur		pr har	pr ägofigur	
Har	ar	Har	ar	Har	ar	Har	ar	Kr.	Kr.	öre	Kr.	Kr.	öre	Kr.	Kr.	öre
7		8		9		10		11	12		13	14		15	16	
	40.0							1800	720	-	2000	800	-	200	80	-
	77.0							1600	1232	-	"	1540	-	400	308	-
	04.5							1400	63	-	"	90	-	600	27	-
							01.0	-			-					
	121.5						01.0		2015	-		2430	-		415	-
			25.0					300	75	-	1000	250	-	700	175	-
			21.5					800	172	-	1600	344	-	800	172	-
	94.0							1600	1504	-	2000	1880	-	400	376	-
	09.0							1800	162	-	"	180	-	200	18	-
	103.0		46.5						1913	-		2654	-		741	-
	60.0							1800	1080	-	2000	1200	-	200	120	-
	03.0							"	54	-	"	60	-	"	6	-
	10.0							1600	160	-	"	200	-	400	40	-
	38.0							"	608	-	"	760	-	"	152	-
							18.5	-			-			-		
	17.0							900	153	-	2000					
							08.0	-			-			-		
	66.0							1800	1188	-	2000	1320	-	200	132	-
			13.0					600	78	-	1600	208	-	100	130	-
	46.0							1600	736	-	2000	920	-	400	184	-
	240.0		13.0				26.5		4057	-		5008	-		951	-
			14.0					800	112	-	2000	280	-	1200	168	-
							76.0									
			14.0				76.0		112	-		280	-		168	-

Socken, by och hemman	Registreringsnummer	Littera & kartan	Hemmanstal	Ägofigurrens nummer	Delägares namn, hemvist m. m. samt ägobeskrivning
1	2	3	4	5	6
					Transp.
				102	äker, kornmjölk på lera
				103	" " "
				104	" " "
				105	" högländ
				106	" kornmjölk på lera
				107	våg
				108	avlopp
				109	ämg, förblandad kornmjölk
				110	" " "
				111	" " "
				112	" " "
				113	" " "
				114	" högländ
				115	" " "
				116	" förblandad kornmjölk
				117	" " "
				118	" " "
				119	" " "
				120	" " "
				121	" " "
				122	" " "
				123	" " "
				124	avlopp
				125	ämg. " "
				126	" " "
				127	äker, kornmjölk på lera
				128	" " "
				129	" " "
				130	ämg, förblandad kornmjölk

Areal								Nuvarande värde			Blivande värde			Förbättringsvärde		
Aker		Äng och odlingsmark		Annan duglig mark		Impediment och högl. mark		pr har	pr ägofigur		pr har	pr ägofigur		pr har	pr ägofigur	
Har	ar	Har	ar	Har	ar	Har	ar	Kr.	Kr.	öre	Kr.	Kr.	öre	Kr.	Kr.	öre
7	8		9		10		11	12		13	14		15	16		
			14.0				76.0		112	-		280	-		168	-
2	50.0							1800	4500	-	2000	5000	-	200	500	-
	43.0							800	344	-	1800	774	-	1000	430	-
	37.0							400	148	-	1400	518	-	1000	370	-
							06.0	-								
	57.0							1800	1026	-	2000	1140	-	200	114	-
							30.0	-								
							14.0	-								
		07.5						600	45	-	1800	735	-	1200	90	-
		10.0						1200	120	-	"	180	-	600	60	-
		25.0						900	225	-	"	450	-	900	225	-
		159.0						800	1272	-	"	2862	-	1000	1090	-
		03.5						1100	3850	-	"	63	-	700	2450	-
							20.0	-								
							28.0	-								
		02.5						1600	40	-	1800	45	-	200	5	-
		02.0						"	32	-	"	36	-	"	4	-
		03.0						"	32	-	"	36	-	"	4	-
		01.0						"	16	-	"	18	-	"	2	-
		270.0						1000	2700	-	"	4860	-	800	2160	-
		42.5						1500	63750	-	"	765	-	300	12750	-
		49.0						800	392	-	1600	784	-	800	392	-
		151.0						600	906	-	"	2416	-	1000	1510	-
							20.0	-								
		311.0						800	2488	-	1600	4976	-	800	2488	-
		05.5						1000	55	-	"	88	-	600	33	-
	25.0							1800	450	-	2000	500	-	200	50	-
	15.5							800	124	-	1600	248	-	800	124	-
	15.0							400	60	-	1400	210	-	1000	150	-
	16.5							800	132	-	1600	264	-	800	132	-
4	59.0	10	55.5				194.0		15'875	-		26'648	-		10'753	-

Socken, by och hemman	Registreringsnummer	Littera å kartan	Hemmanstal	Ägofigurans nummer	Delägares namn, hemvist m. m. samt ägobeskrivning
1	2	3	4	5	6
					Tranögr.
				131	vattushåla
				132	ämg, förblandad brunnstia
				133	äker, brunnstia på lera
				134	" " "
				135	" " "
				136	" " "
				137	" " "
				138	" " "
				139	" " "
				140	väg
				141	ämg, förblandad brunnstia
				142	" " "
				143	" " "
				144	" " "
				145	" " "
				146	" " "
				147	" " "
				148	" " "
				149	" " "
					Summa
Ettarögr	1051		7/12		Nils Gyllenkrok.
				150	äker, brunnstia på lera
				151	väg
				152	äker " "
				153	" " "
				154	" " "
				155	ämg, förblandad brunnstia
					Tranögr.

Socken, by och hemman	Registreringsnummer	Littera & kartan	Hemmanstal	Ägofiguresnummer	Delägares namn, hemvist m. m. samt ägobeskrivning
1	2	3	4	5	6
Björnstorp	1		5 1/5	156	<p style="text-align: right;">Transgr.</p> <p>äker, kornytta på <u>hera</u></p> <p style="text-align: right;"><u>Summa</u></p> <p><u>Nils Gyllenkrok.</u></p> <p>157 äng, torvblandad kornytta</p> <p>158 " " "</p> <p>159 " " "</p> <p>160 " höglund</p> <p>161 " torvblandad kornytta</p> <p>162 " " "</p> <p>163 " " "</p> <p>164 " " "</p> <p>165 vattenhål</p> <p>166 äng, torvblandad kornytta</p> <p>167 äng, torvblandad kornytta</p> <p>168 " " "</p> <p>169 " " "</p> <p>170 " " "</p> <p>171 " " "</p> <p>172 " " "</p> <p>173 " " "</p> <p>174 arlogg</p> <p>175 " " "</p> <p style="text-align: right;"><u>Summa</u></p>
Gödelör	12'	M.		176	<p><u>Nils Gyllenkrok.</u></p> <p>arlogg</p> <p style="text-align: right;">Transgr.</p>

Socken, by och hemman	Registreringsnummer	Littera & kartan	Hemmanstal	Ägofigrensnummer	Delägars namn, hemvist m. m. samt ägobeskrivning
1	2	3	4	5	6
Gödelöv	12'	M.	1/2	177 178 179	<p style="text-align: right;">Transp.</p> <p>ämg, torvblandad lermygla " " " " arlagsgr</p> <hr/> <p style="text-align: right;">Summa</p> <p><u>Nils Gyllenkrok, arv. Karl Andersson</u></p> <p>180 ämg, torvblandad lermygla 181 " " " " 182 " " " " 183 äker, lermygla på lava 184 " " " " 185 ämg, torvblandad lermygla 186 arlagsgr och vall</p> <hr/> <p style="text-align: right;">Summa</p>
"	11'	L	1/2	187 188 189	<p><u>Nils Gyllenkrok, arv. Axel Bengtsson</u></p> <p>187 äker, lermygla på lava 188 arlagsgr 189 äker " "</p> <hr/> <p style="text-align: right;">Summa</p>
"	11'	L	1/2	190 191 192 193	<p><u>Nils Gyllenkrok</u></p> <p>190 ämg, torvblandad lermygla 191 arlagsgr 192 ämg " " 193 arlagsgr</p> <hr/> <p style="text-align: right;">Summa</p>

Areal								Nuvarande värde			Blivande värde			Förbättringsvärde		
Aker		Äng och odlingsmark		Annan duglig mark		Impediment och högl. mark		pr har	pr ägofigur		pr har	pr ägofigur		pr har	pr ägofigur	
Har	ar	Har	ar	Har	ar	Har	ar	Kr.	Kr.	öre	Kr.	Kr.	öre	Kr.	Kr.	öre
7		8		9		10		11	12		13	14		15	16	
							02.5									
			62.0					800	496	-	1800	1116	-	1000	620	-
			53.0					900	477	-	"	954	-	900	477	-
							02.5									
			1 15.0				05.0		973	-		2070	-		1097	-
								900	4815	-	1800	9630	-	900	4815	-
			53.5					"	333	-	"	666	-	"	333	-
			37.0					1200	372	-	"	558	-	600	186	-
			31.0					1400	1092	-	2000	1560	-	"	468	-
			78.0					"	1904	-	"	2720	-	"	816	-
			1 36.0					"	322	-	"	460	-	"	138	-
							13.0									
			2 14.0				13.0		8838	-		15'594	-		6756	-
								1400	1400	-	2000	2000	-	600	600	-
			1 00.0				08.0	-								
			37.0					1400	518	-	2000	740	-	600	222	-
			1 37.0				08.0		1918	-		2740	-		822	-
								900	774	-	1800	1548	-	900	774	-
			86.0				03.5	-			-			-		
								800	848	-	1800	1908	-	1000	1060	-
			1 06.0				02.5	-								
			1 92.0				06.0		1622	-		3456	-		1834	-

Socken, by och hemman	Registreringsnummer	Littera & kartan	Hemmanstal	Ägofiguresnummer	Delägares namn, hemvist m. m. samt ägobeskrivning
1	2	3	4	5	6
Gödelön	17'	R	1/2	194 195 196 197 198	<u>Nils Gyllenkrook.</u> arlopp äng, torvblandad kornmjölk arlopp äng åker, kornmjölk på lava Summa
"	2'	B	1/2	199 200 201 202 203 204 205 206	<u>Nils Gyllenkrook.</u> arlopp äng, torvblandad kornmjölk arlopp äng åker, kornmjölk på lava arlopp äng, torvblandad kornmjölk " <p>För ägofig 206 minskas utsläpandet blivande värdet och förbättringsvärdet med $\frac{15.501,23 \times 40.-}{22.946,50}$</p> Summa
"	7'	G	1/2	207 208 209	<u>Nils Gyllenkrook.</u> äng, torvblandad kornmjölk " " " arlopp Enligt utsläpandet minskas blivande värdet och förbättringsvärdet med $\frac{15.501,23 \times 1184.-}{22.946,50}$ Summa

Areal								Nuvarande värde			Blivande värde			Förbättringsvärde					
Aker		Äng och odlingsmark		Annan duglig mark		Impediment och högl. mark		pr har	pr ägofigur		pr har	pr ägofigur		pr har	pr ägofigur				
Har	ar	Har	ar	Har	ar	Har	ar	Kr.	Kr.	öre	Kr.	Kr.	öre	Kr.	Kr.	öre			
7		8		9		10		11		12		13		14		15		16	
							03.5	—											
			120.0					900	1080	—	1800	2160	—	900	1080	—			
							02.0	—											
			58.0					900	522	—	1800	1044	—	900	522	—			
			11.5					1600	184	—	2000	230	—	400	46	—			
			189.5				06.5		1786	—		3434	—		1648	—			
							03.0	—											
			58.0					900	522	—	1800	1044	—	900	522	—			
							02.0	—											
			30.0					900	270	—	1800	540	—	900	270	—			
	08.0							1600	128	—	2000	160	—	400	32	—			
							03.0												
			58.5					1000	585	—	1800	1053	—	800	468	—			
			05.0					"	50	—	"	90	—	"	40	—			
									1555	—		2887	—		1332	—			
												27 02			27 02				
	08.0		151.5				08.0		1555	—		2859 98			1304 98				
								1000	290	—	1800	522	—	800	232	—			
			29.0					"	1190	—	"	2142	—	"	952	—			
			119.0				03.0	—											
												2664	—		1184	—			
												799 84			799 84				
			148				03.0		1480	—		1864 16			384 16				

Socken, by och hemman	Registreringsnummer	Littera & kartan	Hemmanstal	Ägofigurans nummer	Delägars namn, hemvist m. m. samt ägobeskrivning
1	2	3	4	5	6
Gödelöv	8'	H.	1/2	210 211 212 213 214	<p><u>Nils Gyllenbrok.</u></p> <p>avlopp</p> <p>ämg, förbländad kermylla</p> <p>" " "</p> <p>" " "</p> <p>" " "</p> <p>Erligt utbländat minskas bliv. värde 15'501.23 x 1502.- ö förbättringsvärde med 22'946.50</p> <p>Summa</p>
"	13'	N.	1/2	215 216 217 218 219 220	<p><u>Nils Gyllenbrok.</u></p> <p>ämg, förbländad kermylla</p> <p>" " "</p> <p>" " "</p> <p>" " "</p> <p>" " "</p> <p>avlopp</p> <p>Erligt utbländat minskas bliv. värde 15'501.23 x 1439.- ö förbättringsvärde med 22'946.50</p> <p>Summa</p>
"	1'	A	1/2	221 222 223 224 225 226	<p><u>Nils Gyllenbrok.</u></p> <p>avlopp</p> <p>ämg, förbländad kermylla</p> <p>" " "</p> <p>" " "</p> <p>" " "</p> <p>" " "</p> <p>Transgr.</p>

Areal								Nuvarande värde			Blivande värde			Förbättringsvärde		
Aker		Äng och odlingsmark		Annan duglig mark		Impediment och högl. mark		pr har	pr ägofigur		pr har	pr ägofigur		pr har	pr ägofigur	
Har	ar	Har	ar	Har	ar	Har	ar	Kr.	Kr.	öre	Kr.	Kr.	öre	Kr.	Kr.	öre
7		8		9		10		11	12		13	14		15	16	
							03.0	-								
			35.0					1000	350	-	1800	630	-	800	280	-
			99.0					"	990	-	"	1782	-	"	792	-
			38.0					"	380	-	"	684	-	"	304	-
			21.0					1200	252	-	"	378	-	600	126	-
												3474	-		1502	-
												1014	66		1014	66
			193.0				03.0		1972	-		2459	34		4187	34
			06.0					800	48	-	1600	96	-	800	48	-
			59.0					1200	708	-	1800	1062	-	600	354	-
			03.5					"	42	-	"	63	-	"	21	-
			08.5					1000	80	-	"	144	-	800	64	-
			119.0					"	1190	-	1800	2142	-	800	952	-
							03.5	-								
												3507	-		1439	-
												972	11		972	11
			195.5				03.5		2068	-		2534	89		466	89
							03.0									
			20.0					1000	200	-	1800	360	-	800	160	-
			102.0					1200	1224	-	"	1836	-	600	612	-
			08.5					"	102	-	"	153	-	"	51	-
			42.0					"	504	-	"	756	-	"	252	-
			40.0					800	320	-	1600	640	-	800	320	-
			212.5				03.0		2350	-		3745	-		1395	-

Socken, by och hemman	Registreringsnummer	Littera & kartan	Hemmanstal	Ägarens nummer	Delägares namn, hemvist m. m. samt ägobeskrivning
1	2	3	4	5	6
Gödelöv	3'	C.	1/2	227 228 229 230 231	<p style="text-align: right;">Transgr.</p> <p>Enligt utlåtandet minskas blivande värde $\frac{15'501.83 \times 1439}{-}$ ö förbättringsvärde med <u>22'946.50</u></p> <p style="text-align: right;">Summa</p> <p><u>Nils Gyllenbrok.</u> äng, förblandad kornmjölka " " " " " " " " " " " " avlopps</p> <p>Enligt utlåtandet minskas blivande värde $\frac{15'501.83 \times 1238}{-}$ och förbättringsvärde med <u>22'946.50</u></p> <p style="text-align: right;">Summa</p>
"	10'	K.	1/2	232 233 234 235	<p><u>Nils Gyllenbrok.</u> avlopps äng, förblandad kornmjölka " " " " " " " "</p> <p>Enligt utlåtandet minskas blivande värde $\frac{15'501.83 \times 636}{-}$ ö förbättringsvärde med <u>22'946.50</u></p> <p style="text-align: right;">Summa</p>
"	14'	O.	1/2	236 237 238	<p><u>Nils Gyllenbrok.</u> äng, förblandad kornmjölka " " " " " " " "</p> <p style="text-align: right;">Transgr.</p>

Areal								Nuvarande värde			Blivande värde			Förbättringsvärde											
Aker		Äng och odlingsmark		Annan duglig mark		Impediment och högl. mark		pr har	pr ägofigur		pr har	pr ägofigur		pr har	pr ägofigur										
Har	ar	Har	ar	Har	ar	Har	ar	Kr.	Kr.	öre	Kr.	Kr.	öre	Kr.	Kr.	öre									
7		8		9		10		11			12			13			14			15			16		
		2	12.5				03.0		2350	-		3745	-		1395	-									
												942	38		942	38									
		2	12.5				03.0		2350	-		2802	62		452	62									
			22.0					800	176	-	1000	352	-	800	176	-									
			19.0					1000	190	-	"	304	-	600	114	-									
			29.0					1200	348	-	1800	522	-	"	174	-									
		1	29.0					"	1548	-	1800	2322	-	"	774	-									
							02.5	-																	
												3500	-		1238	-									
												836	32		836	32									
		1	99.0				02.5		2262	-		2663	68		401	68									
							01.5	-																	
			72.0					1200	864	-	1800	1296	-	600	432	-									
			15.0					"	180	-	"	270	-	"	90	-									
			19.0					1000	190	-	1600	304	-	"	114	-									
									1234	-		1870	-		636	-									
												429	64		429	64									
		1	06.0				01.5		1234	-		1440	36		206	30									
			06.5					300	19	50	600	39	-	300	19	50									
			08.0					400	32	-	800	64	-	400	32	-									
			14.0					500	70	-	"	112	-	500	42	-									
			28.5						121	50		215	-		93	50									

Socken, by och hemman	Registrernummer	Littera & kartan	Hemmanstal	Ägofiguresnummer	Delägares namn, hemvist m. m. samt ägobeskrivning
1	2	3	4	5	6
				239 240 241 242 243 244	<p style="text-align: right;">Transgr.</p> <p>äng, torvblandad lermylla</p> <p>" " " "</p> <p>" " " "</p> <p>" " " "</p> <p>" " " "</p> <p>avlopp</p> <p>Enligt utlåtandet minskas blivande värdet $\frac{15'501.23 \times 1101.50}{}$ ö förbättringsvärdet med $\frac{22'946.50}{}$</p> <p style="text-align: right;">Pruuna</p>
Gödelöv	9'	J.	1/2	245 246 247 248	<p style="text-align: right;"><u>Nils Gyllenkrok.</u></p> <p>avlopp</p> <p>äng, torvblandad lermylla</p> <p>" " " "</p> <p>" " " "</p> <p>Enligt utlåtandet minskas blivande värdet $\frac{15'501.23 \times 1173. -}{}$ ö förbättringsvärdet med $\frac{22'946.50}{}$</p> <p style="text-align: right;">Pruuna</p>
"	16'	Q	1/2	249 250 251 252 253	<p style="text-align: right;"><u>Nils Gyllenkrok.</u></p> <p>äng, torvblandad lermylla</p> <p>" " " "</p> <p>" " " "</p> <p>" " " "</p> <p>avlopp</p> <p>Enligt utlåtandet minskas blivande värdet $\frac{15'501.23 \times 1242. -}{}$ ö förbättringsvärdet med $\frac{22'946.50}{}$</p> <p style="text-align: right;">Pruuna</p>

Areal								Nuvarande värde			Blivande värde			Förbättringsvärde		
Aker		Äng och odlingsmark		Annan duglig mark		Impediment och högl. mark		pr har	pr ägofigur		pr har	pr ägofigur		pr har	pr ägofigur	
Har	ar	Har	ar	Har	ar	Har	ar	Kr.	Kr.	öre	Kr.	Kr.	öre	Kr.	Kr.	öre
7		8		9		10		11	12		13	14		15	16	
			28.5							121 50			215 -			93 50
			04.0					1000	40 -		1600	64 -	600			24 -
			24.0					"	240 -		"	384 -	"			144 -
			23.0					1200	276 -		1800	414 -	"			138 -
			51.0					"	612 -		"	918 -	"			306 -
			66.0					"	792 -		"	1188 -	"			396 -
							02.0	-								
													3183 -			1101 50
													744 10			744 10
			196.5				02.0		2081 50			2438 90				357 40
							03.5	-								
			155.0					1200	1860 -		1800	2790 -	600			930 -
			29.0					"	348 -		"	522 -	"			174 -
			11.5					1000	115 -		1600	184 -	"			69 -
													3496 -			1173 -
													792 40			792 40
			195.5				03.5		2323 -			2703 60				380 60
			00.5					1000	5 -		1600	8 -	600			3 -
			21.0					1200	252 -		1800	378 -	"			126 -
			183.0					"	2196 -		"	3294 -	"			1098 -
			03.0					500	15 -		1000	30 -	500			15 -
							04.0	-								
													3710 -			1242 -
													839 03			839 03
			207.5				04.0		2468 -			2870 97				402 97

Socken, by och hemman	Registreringsnummer	Littera & kartan	Hemmanstal	Ägofiguresnummer	Delägares namn, hemvist m. m. samt ägobeskrivning
1	2	3	4	5	6
Gödelöv	4'	D.	1/2	254 avlopp 255 äng, torvblandad lermylla 256 " " " 257 " " " 258 " " " 259 " " "	<p><u>Nils Gyllenbroch.</u></p> <p>Enligt utlåtandet minskas blivande värdet $\frac{15'501.23 \times 1084}{22'946.50}$ i förbättringsvärdet med</p> <p style="text-align: right;">Summa</p>
"	4'	D	1/2	260 avlopp 261 äng, torvblandad lermylla 262 äker, lermylla på lava	<p><u>Nils Gyllenbroch & Alfred Haussan.</u></p> <p>Enligt utlåtandet minskas blivande värdet $\frac{15'501.23 \times 392.-}{22'946.50}$ i förbättringsvärdet med</p> <p style="text-align: right;">Summa</p>
"	5'	E	1/2	263 äng, torvblandad lermylla 264 väg 265 äng " " 266 " " " 267 äker, lermylla på lava 268 " " " 269 äng, torvblandad lermylla 270 " " "	<p><u>Nils Gyllenbroch & Alfred Haussan.</u></p> <p>Enligt utlåtandet minskas blivande värdet $\frac{15'501.23 \times 1219.-}{22'946.50}$ i förbättringsvärdet med</p> <p style="text-align: right;">Summa</p>

Areal								Nuvarande värde			Blivande värde			Förbättringsvärde		
Aker		Äng och odlingsmark		Annan duglig mark		Impediment och högl. mark		pr har	pr ägofigur		pr har	pr ägofigur		pr har	pr ägofigur	
Har	ar	Har	ar	Har	ar	Har	ar	Kr.	Kr.	öre	Kr.	Kr.	öre	Kr.	Kr.	öre
7		8		9		10		11	12		13	14		15	16	
						04.0		-								
			03.5					500	17	50	1000	35	-	500	17	50
			10.0					1200	22	50	1800	180	-	600	60	-
			04.5					500	22	50	1000	45	-	500	22	50
			155.0					1200	18	60 -	1800	27	90 -	600	9	30 -
			09.0					"	108	-	"	162	-	"	54	-
												3212	-		1084	-
												732	28		732	28
			182.0			04.0			2128	-		2479	72		351	72
						07.0		-								
			30.0					1200	360	-	1800	540	-	600	180	-
	53.0							1600	848	-	2000	1060	-	400	212	-
												1600	-		392	-
												264	81		264	81
	53.0		30.0			07.0			1208	-		1335	19		127	19
			31.5					1800	567	-	2000	630	-	200	63	-
						03.5		-								
			02.0					1400	28	-	1800	36	-	400	8	-
			108.5					1000	1085	-	1600	1736	-	600	651	-
	40.5							1800	729	-	2000	810	-	200	81	-
	29.0							"	522	-	"	580	-	"	58	-
			47.0					1000	470	-	1600	752	-	600	282	-
			19.0					400	76	-	800	152	-	400	76	-
												4696	-		1219	-
												823	48		823	48
	69.5		208.0			03.5			3477	-		3872	52		395	52

Socken, by och hemman	Registreringsnummer	Littera & kartan	Hemmanstal	Ägofiguresnummer	Delägares namn, hemvist m. m. samt ägobeskrivning
1	2	3	4	5	6
Gödelör	5'	E	1/2	271 272 273 274	<p><u>Nils Gyllenkrok.</u> äng, torvblandad lermylla " " " " " " " " " " " "</p> <p>Erligt utlåtandet minskas tillräckligt värde $\frac{15'501.23 \times 332.50}{22'946.50}$ i förbättringsvärde med</p> <p style="text-align: right;">Summa</p>
"	19'	T	1/16	275 276 277 278	<p><u>Nils Gyllenkrok.</u> äng, torvblandad lermylla " " " " " " " " " " " "</p> <p>Erligt utlåtandet minskas tillräckligt värde $\frac{15'501.23 \times 116.50}{22'946.50}$ i förbättringsvärde med</p> <p style="text-align: right;">Summa</p>
"	18'	S.	1/16	279 280 281 282	<p><u>Nils Gyllenkrok.</u> äng, torvblandad lermylla " " " " " " " " " " " "</p> <p>Erligt utlåtandet minskas tillräckligt värde $\frac{15'501.23 \times 123.-}{22'946.50}$ i förbättringsvärde med</p> <p style="text-align: right;">Summa</p>
"	15'	P.	1/2	283 284	<p><u>Nils Gyllenkrok.</u> äng, torvblandad lermylla " " " "</p> <p style="text-align: right;">Transp.</p>

Areal								Nuvarande värde			Blivande värde			Förbättringsvärde											
Aker		Äng och odlingsmark		Annan duglig mark		Impediment och högl. mark		pr har	pr ägofigur		pr har	pr ägofigur		pr har	pr ägofigur										
Har	ar	Har	ar	Har	ar	Har	ar	Kr.	Kr.	öre	Kr.	Kr.	öre	Kr.	Kr.	öre									
7		8		9		10		11			12			13			14			15			16		
			18.0					1000	180	-	1600	288	-	600	108	-									
			36.5					500	182	50	800	292	-	300	109	50									
			25.0					400	100	-	"	200	-	400	100	-									
			05.0					300	15	-	600	30	-	300	15	-									
												810	-			332	50								
												224	62			224	62								
			84.5						477	50		585	38			107	88								
			07.0					300	21	-	600	42	-	300	21	-									
			10.0					400	40	-	800	80	-	400	40	-									
			12.5					500	62	50	"	100	-	300	37	50									
			03.0					1000	30	-	1600	48	-	600	18	-									
												270	-			116	50								
												78	70			78	70								
									153	50		191	30			37	80								
			01.5					1000	15	-	1600	24	-	600	9	-									
			08.5					500	40	-	800	64	-	300	24	-									
			16.5					400	66	-	"	132	-	400	66	-									
			08.0					300	24	-	600	48	-	300	24	-									
												268	-			123	-								
												83	09			83	09								
			66.5						252	50		332	16			79	66								
			17.0					300	51	-	600	102	-	300	51	-									
			46.0					400	184	-	800	368	-	400	184	-									
			63.0						235	-		470	-			235	-								

Socken, by och hemman	Registreringsnummer	Littera & kartan	Hemmanstal	Agofigurerens nummer	Delägares namn, hemvist m. m. samt ägobeskrivning
1	2	3	4	5	6
Gödelöv	151	P	1/2	285	<p style="text-align: right;">Transgr.</p> <p>ämg, förblandad keramylta</p> <p>Enligt utlåtandet minskas blivande värde $\frac{15501.23 \times 245.50}{22946.50}$ ö förbättringsvärde med</p>
				<p>286 ämg, förblandad keramylta</p> <p>287 " " "</p> <p>288 " " "</p> <p>289 " " "</p> <p>290 vattenhåla</p> <p>291 ämg, förblandad keramylta</p> <p>292 äker, keramylta på lera</p> <p>293 ämg, förblandad keramylta</p> <p>294 " " "</p> <p>295 " " "</p> <p>296 " " "</p> <p>297 " " "</p> <p>298 " " "</p> <p>299 " " "</p> <p>300 " " "</p> <p>301 äker, keramylta på lera</p> <p>302 ämg, förblandad keramylta</p> <p>303 " " "</p> <p>304 äker, keramylta på lera</p> <p>305 " " "</p> <p>Enligt utlåtandet minskas blivande värde $\frac{15501.23 \times 192.2}{22946.50}$ del ö förbättringsvärde med</p>	<p style="text-align: right;">Summa</p> <p><u>alla Godelövs arr. E. Sandell.</u></p> <p style="text-align: right;">Summa</p>

Areal								Nuvarande värde			Blivande värde			Förbättringsvärde											
Aker		Äng och odlingsmark		Annanduglig mark		Impediment och högl. mark		pr har	pr ägofigur		pr har	pr ägofigur		pr har	pr ägofigur										
Har	ar	Har	ar	Har	ar	Har	ar	Kr.	Kr.	öre	Kr.	Kr.	öre	Kr.	Kr.	öre									
7		8		9		10		11			12			13			14			15			16		
			63.0							235 -			470 -			235 -									
			03.5					500		17 50	800		28 -	300		10 50									
													498 -			245 50									
													165 84			165 84									
			66.5							252 50			332 16			79 66									
			40.5					800		324 -	1600		698 -	800		324 -									
			38.5					400		154 -	800		308 -	400		154 -									
			04.0					1000		40 -	1400		56 -	"		16 -									
			23.5					300		70 50	600		141 -	300		70 50									
							01.5	-																	
			21.5					300		64 50	600		129 -	300		64 50									
	62.5							1800		1125 -	2000		1250 -	200		125 -									
			27.5					500		137 50	800		220 -	300		82 50									
			18.0					300		54 -	600		108 -	"		54 -									
			07.0					400		28 -	800		56 -	400		28 -									
			11.5					"		46 -	"		92 -	"		46 -									
			15.0					300		45 -	600		90 -	300		45 -									
			07.5					400		30 -	800		60 -	400		30 -									
			10.5					300		31 50	600		63 -	300		31 50									
			26.0					600		156 -	1000		260 -	400		104 -									
	2 08.0							1800		3744 -	2000		4160 -	200		416 -									
			16.0					400		64 -	800		128 -	400		64 -									
			15.0					1000		150 -	1600		240 -	600		90 -									
	42.0							1600		672 -	2000		840 -	400		168 -									
	04.5							1800		81 -	"		90 -	200		9 -									
													8939 -			1922 -									
													1298 39			1298 39									
	317.0		282.0				01.5			7017 -			7640 61			623 61									

Socken, by och hemman	Registreringsnummer	Littera & kartan	Hemmanstal	Ägofiguresnummer	Delägares namn, hemvist m. m. samt ägobeskrivning
1	2	3	4	5	6
Gödelöv	13'	N	1/2	306 307	<p>Arts Gyllenkrok, arr. E. Sandell. äng, förblandad kornmjölla äker, kornmjölla på lera Enligt utlåtandet minskas bliv. värde $\frac{15'501.23 \times 87. -}{22'946.50}$ ö förbättringsvärde med</p> <p style="text-align: right;">Summa</p>
v	8'	H	1/2	308 309	<p>Arts Gyllenkrok, arr. E. Sandell. äng, förblandad kornmjölla äker, kornmjölla på lera Enligt utlåtandet minskas bliv. värde $\frac{15'501.23 \times 266. -}{22'946}$ ö förbättringsvärde med</p> <p style="text-align: right;">Summa</p>
.	7'	G	1/2	310	<p>Arts Gyllenkrok, arr. E. Sandell. äng, förblandad kornmjölla Enligt utlåtandet minskas bliv. värde $\frac{15'501.23 \times 436. -}{22'946.50}$ ö förbättringsvärde med</p> <p style="text-align: right;">Summa</p>
.	2'	B.	1/2	311 312	<p>Arts Gyllenkrok, arr. E. Sandell. äng, förblandad kornmjölla äker, kornmjölla på lera Enligt utlåtandet minskas bliv. värde $\frac{15'501.23 \times 220. -}{22'946.50}$ ö förbättringsvärde med</p> <p style="text-align: right;">Summa</p>

Areal								Nuvarande värde			Blivande värde			Förbättringsvärde											
Aker		Äng och odlingsmark		Annan duglig mark		Impediment och högl. mark		pr har	pr ägofigur		pr har	pr ägofigur		pr har	pr ägofigur										
Har	ar	Har	ar	Har	ar	Har	ar	Kr.	Kr.	öre	Kr.	Kr.	öre	Kr.	Kr.	öre									
7		8		9		10		11			12			13			14			15			16		
			11.5					1200	138	-	1800	207	-	600	69	-									
	04.5							1600	72	-	1200	90	-	400	18	-									
												297	-		87	-									
												58	77		58	77									
	04.5		11.5						210	-		238	23		28	23									
								1000	315	-	1800	567	-	800	252	-									
	03.5		31.5					1600	56	-	2000	70	-	400	14	-									
												637	-		266	-									
												179	69		179	69									
	03.5		31.5						371	-		457	31		86	31									
								1000	545	-	1800	981	-	1800	436	-									
												981	-		436	-									
												294	53		294	53									
			54.5						545	-		686	47		141	47									
								1000	260	-	1800	468	-	800	208	-									
	03.0		26.0					1600	48	-	2000	60	-	400	12	-									
												528	-		220	-									
												148	62		148	62									
	03.0		26.0						308	-		379	38		71	38									

Socken, by och hemman	Registrernummer	Littera & kartan	Hemmanstal	Ägofigurrens nummer	Delägares namn, hemvist m. m. samt ägobeskrivning
1	2	3	4	5	6
Gödelöv	20'	U	1/16	313 314	<p>Nils Gyllenbrok, av. E. Sandell, ämg, förblandad lerungla över, lerungla på lera Enligt utlåtandet minnas blivande värde $\frac{15'501.23 \times 492.-}{22'946.50}$ ö förbättringsvärde med</p> <p>Summa</p>
"	20'	U	1/16	315 316 317	<p>Nils Gyllenbrok. ämg förblandad lerungla " " " " " " Enligt utlåtandet minnas blivande värde $\frac{15'501.23 \times 319.-}{22'946.50}$ ö förbättringsvärde med</p> <p>Summa</p>
"	20'	U	1/16	318 319	<p>Nils Gyllenbrok. ämg, förblandad lerungla " " " Enligt utlåtandet minnas bliv. värde $\frac{15'501.23 \times 144.-}{22'946.50}$ ö förbättringsvärde med</p> <p>Summa</p>
Åsgrub	ar 1'			320 321	<p>Gnarps socken. Nils Persson. över, lerungla på lera ämg, förblandad lerungla</p> <p>Summa</p>

Areal								Nuvarande värde			Blivande värde			Förbättringsvärde											
Aker		Äng och odlingsmark		Annan duglig mark		Impediment och högl. mark		pr har	pr ägofigur		pr har	pr ägofigur		pr har	pr ägofigur										
Har	ar	Har	ar	Har	ar	Har	ar	Kr.	Kr.	öre	Kr.	Kr.	öre	Kr.	Kr.	öre									
7		8		9		10		11			12			13			14			15			16		
			72.0					300	216	-	600	432	-	300	216	-									
	69.0							1600	1104	-	2000	1380	-	400	276	-									
												1812	-		492	-									
												332	36		332	36									
	69.0		72.0							1320	-		1479	64		159	64								
								300	207	-	600	414	-	300	207	-									
			69.0					400	100	-	800	200	-	400	100	-									
			25.0					1000	20	-	1600	32	-	600	12	-									
			02.0									646	-		319	-									
												215	50		215	50									
			96.0							327	-		430	50		103	50								
								1000	200	-	1600	320	-	600	120	-									
			20.0					400	24	-	800	48	-	400	24	-									
			06.0									368	-		144	-									
												97	28		97	28									
			26.0							224	-		270	72		46	72								
								1800	18	-	2000	20	-	200	2	-									
	01.0							600	150	-	(1400) 800	200	-	*	50	-									
			25.0																						
	01.0		25.0							168	-		220	-		52	-								

Socken, by och hemman	Registreringsnummer	Littera & kartan	Hemmanstal	Ägofiguresnummer	Delägares namn, hemvist m. m. samt ägobeskrivning
1	2	3	4	5	6
Äsgut	nr 1'	nr A		322	<u>Nils Persson.</u> ämg, förblandad lermylla Summa
"	nr 1'	nr A		323	<u>Nils Kristersson.</u> ämg, förblandad lermylla Summa
"	nr 1'	B.		324	<u>August Nilsson.</u> ämg, förblandad lermylla
				325	äker, lermylla på lera Summa
"	nr 1'	C.		326	<u>Arvid Jönsson</u> ämg, förblandad lermylla
				327	äker, lermylla på lera Summa
"	nr 1'	nr D		328	<u>Nils Persson.</u> ämg, förblandad lermylla
				329	"
				330	äker, lermylla på lera Summa
"	nr 1'	nr D		331	<u>Per Andersson.</u> ämg, förblandad lermylla Summa

Areal								Nuvarande värde			Blivande värde			Förbättringsvärde		
Aker		Äng och odlingsmark		Annan duglig mark		Impediment och högl. mark		pr har	pr ägofigur		pr har	pr ägofigur		pr har	pr ägofigur	
Har	ar	Har	ar	Har	ar	Har	ar	Kr.	Kr.	öre	Kr.	Kr.	öre	Kr.	Kr.	öre
7		8		9		10		11	12		13	14		15	16	
			2								(1400)					
			21.0					600	126	-	800	168	-	200	42	-
									126	-		168	-		42	-
			05.5					600	30	-	(1400)	40	-	200	10	-
			05.5						30	-		40	-		10	-
			60.0					600	360	-	(1400)	480	-	200	120	-
	16.0							1600	256	-	2000	320	-	400	64	-
	16.0		60.0						616	-		800	-		184	-
			23.0					600	138	-	(1400)	184	-	200	46	-
	03.0							1600	48	-	2000	60	-	400	12	-
	03.0		23.0						186	-		244	-		58	-
			16.0					600	96	-	(1400)	144	-	300	48	-
			01.0					500	5	-	(1400)	8	-	"	3	-
	03.0							1600	48	-	2000	60	-	400	12	-
	03.0		17.0						149	-		212	-		63	-
			07.5					500	37	50	(1400)	60	-	300	22	50
			07.5						37	50		60	-		22	50

Socken, by och hemman	Registreringsnummer	Littera & kartan	Hemmanstal	Ägofigurernas nummer	Delägares namn, hemvist m. m. samt ägobeskrivning
1	2	3	4	5	6
Äsyt	av 1'	av E		332	<u>Per Andersson.</u> äng, torvblandad krumgilla Summa
"	av 1'	F.		333	<u>Jöns Anderssons Herblus,</u> <u>Anna Andersson.</u> äng, torvblandad krumgilla 334 " " " 335 äker, krumgilla på lera 336 " " " 337 arlogg 338 äng, torvblandad krumgilla 339 markt till arlogg Summa
"	av 1'	G.		340	<u>Erik Andersson.</u> äng, torvblandad krumgilla 341 " " " 342 " " " 343 " högfänt 344 arlogg 345 äng, torvblandad krumgilla 346 äker, krumgilla på lera 347 fänt 348 äker Summa
"	av 1'	H.		349	<u>Jöns Nilsson.</u> äker, krumgilla på lera 350 fänt Summa

Areal								Nuvarande värde			Blivande värde			Förbättringsvärde			
Aker		Äng och odlingsmark		Annan duglig mark		Impediment och högl. mark		pr har	pr ägofigur		pr har	pr ägofigur		pr har	pr ägofigur		
Har	ar	Har	ar	Har	ar	Har	ar	Kr.	Kr.	öre	Kr.	Kr.	öre	Kr.	Kr.	öre	
7		8		9		10		11	12		13	14		15	16		
			19.5					500	97	50	(1400) 800	156	-	300		58	50
			19.5						97	50		156	-			58	50
			18.0					1000	180	-	1800	324	-	800		144	-
			17.0					800	936	-	(1800) 1600	1872	-	"		936	-
25.0								1800	450	-	2000	500	-	200		50	-
08.0								"	144	-	"	160	-	"		16	-
						09.0		-									
								900	144	-	1800	288	-	900		144	-
16.0						01.0		-						-			
33.0		151.0				10.0			1854	-		3144	-			1290	-
			20.0					900	180	-	1800	360	-	900		180	-
			03.5					"	31	50	"	63	-	"		31	50
			13.0					1500	195	-	2000	260	-	500		65	-
						11.0		-									
						08.5		-									
			84.0					800	672	-	1800	1512	-	1000		840	-
04.0								1800	72	-	2000	80	-	200		8	-
08.0								"	144	-	"	160	-	"		16	-
04.0								"	72	-	"	80	-	"		8	-
16.0		120.5				19.5			1366	50		2515	-			1148	50
04.0								1800	72	-	2000	80	-	200		8	-
01.5								"	27	-	"	30	-	"		3	-
05.5									99	-		110	-			11	-

Socken, by och hemman	Registreringsnummer	Littera & kartan	Hemmanstal	Ägofiguresnummer	Delägares namn, hemvist m. m. samt ägobeskrivning
1	2	3	4	5	6
				351 352 353 354 355 356	<p style="text-align: right;">Transp.</p> <p>äker, kornmjöta på lera ämg, torvblandad kornmjöta arlogg ämg " " " " " " högländ</p> <p style="text-align: right;">Summa</p>
Ängst	ar 1'	J.		357 358 359 360 361 362 363	<p style="text-align: right;">Jöns Nilsson.</p> <p>ämg, torvblandad kornmjöta " " " arlogg ämg " " " " " äker, kornmjöta på lera väg</p> <p style="text-align: right;">Summa</p>
"	ar 1'	ar Q		364 365 366 367 368 369	<p style="text-align: right;">Per Håkansson</p> <p>äker, högländ " , kornmjöta på lera ämg, torvblandad kornmjöta äker, kornmjöta på lera ämg, torvblandad kornmjöta äker, kornmjöta på lera</p> <p style="text-align: right;">Summa</p>

Areal								Nuvarande värde			Blivande värde			Förbättringsvärde		
Aker		Äng och odlingsmark		Annanduglig mark		Impediment och högl. mark		pr har	pr ägofigur		pr har	pr ägofigur		pr har	pr ägofigur	
Har	ar	Har	ar	Har	ar	Har	ar	Kr.	Kr.	öre	Kr.	Kr.	öre	Kr.	Kr.	öre
7		8		9		10		11	12		13	14		15	16	
	05.5									99 -			110 -			11 -
	02.0							1800		36 -	2000		40 -	200		4 -
			61.0					800		488 -	1800		1098 -	1000		610 -
						06.5		-								
			17.0					800		136 -	1800		307 -	1000		170 -
			38.0					1600		608 -	2000		760 -	400		152 -
						24.0		-								
	07.5		116.0							1367 -			2314 -			947 -
								1500		405 -	2000		540 -	500		135 -
			27.0					800		324 -	1800		729 -	1000		405 -
			40.5					-								
						09.5		800		208 -	1800		468 -	1000		260 -
			26.0					900		495 -	"		990 -	900		495 -
			55.0					1800		270 -	2000		300 -	200		30 -
	15.0															
						08.0										
	15.0		148.5							1702 -			3027 -			1325 -
						50.0		-								
	88.0							1600		1408 -	2000		1760 -	400		352 -
			35.0					900		315 -	1800		630 -	900		315 -
	64.0							1000		640 -	2000		1280 -	1000		640 -
			16.5					1200		198 -	1800		297 -	600		99 -
	22.0							1800		576 -	2000		640 -	200		64 -
	184.0		51.5							3137 -			4607 -			1470 -

Socken, by och hemman	Registrernummer	Littera & kartan	Hemmanstal	Ägofigurans nummer	Delägarers namn, hemvist m. m. samt ägobeskrivning
1	2	3	4	5	6
Äsyt	av 1'	av Q			<p><u>Lorent Nilsson</u></p> <p>370 äng, förblandad korngräs</p> <p>371 äker, korngräs på lera</p> <p>372 äng, förblandad korngräs</p> <p>373 äker, korngräs på lera</p> <p>374 fänt</p> <p>375 äker.</p>
"	av 1'	av Q			<p><u>Nils Göransson</u></p> <p>376 äker, korngräs på lera</p> <p>377 äng, förblandad korngräs</p>
"	av 1'	R			<p><u>Oskar Jönsson</u></p> <p>378 äng, förblandad korngräs</p> <p>379 äker, korngräs på lera</p> <p>380 fänt</p>
"	av 1'	S			<p><u>Oskar Jönsson</u></p> <p>381 fänt</p> <p>382 äker, korngräs på lera</p> <p>383 äng, förblandad korngräs</p>
"	av 1'	av T			<p>{ Boop Nordensstett, brukare <u>Jöns Persson</u></p> <p>384 äng, förblandad korngräs</p> <p>385 äker, korngräs på lera</p>

Summa

Summa

Summa

Summa

Summa

Areal								Nuvarande värde			Blivande värde			Förbättringsvärde		
Aker		Äng och odlingsmark		Annan duglig mark		Impediment och högl. mark		pr har	pr ägofigur		pr har	pr ägofigur		pr har	pr ägofigur	
Har	ar	Har	ar	Har	ar	Har	ar	Kr.	Kr.	öre	Kr.	Kr.	öre	Kr.	Kr.	öre
7		8		9		10		11	12		13	14		15	16	
			09.5					900	85	50	1800	171	-	900	85	50
14.0								1400	196	-	2000	280	-	600	84	-
			34.0					1000	340	-	1800	612	-	800	272	-
02.5								1800	45	-	2000	50	-	200	5	-
02.0								"	36	-	"	40	-	"	4	-
02.0								"	36	-	"	40	-	"	4	-
20.5			43.5						738	50		1193	-		454	50
04.5								1400	63	-	2000	90	-	600	27	-
			20.0					900	180	-	1800	360	-	900	180	-
04.5			20.0						243	-		450	-		207	-
			62.0					900	558	-	1800	1116	-	900	558	-
04.0								1800	72	-	2000	80	-	200	8	-
02.0								"	36	-	"	40	-	"	4	-
06.0			62.0						666	-		1236	-		570	-
07.0								1800	126	-	2000	140	-	200	14	-
			14.0					200	28	-	"	280	-	1800	258	-
			74.0					900	666	-	1800	1332	-	900	666	-
07.0			88.0						820	-		1752	-		932	-
			95.0					900	855	-	1800	1710	-	900	855	-
24.0								1800	432	-	2000	480	-	200	48	-
24.0			95.0						1287	-		2190	-		903	-

Socken, by och hemman	Registreringsnummer	Littera & kartan	Hemmanstal	Ägofiguresnummer	Delägares namn, hemvist m. m. samt ägobeskrivning
1	2	3	4	5	6
Äsyt	av 1'	av T		386 387 388 389	<u>Rolf Nordenskiöld.</u> äker, kornlylla på lava äng, torvblandad kornlylla " " " " " " Summa
Genarps	av 2'	B	$\frac{453}{1100}$	390 391 392 393 394 395	<u>Rolf Nordenskiöld.</u> äng, torvblandad kornlylla " " " " " " " " " äker, kornlylla på lava vattuhäla Summa
"	av 11'	L		396 397	{ <u>Anders Jässon, brukare</u> <u>Rolf Nordenskiöld.</u> äng, torvblandad kornlylla " " " Summa
"	av 11'	L	$\frac{19}{224}$	398	<u>Johan Nilsson.</u> äng, torvblandad kornlylla Summa
"	av 11'	L	$\frac{571}{2816}$	399	<u>Anders Jässon.</u> äng, torvblandad kornlylla Summa

Areal								Nuvarande värde			Blivande värde			Förbättringsvärde											
Aker		Äng och odlingsmark		Annanduglig mark		Impediment och högl. mark		pr har	pr ägofigur		pr har	pr ägofigur		pr har	pr ägofigur										
Har	ar	Har	ar	Har	ar	Har	ar	Kr.	Kr.	öre	Kr.	Kr.	öre	Kr.	Kr.	öre									
7		8		9		10		11			12			13			14			15			16		
	08.0							1800	144	-	200	160	-	200		16	-								
			27.5					800	220	-	1800	495	-	1000		275	-								
			30.0					"	240	-	"	540	-	"		300	-								
			134.0					900	1206	-	"	2412	-	900		1206	-								
	08.0		191.5						1810	-		3607	-			1747	-								
			157.0					800	1256	-	1800	2826	-	1000		1570	-								
			24.0					700	168	-	"	432	-	1100		264	-								
			22.5					1000	225	-	"	465	-	800		180	-								
			09.5					1200	114	-	"	171	-	600		57	-								
	67.5							1800	1215	-	2000	1350	-	200		135	-								
							02.0																		
	67.5		213.0						2978	-		5184	-			2206	-								
			74.0					800	592	-	1800	1332	-	1000		740	-								
			07.0					700	49	-	"	126	-	1100		77	-								
			81.0						641	-		1458	-			817	-								
			25.5					800	204	-	1800	459	-	1000		255	-								
			25.5						204	-		459	-			255	-								
			53.0					800	424	-	1800	954	-	1000		530	-								
			53.0						424	-		954	-			530	-								

Socken, by och hemman	Registreringsnummer	Littera & kartan	Hemmanstal	Ägofiguresnummer	Delägares namn, hemvist m. m. samt ägobeskrivning
1	2	3	4	5	6
Genarp	av 11'	L	571/ 12816	400	<u>Anders Jässon</u> ägar, kornmjölkgräs Summa
"	av 11'	L	19/ 224	401 402 403 404	<u>Johann Nilsson.</u> ägar, kornmjölkgräs " " " " " " Summa
"	47'	Da b'	134909/ 482576	405 406 407	{ <u>Jöns Persson, brukare</u> <u>Anders Jässon.</u> ämg, torvblandad kornmjölkgräs " " " " " " Summa
"	av 7'	G		408	<u>Kristen Nilsson.</u> ämg, torvblandad kornmjölkgräs Summa
"	av 7'	G		409 410	<u>Oxel Persson.</u> ämg, torvblandad kornmjölkgräs " " " Summa

Areal								Nuvarande värde			Blivande värde			Förbättringsvärde											
Aker		Äng och odlingsmark		Annan duglig mark		Impediment och högl. mark		pr har	pr ägofigur		pr har	pr ägofigur		pr har	pr ägofigur										
Har	ar	Har	ar	Har	ar	Har	ar	Kr.	Kr.	öre	Kr.	Kr.	öre	Kr.	Kr.	öre									
7		8		9		10		11			12			13			14			15			16		
	190.0							1700	3230	-	2000	3800	-	300		570	-								
	190.0								3230	-		3800	-			570	-								
	16.0							1800	270	-	2000	300	-	200		30	-								
	08.0							1900	152	-	"	160	-	100		8	-								
	09.0							1800	162	-	"	180	-	200		18	-								
	01.5							1900	28	50	2000	30	-	100		1	50								
	33.5								612	50		670	-			57	50								
			32.0					800	256	-	1800	576	-	1000		320	-								
			18.5					"	148	-	"	333	-	"		185	-								
			58.0					900	522	-	"	1044	-	900		522	-								
			108.5						926	-		1953	-			1027	-								
			56.5					1000	565	-	1800	1017	-	800		452	-								
			56.5						565	-		1017	-			452	-								
			41.0					1000	410	-	1800	738	-	800		328	-								
			14.0					1500	210	-	"	252	-	300		42	-								
			56.0						620	-		990	-			370	-								

Socken, by och hemman.	Registreringsnummer	Littera & kartan	Hemmanstal	Ägofiguresnummer	Delägares namn, hemvist m. m. samt ägobeskrivning
1	2	3	4	5	6
Genaryv	av 9'			411 412	<p><u>Nils Eric Jansson</u> Jens Jansson, av. Lars Nilsson äng, torvblandad kornmjölla " " " " <u>Summa</u></p>
"	av 8'	H	av $\frac{19}{144}$	413 414	<p><u>Fredrik Wide.</u> äng, torvblandad kornmjölla " kornmjölla på lera <u>Summa</u></p>
"	1'	A	$\frac{19}{144}$	415 416	<p><u>Bronde Brungsvan</u> äng, torvblandad kornmjölla " " " " <u>Summa</u></p>
"	6 ⁹	H	$\frac{57}{12640}$	417 418 418a	<p><u>Nils Brungsvan.</u> äng, torvblandad kornmjölla åker, kornmjölla på lera " " " " Evtligt utbländat minskas bliv. värde $\frac{15'501.23 \times 271}{-}$ ö förbättringsvärde med $\frac{22'946.50}{-}$ <u>Summa</u></p>
"	6 ²⁵	C	$\frac{9}{660}$	419 420	<p><u>Harry Svänd</u> äng, torvblandad kornmjölla " " " " Evtligt utbländat minskas blivande värde och förbättringsvärde med $\frac{15'501.23 \times 148}{-}$ $\frac{22'946.50}{-}$ <u>Summa</u></p>

Areal								Nuvarande värde			Blivande värde			Förbättringsvärde											
Aker		Äng och odlingsmark		Annan duglig mark		Impediment och högl. mark		pr har	pr ägofigur		pr har	pr ägofigur		pr har	pr ägofigur										
Har	ar	Har	ar	Har	ar	Har	ar	Kr.	Kr.	öre	Kr.	Kr.	öre	Kr.	Kr.	öre									
7		8		9		10		11			12			13			14			15			16		
			89.0					1000	890	-	1800	1602	-	800	712	-									
			28.0					1500	420	-	"	504	-	300	84	-									
			117.0						1310	-		2106	-		796	-									
			87.0					1000	870	-	1800	1566	-	800	696	-									
			65.0					1500	975	-	"	1170	-	300	195	-									
			152.0						1845	-		2716	-		891	-									
			88.0					1000	880	-	1800	1584	-	800	704	-									
			45.0					1500	675	-	"	810	-	300	135	-									
			133.0						1555	-		2394	-		839	-									
			27.5					1000	275	-	1800	495	-	800	220	-									
	07.0							1700	119	-	2000	140	-	300	21	-									
	06.0							1500	90	-	"	120	-	500	30	-									
												755	-		271	-									
												183	07		183	07									
									484	-		571	93		87	93									
			36.0					1500	540	-	1800	648	-	300	108	-									
			05.0					1000	50	-	"	90	-	800	40	-									
												738	-		148	-									
												99	98		99	98									
			41.0						590	-		638	02		48	02									

Socken, by och hemman	Registreringsnummer	Littera & kartan	Hemmanstal	Ägofiguresnummer	Delägares namn, hemvist m. m. samt ägobeskrivning
1	2	3	4	5	6
Gunnarp	av 6 ¹³	A.	5/132	421 422 422a	<p><u>Trister Nilsson.</u></p> <p>ämg, förblandad lermuggla " " " äker, lermuggla på lava Erligt utlåtandet minskas till rändel i förbättringsrändel med $\frac{15'501.23 \times 175.50}{22946.50}$</p> <p style="text-align: right;">Summa</p>
"	6 ¹⁰³	B.	$\frac{1130320}{6791246}$	423 424	<p><u>Anders Larsson.</u></p> <p>ämg, förblandad lermuggla " " " Erligt utlåtandet minskas blivande rändel i förbättrings- rändel med $\frac{15'501.23 \times 162.-}{22946.50}$</p> <p style="text-align: right;">Summa</p>
"	37		1/22	425 426	<p><u>Per Andersson.</u></p> <p>ämg, förblandad lermuggla " " " Erligt utlåtandet minskas blivande rändel i förbättrings- rändel med $\frac{15'501.23 \times 138.-}{22946.50}$</p> <p style="text-align: right;">Summa</p>
"	33		6/44	427 428	<p><u>Anders Larsson.</u></p> <p>ämg, förblandad lermuggla " " " </p> <p style="text-align: right;">Transp.</p>

Areal								Nuvarande värde			Blivande värde			Förbättringsvärde											
Aker		Äng och odlingsmark		Annan duglig mark		Impediment och högl. mark		pr har	pr ägofigur		pr har	pr ägofigur		pr har	pr ägofigur										
Har	ar	Har	ar	Har	ar	Har	ar	Kr.	Kr.	öre	Kr.	Kr.	öre	Kr.	Kr.	öre									
7		8		9		10		11			12			13			14			15			16		
								1000	210	-	1800	378	-	800	168	-									
			21.0					1500	22	50	"	27	-	300	4	50									
	01.5		01.5					1800	27	-	2000	30	-	200	3	-									
												435	-		175	50									
												118	56		118	56									
	01.5		22.5						259	50		316	44		56	94									
			19.5					1000	195	-	1800	351	-	800	156	-									
			02.0					1500	30	-	"	36	-	300	6	-									
												387	-		162	-									
												109	44		109	44									
			21.5						225	-		277	56		52	56									
			15.0					1000	150	-	1800	270	-	800	120	-									
			06.0					500	90	-	"	108	-	300	18	-									
												378	-		138	-									
												93	22		93	22									
			21.0						240	-		284	78		44	78									
			16.0					1000	160	-	1800	288	-	800	128	-									
			26.5					1200	318	-	"	477	-	600	159	-									
			42.5						478	-		765	-		287	-									

Socken, by och hemman	Registernummer	Littera & kartan	Hemmanstal	Ägofigurens nummer	Delägars namn, hemvist m. m. samt ägobeskrivning
1	2	3	4	5	6
Gunnarps	37		1/22	429	Transp. äng, förblandad kornmjölka
				430	" " "
					Erligt utlåtandet minskas blivande värde och förbättringsvärde med $\frac{15'501.23 \times 344.7}{22'946.50}$
					Summa
					<u>Peter Andersson</u>
				431	äng, förblandad kornmjölka
				432	" " "
				433	" " "
				434	" " "
					Erligt utlåtandet minskas blivande värde och förbättringsvärde med $\frac{15'501.23 \times 79.-}{22'946.50}$
					Summa
	8/6		1/21		<u>Anders Larsson</u>
				435	äng, förblandad kornmjölka
				436	" " "
				437	" " "
					Erligt utlåtandet minskas blivande värde och förbättringsvärde med $\frac{15'501.23 \times 156.-}{22'946.50}$
					Summa

Areal								Nuvarande värde			Blivande värde			Förbättringsvärde		
Aker		Äng och odlingsmark		Annan duglig mark		Impediment och högl. mark		pr har	pr ägofigur		pr har	pr ägofigur		pr har	pr ägofigur	
Har	ar	Har	ar	Har	ar	Har	ar	Kr.	Kr.	öre	Kr.	Kr.	öre	Kr.	Kr.	öre
7		8		9		10		11	12		13	14		15	16	
		42.5							478	-		765	-		287	-
		04.0						600	24	-	1200	48	-	600	24	-
		11.0						1500	165	-	1800	198	-	300	33	-
												1011	-		344	-
												232	38		232	38
		57.5							667	-		778	62		111	62
		00.5						1000	5	-	1800	9	-	800	4	-
		10.0						1200	120	-	"	180	-	600	60	-
		01.0						600	6	-	1200	12	-	"	6	-
		03.0						1500	45	-	1800	54	-	300	9	-
												255	-		79	-
												53	37		53	37
		14.5							176	-		201	63		25	63
		18.0						1200	216	-	1800	324	-	600	108	-
		02.0						600	12	-	1200	24	-	"	12	-
		12.0						1500	180	-	1800	216	-	300	36	-
												564	-		156	-
												105	38		105	38
		32.0							408	-		458	62		50	62

Socken, by och hemman	Registreringsnummer	Littera & kartan	Hemmanstal	Ägofiguresnummer	Delägares namn, hemvist m. m. samt ägobeskrivning
1	2	3	4	5	6
Gunnarp	5 ²⁹	Ea	$\frac{26305}{73700}$	438 439 440 441	<p><u>Anders Larsson.</u> äng, förblandad kornmjölka " " " " " " " " " " " "</p> <p>Erligt utlåtandet minskas blivande värdet och förbättringsvärdet med $\frac{15'501.23 \times 729.-}{22'946.50}$</p> <p style="text-align: right;">Summa</p>
"	103	Ka	18/44	442 443 444 445	<p><u>Olof Olsson.</u> äng, förblandad kornmjölka " " " " " " " " " " " "</p> <p>Erligt utlåtandet minskas blivande värdet och förbättringsvärdet med $\frac{15'501.23 \times 696.-}{22'946.50}$</p> <p style="text-align: right;">Summa</p>
"	av 7'	G.	179/440	446 447 448	<p><u>Mils Eric Jönsson</u> Jones Jönsson av. av. av. av. av.</p> <p>446 äker, kornmjölka på lera 447 väg 448 äker " "</p> <p>Erligt utlåtandet minskas blivande värdet och förbättringsvärdet med $\frac{15'501.23 \times 986.-}{22'946.50}$</p> <p style="text-align: right;">Summa</p>

Areal								Nuvarande värde			Blivande värde			Förbättringsvärde											
Aker		Äng och odlingsmark		Annan duglig mark		Impediment och högl. mark		pr har	pr ägofigur		pr har	pr ägofigur		pr har	pr ägofigur										
Har	ar	Har	ar	Har	ar	Har	ar	Kr.	Kr.	öre	Kr.	Kr.	öre	Kr.	Kr.	öre									
7		8		9		10		11			12			13			14			15			16		
			83.0					1200	996	-	1800	1494	-	600	498	-									
			18.0					600	108	-	1200	216	-	"	108	-									
			40.0					1500	600	-	1800	720	-	300	120	-									
			01.0					"	15	-	"	18	-	"	3	-									
												2448	-		729	-									
												492	47		492	47									
			142.0						1719	-		1955	53		236	53									
			63.5					1200	762	-	1800	1143	-	600	381	-									
			07.0					600	42	-	1200	84	-	"	42	-									
			11.0					1500	165	-	1800	198	-	300	33	-									
			40.0					1200	480	-	"	720	-	600	240	-									
												2145	-		696	-									
												470	17		470	17									
			121.5						1449	-		1674	83		225	83									
	13.0							1800	234	-	2000	260	-	200	26	-									
						01.5		-																	
	240.0							1600	3840	-	2000	4800	-	400	960	-									
												5060	-		986	-									
												666	08		666	08									
	253						01.5		4074	-		4393	92		319	92									

Socken, by och hemman	Registreringsnummer	Littera & kartan	Hemmanstal	Ägofigurens nummer	Delägares namn, hemvist m. m. samt ägobeskrivning
1	2	3	4	5	6
Gunnarp	nr 81	H	16/440	449 450 451 452	<p><u>Bonde Brukssvau.</u> äker, kornmjöla på lava vattenhåla " " ägg, förblandad kornmjöla Erligt utlåtandet minskas blivande värde ö förbättrings- värde med $\frac{15'501.23 \times 678.-}{22'946.50}$ Linnéa</p>
"	1'	A	19/44	453 454 455 456	<p><u>Bonde Brukssvau.</u> ägg, förblandad kornmjöla " " " " " " " " " " " " Erligt utlåtandet minskas blivande värde med förbättrings- värde med $\frac{15'501.23 \times 35.-}{22'946.50}$ Linnéa</p>

Areal								Nuvarande värde			Blivande värde			Förbättringsvärde		
Aker		Äng och odlingsmark		Annan duglig mark		Impediment och högl. mark		pr har	pr ägofigur		pr har	pr ägofigur		pr har	pr ägofigur	
Har	ar	Har	ar	Har	ar	Har	ar	Kr.	Kr.	öre	Kr.	Kr.	öre	Kr.	Kr.	öre
7		8		9		10		11	12		13	14		15	16	
326.0								1800	5868	-	2000	6520	-	200	652	-
							02.0	-								
							03.0	-								
	19.0							1600	208	-	1800	234	-	200	26	-
												6754	-		678	-
												45801			45801	
339.0							05.0		6076	-		6295	99		219	99
								1600	96	-	1800	108	-	200	12	-
			06.0					"	32	-	"	36	-	"	4	-
			02.0					"	128	-	"	144	-	"	16	-
			08.0					"	24	-	"	27	-	"	3	-
			01.5									315	-		35	-
												2364			2364	
			17.5						280	-		291	36		11	36

Socken, by och hemman	Registreringsnummer	Littera & kartan	Hemmanstal	Ägofigurernas nummer	Delägares namn, hemvist m. m. samt ägobeskrivning
1	2	3	4	5	6
<i>Sammandrag</i>					
<u>Esarps socken.</u>					
Esarp	13	Aa	7/15	1-6	Gösta Håkansson
"	14	Ab	8/15	7-12	Lant Olsson
Alberta	46		7/72	13-19	Anders Larssons stbr.
"	47		1/36	20-23	"
Svinarp	2'	D.	3/8	24-51	Kronan, ar. Justus Hallbräns
"	12	A.	3/32	52-53	" " Edvin Johansson: A. Persson
"	13	B.	3/32	54-55	" " "
"	14	C.	3/16	56	" , ar. Olof Nilsson
<u>Gödebovs socken.</u>					
Ettarp	4'		1/4	57-80	Kronan, ar. Nils Persson
"	3'		1/3	81	Nils Gyllenkrok
"	2'		1/3	82-85	"
"	en jord	J.		86-89	"
"	1' 5'	K.	7/12	90-99	"
"	2' 3' 4' 5' 6' 7' 8'	H.	Samf.	100-149	"
"	1' 5'		7/12	150-156	"
Björnstorp	1'		5/5	157-175	"
Gödebov	12'	M.		176-179	"
"	12'		1/2	180-186	" ar. Carl Andersson
"	11'	L.	1/2	187-189	" " Carl Bengtsson
"	11'	L.		190-193	"
"	17'	R.	1/2	194-198	"
"	2'	B.	1/2	199-206	"
"	7'	G.	1/2	206-209	"
"	8'	H.	1/2	210-214	"
"	13'	N.	1/2	215-220	"
"	1'	A.	1/2	221-226	"

Transp.

Socken, by och hemman	Registernummer	Littera & kartan	Hemmanstal	Agofigures nummer	Delägares namn, hemvist m. m. samt ägobeskrivning
1	2	3	4	5	6
Gödelöv	3'	C	1/2	227-231	Transp. Nils Gyllenkrok.
4	10'	K.	1/2	232-235	4
4	14'	O.	1/2	236-244	4
4	9'	J	1/2	245-248	4
4	16'	Q	1/2	249-253	4
4	4'	D	1/2	254-259	4
4	4'	D	1/2	260-262	4 an. Alfred Hansson
4	5'	E	1/2	263-270	4
4	5'	E	1/2	271-274	4
4	19'	T	1/16	275-278	4
4	18'	S.	1/16	279-282	4
4	15'	P	1/2	283-285	4
4	15'	P	1/2	286-305	4 an. E. Sandell
4	13'	N.	1/2	306-307	4
4	8'	H.	1/2	308-309	4
4	7'	G	1/2	310	4
4	2'	B.	1/2	311-312	4
4	20'	U	1/16	313-319	4
4	20'	U	1/16	315-317	4
4	20'	U	1/16	318-319	4
<u>Göteborgs socken.</u>					
Åsgård	av 1'			320-321	Nils Persson
4	av 1'	av A		322	4
4	av 1'	av A		323	Nils Kristersson
4	av 1'	B.		324-325	August Nilsson
4	av 1'	C.		326-327	Arvid Järsson
4	av 1'	av D		328-330	Nils Persson
4	av 1'	av D		331	Per Andersson
Transp.					

Areal								Nuvarande värde			Blivande värde			Förbättringsvärde						
Aker		Äng och odlingsmark		Annan duglig mark		Impediment och högl. mark		pr har	pr ägofigur		pr har	pr ägofigur		pr har	pr ägofigur					
Har	ar	Har	ar	Har	ar	Har	ar	Kr.	Kr.	öre	Kr.	Kr.	öre	Kr.	Kr.	öre				
7		8		9		10		11	12		13	14		15	16					
20	80.0	57	62.5			10	07.5		86	051	50		139	121	99		53	070	49	
			199.0				02.5		22	62	-		26	63	68			40	168	
			106.0				01.5		12	34	-		14	40	36			20	63	
			196.5				02.5		20	81	50		24	38	90			35	74	
			195.5				03.5		23	23	-		27	03	60			38	60	
			207.5				04.0		24	68	-		28	70	97			40	97	
			182.0				04.0		21	28	-		24	79	72			35	72	
	53.0		50.0				07.0		12	08	-		13	35	19			12	19	
	69.5		208.0				03.5		34	77	-		38	72	52			39	52	
			84.5						47	75	50		58	53	8			10	78	
			32.5						15	35	50		19	13	30			37	80	
			34.0						14	5	-		18	4	91			39	91	
			66.5						25	25	50		33	2	16			79	66	
3	17.0	2	82.0				01.5		70	17	-		76	40	61			62	61	
	04.5		11.5						21	0	-		23	38	23			28	23	
	03.5		31.5						37	1	-		45	7	31			86	31	
			54.5						54	5	-		68	6	47			14	47	
	03.0		26.0						30	8	-		37	9	38			71	38	
	69.0		72.0						13	20	-		14	79	64			15	64	
			96.0						32	7	-		43	0	50			10	50	
			26.0						22	4	-		27	0	72			46	72	
	01.0		25.0						16	8	-		22	0	-			52	-	
			21.0						12	6	-		16	8	-			42	-	
			05.0						30	-	-		40	-	-			10	-	
	16.0		60.0						61	6	-		80	0	-			18	4	
	03.0		23.0						18	6	-		24	4	-			58	-	
	03.0		17.0						14	9	-		21	2	-			63	-	
			07.5						37	50	-		60	-	-			22	50	
26	22.5	80	62.5			10	07.0		115	896	-		173	547	54			57	651	54

Socken, by och hemman	Registernummer	Littera & kartan	Hemmanstal	Ägofigures nummer	Delägares namn, hemvist m. m. samt ägobeskrivning
1	2	3	4	5	6
Åsper	v av 1'	av E		332	Transp. Per Andersson { Jöns Anderssons storbud } Anna Andersson
"	+ av 1'	F		333-339	Erik Andersson
"	v av 1'	G		340-348	Jöns Nilsson
"	v av 1'	H.		349-356	Per Håkansson
"	v av 1'	J.		357-363	Kunt Nilsson
"	v av 1'	av Q.		364-369	Nils Göransson
"	v av 1'	av Q		370-375	Oskar Jönsson
"	+ av 1'	av Q		376-377	Rolf Nordstedt
"	v av 1'	R		378-380	Rolf Nordstedt
"	v av 1'	S.		381-383	{ Rolf Nordstedt, brukare }
"	av 1'	av T		384-385	Jöns Persson
"	av 1'	av T		386-389	Rolf Nordstedt
Gunnarp	av 2'	B.	$\frac{453}{1100}$	390-395	{ Anders Jönsson, brukare }
"	av 11'	L		396-397	Rolf Nordstedt
"	av 11'	L		398	Johan Nilsson
"	av 11'	L		399	Anders Jönsson
"	av 11'	L		400	"
"	av 11'	L		401-404	Johan Nilsson
"	47	Da b'	$\frac{134909}{4272570}$	405-407	{ Jöns Persson, brukare } Anders Jönsson
"	av 7'	G		408	Kristen Nilsson
"	av 7'	G		409-410	Ael Persson
"	av 9'			411-412	Johan Nilsson, brukare Johan Nilsson
"	av 8'	H.	$\frac{19}{44}$	413-414	Fredrik Wide
"	1'	A.	$\frac{19}{44}$	415-416	Brande Brantsson
"	69	H.	$\frac{57}{2640}$	417-418a	Nils Brantsson
"	625	C.	$\frac{9}{660}$	419-420	Harry Svärd
"	av 6 ¹³	A.	$\frac{5}{132}$	421-422a	Kristen Nilsson
"	6 ¹⁰³	B	$\frac{1130322}{67912416}$	423-424	Anders Larsson

Transp.

Areal								Nuvarande värde			Blivande värde			Förbättringsvärde						
Aker		Ång och odlingsmark		Annan duglig mark		Impediment och högl. mark		pr har	pr ägofigur		pr har	pr ägofigur		pr har	pr ägofigur					
Har	ar	Har	ar	Har	ar	Har	ar	Kr.	Kr.	öre	Kr.	Kr.	öre	Kr.	Kr.	öre				
7		8		9		10		11		12		13		14		15		16		
26	22.5	80	62.5			10	37.0		115	896 -		173	547	54			57	651	54	
			19.5							97	50		156	-				58	50	
	33.0		1	57.0			10.0			1854	-		3144	-				1290	-	
	16.0		1	20.5			19.5			1366	50		2515	-				1148	50	
	07.5		1	16.0			30.5			1367	-		2314	-				947	-	
	15.0		1	48.5			17.5			1702	-		3027	-				1325	-	
	1	84.0		57.5			50.0			3137	-		4607	-				1470	-	
	20.5		43.5							738	50		1193	-				454	50	
	04.5		20.0							243	-		450	-				207	-	
	06.0		62.0							666	-		1236	-				570	-	
	07.0		88.0							820	-		1752	-				932	-	
	24.0		95.0							1287	-		2190	-				903	-	
	08.0		1	91.5						1810	-		3607	-				1797	-	
	67.5		2	13.0			02.0			2978	-		5184	-				2206	-	
			81.0							641	-		1458	-				817	-	
			25.5							204	-		459	-				255	-	
			53.0							424	-		954	-				530	-	
	1	90.0								3230	-		3800	-				570	-	
	33.5									612	50		670	-				57	50	
			1	08.5						926	-		1953	-				1027	-	
			56.5							565	-		1017	-				452	-	
			55.0							620	-		990	-				370	-	
			1	17.0						1310	-		2106	-				796	-	
			1	52.0						1845	-		2736	-				891	-	
			1	33.0						1555	-		2394	-				839	-	
	13.0		27.5							484	-		571	93				87	93	
			41.0							590	-		638	02				48	02	
	01.5		22.5							259	50		316	44				56	94	
			21.5							225	-		277	56				52	56	
32	53.5	102	76.5			11	66.5			147	453	50		225	263	49		77	809	99

Socken, by och hemman	Registreringsnummer	Littera & kartan	Hemmanstal	Ägofiguresnummer	Delägares namn, hemvist m. m. samt ägobeskrivning
1	2	3	4	5	6
Gruarp	37		1/20	425-426	Per Andersson Transp.
"	33		6/44	427-430	Anders Larsson
"	37		1/22	431-434	Per Andersson
"	38		1/22	435-437	Anders Larsson
"	5 ²⁹	Ea	<u>26305</u> 73700	438-441	
"	10 ³	Ka	18/44	442-445	Olof Olsson
"	av 7 ¹	G	17/44	446-448	Mils Eric Jönsson Jens Jönsson, an. Larsson
"	av 8 ¹	H.	18/44	449-452	Brunde Brundsson
"	1 ¹	A.	19/44	453-456	" Summa

Areal								Nuvarande värde			Blivande värde			Förbättringsvärde											
Aker		Äng och odlingsmark		Annan duglig mark		Impediment och högl. mark		pr har	pr ägofigur		pr har	pr ägofigur		pr har	pr ägofigur										
Har	ar	Har	ar	Har	ar	Har	ar	Kr.	Kr.	öre	Kr.	Kr.	öre	Kr.	Kr.	öre									
7		8		9		10		11			12			13			14			15			16		
32	53.5	102	76.5			11	66.5	147	453	50	225	263	49	77	809	99									
			21.0					240	-		284	78			44	78									
			57.5					667	-		778	62		111	62										
			14.5					176	-		201	63			25	63									
			32.0					408	-		458	62			50	62									
			142.0					1719	-		1955	53		236	53										
			121.5					1449	-		1674	83		225	83										
2	53.0						01.5	4074	-		4393	92		319	92										
3	37.0						05.0	6076	-		6295	99		219	99										
			17.5					280	-		291	36			11	36									
38	45.5	106	82.5			11	73.0	162	542	50	241	598	77	79	056	27									

Göcklöv den 23 februari 1939
 Thore Ståller

Carl Tzelström

Olof Jansson

Socken, by och hemman	Registreringsnummer	Littera & kartan	Hemmanstal	Ägofiguresnummer	Delägares namn, hemvist m. m. samt ägobeskrivning
1	2	3	4	5	6

ERSÄTTNINGSLÄNGD.

Bil. F.

Socken och hemman.	Mantal	Registreringsnummer.	Ägare	Ersättning för												Summa ersättning.				
				markupplåtelse				intrång genom schaktningssmassor.												
1.	2.	3.	4.	m ²	öre	kr.	öre	kr.	öre	m ²	öre	kr.	öre	kr.	öre	kr.	öre			
<u>Esarp socken</u>				<u>Sträckan A-B.</u>																
Esarp	7/15	13	Gösta Håkansson	500	5.0				25	-	640	5.0				32	-	57	-	
Alberta	7/72	46	Audens Larsson	490	5.0				95	20	59	20	1980	5.0		65	-	158	20	
"	1/56	47	"	440	5.0				35	20	22	-	1215	5.0		60	75	95	95	
Esarp	8/15	14	Lurt Olsson	560	6.0				33	60	75	8.0	6	-						
											700	7.0	49			55	-	88	60	
Frivarp	3/8	21	Kronan; arr. Justus Hallström	435	14.-	60	90			620	16.-	99	20							
				110	8.-	8	80			330	10.-	33	-							
				40	7.-	2	80			135	9.-	12	15							
				1575	6.-	94	50			4645	8.-	371	60							
				685	5.-	34	25	201	25	2135	6.-	128	10	644	05			845	30	
"	3/16	14	Kronan; arr. Olof Nilsson							30	8.-					2	40		2	40
<u>Gödelövs socken.</u>																				
Etarp	7/4	91	Kronan; arr. Nils Persson	630	7.-	44	10			1505	14.-	210	70							
				1355	6.-	81	30			700	13.-	91	-							
				430	5.-	21	50			2105	12.-	252	60							
										780	10.-	78	-							
										755	9.-	67	95							
										146	90	610	8.-	48	80	749	05		895	95
"	7/12	1031	Nils Gyllenkrok	315	16.-	50	40			810	20.-	162	-							
				115	6.-	6	90	57	30	335	16.-	56	80	218	80			276	10	
<u>Genarps socken.</u>																				
Åsper		av 1'	Nils Jönsson	20	17.-					220	85	14.-				11	40		14	70
"		av 1'	Nils Persson							100	8.-					8	-		8	-
"		av 1'	August Nilsson	360	6.-					21	60	1065	8.-			85	20		106	80
"		av 1'	Arvid Jönsson	60	6.-					3	60	200	8.-			16	-		19	60
"		av 1'	Nils Persson	5	16.-					70	20.-	14	-							
				180	6.-	10	80			550	9.-	49	50							
			Transp.							11	60					63	50		255	610

1.	2.	3.	4.	m. ²	öre	kr.	öre	kr.	öre	m. ²	öre	kr.	öre	kr.	öre			
1.	2.	3.	4.	5.	6.	7.	8.	9.	10.	11.	12.	13.	14.	15.	16.			
<u>Sidodiktet C-C!</u>																		
<u>Gödelörs socken</u>																		
Björnstorp	5 1/5	1'	Nils Gyllenbrok	510	12.-	61	20			2480	18			446	40			
				390	8.-	31	20	92	40						538	86		
Gödelör	1/2	12'	"	60	9.-	5	40											
				155	8.-	12	40	17	80									
"	1/2	12'	... are.	770	14.-	107	80			2085	20.-	417	-					
			L. Andersson	230	12.-	27	60			235	18.-	150	30					
				105	9.-	9	45	144	85					567	30	712	15	
"	1/2	11'	... are. L. Andersson	150	14.-			21	-	330	20.-			66	-	87	-	
<u>Summa</u>																1443	95	
<u>Sammandrag</u>																		
<u>Esarps socken</u>																		
Esarp	7/15	1 ³	Gösta Håkansson													57	-	
"	8/15	1 ⁴	Kurt Olsson													88	60	
Alberta	7/12	4 ⁶	Anders Larsson stb.											158	20	8)		
"	1/36	4 ⁷	"											95	95	8)	254	15
Primarp	3/8	2'	Kronan; are. Justus Hallström														845	30
"	3/16	1 ⁴	" " Olof Nilsson														2	40
<u>Gödelörs socken</u>																		
Etarp	1/4	9'	Kronan; are. Nils Persson														895	95
"	7/12	1' 5"	Nils Gyllenbrok.														276	10
"	sumf.	6'-8'	"														976	80
Björnstorp	5 1/5	1'	"														338	45
Gödelör	1/2	12'	"														82	-
"	1/2	11'	"														124	50
"	1/2	17'	"														115	65
"	1/2	2'	"														86	70
"	1/2	7'	"														49	80
Björnstorp	5 1/5	1'	"														538	80
<u>Transp.</u>													2588	80	2130	90		

1	2	3	4	17. ² 5.	öre 6.	kr. 7.	öre 8.	kr. 9.	öre 10.	kr. 11.	öre 12.	kr. 13.	öre 14.	kr. 15.
			<i>Transp.</i>											7710 65
<i>Gnarps</i>	<i>av</i>	<i>9'</i>	<i>Jäns Jässon, arr Trar Nilsson</i>											38 40
"	<i>av</i>	<i>8'</i>	<i>Fredrik Wide</i>											83 -
"	<i>19/44</i>	<i>1'</i>	<i>Brande Bragteson</i>											79 30
"	<i>57/12640</i>	<i>6'</i>	<i>Nils Bragteson</i>											10 50
"	<i>9/1660</i>	<i>6²⁵'</i>	<i>Harry Bränd</i>											4 60
			<i>Summa</i>											7926 85

Göcklör den 23 februari 1939
Thore Kjeller
Carl Tzelström Olof Jansson.

** Ändringen vidtagen i enlighet med utslag meddelat*
av Söderbyggnads Vattenkonstf. den 6 nov. 1939

Kostnadsförslag.

Bil. G.

Läge	Längd m.	Arbete, jordmån m. m.	Antal	å pris	Kostnad		Kostnad		Summa		
					Kr.	öre	Kr.	öre	Kr.	öre	
1	2	3	4	5	6		7		8		
<u>Sträckan A - B.</u>											
+00 +00 0 - 7	642	Sand	3 m	1100	1,10			1210	-		
+00 +00 7 - 11	265	"	3 m	1540	1,10			1694	-		
+00 +00 11 - 14	300	"	"	1000	1,10			1110	-		
+00 +00 14 - 17	300	"	"	1530	1,10			1683	-		
+00 +00 17 - 20	300	"	"	1800	1,10			1980	-		
+00 +00 20 - 23	300	"	"	2200	1,10			2420	-		
+00 +00 23 - 27	400	"	"	3950	1,10	4345	-				
		Grusbl. lera	"	200	1,60	320	-	4665	-		
+00 +90 27 - 29	290	Sand	"	1950	1,10	2145	-				
		Grusbl. lera	"	1200	1,60	1920	-	4065	-		
+90 +43 29 - 30	53	Sand	"	700	1,10	700	-				
		Grusbl. lera	"	200	1,60	320	-	1020	-	19847	-
		Vadställe enl. ritning vid 26+00								700	-
		För oförutsedda fall, ar- betsledning m.m. tillägges								2634	70
		Jordersättningar enl. sär- skild längd								2918	30
	2850					Summa				25500	-
<u>Sträckan B - C.</u>											
+43 +50 30 - 34	303	Sand	3 m	2500	1,10	2750	-				
		Grusbl. lera m.ngt.sten."	"	3000	1,60	4800	-	7550	-		
+50 +00 34 - 37	181	Sand	"	2000	1,10	2200	-				
		Grusbl. lera m.ngt.sten "	"	300	1,60	480	-	2680	-		
+00 +96 37 - 39	296	Sand	"	1550	1,10	1705	-				
		Grusbl. lera m.ngt.sten "	"	450	1,60	720	-	2425	-	12655	-
	780					Transport				12655	-

Läge	Längd m.	Arbete, jordmån m. m.	Antal	å pris	Kostnad		Kostnad		Summa	
					Kr.	öre	Kr.	öre	Kr.	öre
1	2	3	4	5	6		7		8	
	780	Transport							12655	-
		Brö i vägen Ettarp-Toppe- ladugård							2400	-
		För oförutsedda fall, ar- betsledning m.m. tillägges							1387	-
		Jordersättningar enl. sär- skild längd.							2657	-
	780								<u>Summa</u>	19100 -
		<u>Sträckan C - D - E.</u>								
+96 +00 39 - 45	504	Sand m	2000	1,10	2200	-				
		Grusbl. lera "	450	1,60	720	-	2920	-	2920	-
		För oförutsedda fall, ar- betsledning m.m. tillägges							273	45
		Jordersättningar enl. sär- skild längd							906	55
	504								<u>Summa</u>	3100 -
		<u>Sidogrenen B - B.</u>								
I - VII	435	Schaktning av sand lm	435	1,70	739	50				
		Läggning av rören och höljning "	435	1,20	522	-				
		Rör, inre diam 24" "	435	7,50	3262	50				
		Rörutlopp vid I			40	-				
		Brunnar, inre diam 100 cm, vid II+40, V+20 o. VII st	3	80:-	240	-	4804	-		
+22 VII-XII	420	Schaktning av sand lm	420	1,40	588	-				
		Läggning av rören och höljning "	420	1,00	420	-				
		Rör, inre diam 21" "	420	6,00	2520	-				
		Brunnar, inre diam 80 cm, vid VIII+20, XI+52 och XII+22 st	3	60:-	180	-	3708	-		
+20 XII - XVI	276	Schaktning av sand lm	276	1,45	400	20				
		Läggning av rören och höljning "	276	0,75	207	-				
		Rör, inre diam 18" "	276	4,75	1311	-				
		Brunnar, inre diam 80 cm, vid XIV+30 o. XVI st	2	60:-	120	-	2038	20	10550	20
		För oförutsedda fall, ar- betsledning m.m. tillägges							749	80
	1131								<u>Summa</u>	11300 -

L ä g e	Längd m.	Arbete, jordmån m. m.	Antal	å pris	Kostnad		Kostnad		S u m m a	
					Kr.	öre	Kr.	öre	Kr.	öre
1	2	3	4	5	6	7	8	9	10	
		<u>Sidogrenen C - C¹.</u>								
X-XXIV	286	Sand och sandbl. lera m ngt.sten	3 m	1000	1,40			1400	-	
XIV-XXVIII	253	Sand och sandbl. lera m ngt. sten	"	1000	1,40			1400	-	
XVIII-XXXII	341	Sand och sandbl. lera m ngt. sten	"	1175	1,40			1645	-	4445 -
		Trumma vid XX+50								900 -
		För oförutsedda fall, ar- betsledning m.m. tillägges								511 05
		Jordersättningar enl. sär- skild längd								1443 95
	880					Summa		7300	-	
		<u>S a m m a n d r a g.</u>								
	2850	Huvudavloppet, str. A - B						25500	-	
	780	" " B - C						19100	-	
	504	" " C - D - E						3100	-	47700 -
	1131	Sidogrenen B - B ¹						11300	-	
	880	" C - C ¹						7300	-	18600 -
	6145					Summa		66300	-	
Gödelöv den 23 februari 1939.										
Thore Möller.										

Avloppsstr.	Beräknad kostnad.		Ägofigurer	Beräknad båtnad.		Relativ kostnad (kostnaden dividerad med båtnaden.)
	Kr.	öre		Kr.	öre	
1.	2.		3.	4.		5.
A-B	5'506	50	1-73, 95-99, 320-338	25'500	-	4.630890
B-C.	26'870	50	100-113, 116-117, 163-179 340-394	19'100	-	0.710816
C-D-E	11'378	50	190-205, 396-416	3'100	-	0.272444
E-F, D-D'	22'946	50	206-319, 417-456	13'000	-	0.566535
B-B'	16'442	50	74-80, 81-94, 118-152	11'300	-	0.687243
C-C'	11'413	-	153-162, 180-189	7'300	-	0.639621
<i>Summa</i>	94'557	50		79'300	-	
A-B, B-C B-B' }	48'819	50		56'900	-	1.145034
A-B, B-C, B-B', C-D-E C-C' }	71'611	-		66'300	-	0.925835
A-B, B-C, B-B' C-D-E, C-C' E-F & D-D' }	94'557	50		79'300	-	0.838643

Gödelör den 23 februari 1939
Thore Möller.

KOSTNADSFÖRDELNINGSLÄNGD.

Registernummer.	Littera.	Mantal.	Socken och hemman.	Ägare	Sök. eller icke sök.
1.	2.	3.	4.	5.	6.
			<u>Esarps socken.</u>		
1 ³	Aa.	7/15	Esarp	Gösta Håkansson	-
1 ⁴	Ab.	8/15	"	Thurt Olsson	-
4 ⁶		7/72	Alberta	Anders Larssons stbr.	-
4 ⁷		1/36	"	"	-
2 ¹	D.	3/8	Frucarp	Krauan; arr. Justus Hallström	-
1 ²	A.	3/32	"	" arr. Edvin Johansson & A. Persson	-
1 ³	B.	3/32	"	" arr. "	-
1 ⁴	C.	3/16	"	" arr. Olof Nilsson	-
			<u>Göcklöv socken.</u>		
9 ¹		1/4	Ettarp	Krauan; arr. Nils Persson	-
3 ¹		1/4	"	Nils Gyllenkrok	Sök.
2 ¹		1/3	"	"	Sök.
en jord I			"	(f.d. kyrkjord) "	Sök.
1 ⁵	K.	7/12	"	Nils Gyllenkrok	Sök.
{2,3,4}	K.	Summa	"	"	Sök.
1 ⁵		7/12	"	"	Sök.
1 ¹		5/5	Brjörstorp	"	Sök.
12 ¹	M	1/2	Göcklöv	"	Sök.
12 ¹	M	1/2	"	" arr. L. Andersson	Sök.
11 ¹	L.	1/2	"	" arr. A. Bergström	Sök.
11 ¹	L.	1/2	"	"	Sök.
17 ¹	R	1/2	"	"	Sök.
2 ¹	B.	1/2	"	"	Sök.
7 ¹	G.	1/2	"	"	Sök.
8 ¹	H.	1/2	"	"	Sök.
				Transp.	

1-6	-	-	-	-	-	-	-	-
7-12	694 -	827 -	133 -	111 54	0.1682	-	3 02	
13-19	-	-	-	-	-	-	-	
20-23	-	-	-	-	-	-	-	
24-51	3822 -	4954 -	1132 -	949 34	1.4319	✓	25 65	
52-53	61 -	80 -	19 -	15 94	0.0240	-	39	
54-55	75 -	98 -	23 -	19 29	0.0291	-	52	
56	126 -	168 -	42 -	35 22	0.0531	-	95	
57-80	6988 50	11'384 -	4395 50	3686 26	5.5599	✓	99 62	
81	93 50	99 -	5 50	4 61	0.0070	✓	- 14	
82-85	2015 -	2430 -	415 -	348 04	0.5249	✓	9 41	
86-89	1913 -	2654 -	741 -	621 44	0.9373	-	16 79	
90-99	4057 -	5008 -	951 -	797 55	1.2029	✓	21 56	
100-149	22'106 50	37'734 -	15'627 50	13'105 89	19.7675	✓	354 14	
150-156	4538 -	6304 -	1766 -	1481 04	2.2338	✓	40 22	
157-175	15'000 -	27'567 -	12'567 -	10'539 23	15.8962	✓	284 78	
176-179	973 -	2070 -	1097 -	919 99	1.3876	✓	24 86	
180-186	8838 -	15'594 -	6756 -	5665 87	8.5458	✓	153 10	
187-189	1918 -	2740 -	822 -	689 37	1.0398	✓	18 63	
190-193	1622 -	3456 -	1834 -	1538 07	2.3199	✓	41 56	
194-198	1786 -	3434 -	1678 -	1382 08	2.0876	✓	37 35	
199-206	1535 -	2859 98	1304 98	1094 41	1.6507	✓	29 57	
207-209	1480 -	1864 16	384 16	322 17	0.4859	✓	8 70	
210-214	1972 -	2459 34	487 34	408 71	0.6165	✓	11 04	
	81'633 50	133'784 48	52'150 98	43'736 05	65.9666		1181 80	

			Transp.		
13'	N	1/2	Gödelör	Nils Gyllenkrok	sök.
1'	A	1/2	"	"	sök.
3'	C	1/2	"	"	sök.
10'	K	1/2	"	"	sök.
14'	O	1/2	"	"	sök.
9'	J	1/2	"	"	sök.
16'	Q	1/2	"	"	sök.
4'	D	1/2	"	"	sök.
4'	D	1/2	"	arr. A. Karlsson	sök.
5'	E	1/2	"	"	sök.
5'	E	1/2	"	"	sök.
19'	T	1/16	"	"	sök.
18'	S	1/16	"	"	sök.
15'	P	1/2	"	"	sök.
15'	P	1/2	"	arr. E. Lundell.	sök.
13'	N	1/2	"	"	sök.
8'	H	1/2	"	"	sök.
7'	G	1/2	"	"	sök.
2'	B	1/2	"	"	sök.
20'	U	1/16	"	"	sök.
20'	U	1/16	"	"	sök.
20'	U	1/16	"	"	sök.
			<u>Genarps socken.</u>		
arr 1'	arr		Åspret	Nils Persson	-
arr 1'	arr A		"	"	-
			Transp.		

Vår del i
 kostnaderna.

					□
					□
				.70	
		5	2	49	
		9	3	73	
	1	2	0	29	
1	9	7	6	75	
	2	2	3	38	
1	5	8	9	62	
	1	3	8	76	
	8	5	4	58	
	1	0	3	98	
	2	3	1	99	
	2	0	8	46	
	1	6	5	07	
		4	8	39	
		6	1	65	
		5	9	06	
		5	7	25	
		5	0	81	
		2	6	10	
		4	5	21	
		4	8	14	
		5	0	97	
		4	4	49	
		1	6	09	
		5	0	03	
		1	3	65	
			4	78	
			5	05	
		1	0	08	
		7	8	88	
			3	57	
		1	0	92	
		1	7	90	
			9	03	
		2	0	19	
		1	3	09	
			5	91	

6,5,11.04 %

	81'633	50	133'784	48	52'150	98	43'736	05	65.9666		1181	80	
215-220	2068	-	2534	89	466	89	391	55	0.5906	v	10	58	
221-226	2350	-	2802	62	452	62	379	59	0.5725	v	10	26	
227-231	2262	-	2663	68	401	68	336	87	0.5081	v	9	10	
232-235	1234	-	1440	36	206	36	173	06	0.2610	v	4	68	
236-244	2081	50	2438	90	357	40	299	73	0.4521	v	8	10	
245-248	2323	-	2703	60	380	60	319	19	0.4814	v	8	62	
249-253	2468	-	2870	97	402	97	337	95	0.5097	v	9	13	
254-259	2128	-	2479	72	351	72	294	97	0.4449	v	7	97	
260-262	1208	-	1335	19	127	19	106	67	0.1609	v	2	88	
263-270	3477	-	3872	52	395	52	331	70	0.5003	v	8	96	
271-274	477	50	585	38	107	88	90	47	0.1365	v	2	45	
275-278	153	50	191	30	37	80	31	70	0.0478	v		86	
279-282	145	-	184	91	39	91	33	47	0.0505	v		90	
283-285	252	50	332	16	79	66	66	81	0.1008	v	1	80	
286-305	7017	-	7640	61	623	61	522	99	0.7888	v	13	12	
306-307	210	-	238	23	28	23	23	68	0.0357	v		64	
308-309	371	-	457	31	86	31	72	38	0.1092	v	1	96	
310	545	-	686	47	141	47	118	64	0.1790	v	3	21	
311-312	308	-	379	38	71	38	59	86	0.0903	v	1	62	
313-314	1320	-	1479	64	159	64	133	88	0.2019	v	3	62	
315-317	327	-	430	50	103	50	86	80	0.1309	v	2	35	
318-319	224	-	270	72	46	72	39	18	0.0591	v	1	06	
320-321	168	-	220	-	52	-	43	61	0.0658	v	of tan	1	18
322	126	-	168	-	42	-	35	22	0.0531	v	* * *		95
	114'877	50	172'191	54	57'314	04	48'066	02	72.4975		1298	80	

Transp.

Äsjoek

arl' ar A
 arl' B
 arl' C
 arl' ar D
 arl' ar D
 arl' ar E
 arl' F
 arl' G
 arl' H
 arl' J
 arl' ar Q
 arl' ar Q
 arl' ar Q
 arl' R
 arl' S
 arl' ar T
 arl' ar T
 arl' B ⁴⁹/₁₁₀₀
 arll' L
 arll' L ¹⁹/₂₂₄
 arll' L
 arll' L
 arll' L ¹⁹/₂₂₄
 47 Dab ¹³⁴⁹⁰²/₄₂₇₂₅₇₆
 ar7' C

1'
 115
 118 U
 119 U
 121
 123
 124

f 126

Genarp

- Nils Kristersson
 August Nilsson
 Arvid Jönsson
 Nils Persson
 Per Andersson
 "
~~Jönsson~~ Andersson Stathos
~~Andersson~~ Andersson
 Erik Andersson ö.k. h. Ida
 Jöns Nilsson ar h. h. h. h.
 Jöns Nilsson
 Per ^{nu 100} Flakaussan
 Lant Nilsson ö.k. h. h. h.
 Nils Göransson
 Oskar Jönsson i Åker Colina
 Rolf Nordstedt, brukare
 Jöns Persson
 Rolf Nordstedt
 Anders Jönsson, brukare
 Rolf Nordstedt
 Johan Nilsson
 Anders Jönsson
 Johan Nilsson
 Jöns Persson, brukare
 Anders Jönsson
 Kristian Nilsson
 Transp.

	114'877 50	172'191 54	57'314 -	48'066 02	72.4975	1298 80
323	30 -	40 -	10 -	8 39	0.0127	glin 23
324-325	616 -	800 -	184 -	154 31	0.2328	* * 4 17
326-327	186 -	244 -	58 -	48 64	0.0734	* * 1 31
328-330	149 -	212 -	63 -	52 83	0.0797	* * 1 43
331	37 50	60 -	22 50	18 87	0.0285	* * 51
332	97 50	156 -	58 50	49 06	0.0740	* * 1 33
333-339	1854 -	3144 -	1290 -	1081 85	1.6318	län ² 29 23 ²
340-348	1366 50	2515 -	1148 50	963 18	1.4528	* v 26 03
349-356	1367 -	2314 -	947 -	794 19	1.1979	* v 21 46
357-363	1702 -	3027 -	1325 -	1111 20	1.6760	* v 30 03
364-369	3137 -	4607 -	1470 -	1232 81	1.8594	* v 33 31
370-375	738 50	1193 -	454 50	381 16	0.5749	* ? 10 30
376-377	243 -	450 -	207 -	173 60	0.2618	glin 4 69
378-380	666 -	1236 -	570 -	478 03	0.7210	län ² 12 92
381-383	820 -	1752 -	932 -	781 62	1.1789	* ? 21 12
384-385	1287 -	2190 -	903 -	757 29	1.1422	* 20 46
386-389	1810 -	3607 -	1797 -	1507 04	2.2731	* v 40 72
390-395	2978 -	5184 -	2206 -	1850 05	2.7904	v 49 99
396-397	641 -	1458 -	819 -	685 17	1.0334	? 18 51
398	204 -	459 -	255 -	213 85	0.3226	- 5 78
399	424 -	954 -	530 -	444 48	0.6704	v 12 02
400	3230 -	3800 -	570 -	478 03	0.7210	v 12 92
401-404	612 50	670 -	57 50	48 22	0.0727	- 1 30
405-407	926 -	1953 -	1027 -	861 29	1.2991	v 23 27
408	565 -	1017 -	452 -	379 07	0.5718	- 10 24
	140'565 -	25'233 54	74'668 54	62'620 25	94.4498	1692 08

Transp.

Genarp

ar 7'	G	
ar 9'		
ar 8'	H	$\frac{19}{144}$
1'	A	$\frac{19}{144}$
6 ⁹	H	$\frac{57}{2640}$
6 ²⁵	C	$\frac{9}{660}$
6 ¹³	A	$\frac{5}{132}$
6 ⁰³	B	$\frac{1430322}{67912416}$
3 ⁷		$\frac{1}{22}$
3 ³		$\frac{6}{144}$
3 ⁷		$\frac{1}{22}$
3 ⁸		$\frac{1}{22}$
		$\frac{26305}{73700}$
5 ²⁹	Ea	
10 ³	Ka	$\frac{18}{144}$
ar 7'	G	$\frac{179}{1440}$
ar 8'	H	$\frac{181}{144}$
1'	A	$\frac{19}{144}$

And. Persson	-
Nils Erik Jönsson	-
Jens Jansson, an. Linn. Nilsson	-
Fredrik Wide	-
Bonde Brügtsen	-
Nils Brügtsen	-
Harry Svärd	-
Krister Nilsson	-
Anders Larsson	-
Per Andersson	-
Anders Larsson	-
Per Andersson	-
Anders Larsson	-
Olaf Olsson	-
Nils Erik Jönsson	-
Jens Jansson, an. Linn. Nilsson	-
Bonde Brügtsen	-

Summa

Ägofig.	Markens						Beräknad kostnad.	Verklig kostnad	Förrättnings- kostnad.		
	nuvarande värde		blivande värde		förbättrings- värde						
n:r	kn.	öre	kn.	öre.	kn.	öre	kn.	öre	%	kn.	öre
7.	8.		9.		10.		11.		12.	13.	
	140'565	-	215'233	54	74'668	54	62'620	25	94.4498	1692	08
409-410	620	-	990	-	370	-	310	30	0.4680	8	38
411-412	1310	-	2106	-	796	-	667	56	1.0069	18	04
413-414	1845	-	2736	-	891	-	747	23	1.1270	20	19
415-416	1555	-	2394	-	839	-	703	62	1.0613	19	00
417-418a	484	-	571	93	87	93	73	74	0.1112	1	99
419-420	590	-	638	02	48	02	40	27	0.0607	1	09
421-422	259	50	316	44	56	94	47	75	0.0720	1	29
423-424	225	-	277	56	52	56	44	08	0.0665	1	19
425-426	240	-	284	78	44	78	37	50	0.0567	1	02
427-430	667	-	778	62	111	62	93	61	0.1412	2	53
431-434	176	-	201	63	25	63	21	50	0.0324		58
435-437	408	-	458	62	50	62	42	45	0.0640	1	15
438-441	1719	-	1955	53	236	53	198	37	0.2992	5	36
442-445	1449	-	1674	83	225	83	189	39	0.2857	5	12
446-448	4074	-	4393	92	319	92	268	30	0.4047	7	25
449-452	6076	-	6295	99	219	99	184	49	0.2783	4	99
453-456	280	-	291	36	11	36	9	53	0.0144		26
	162'542	50	241'598	77	79'056	27	66'300	-	100.-	1791	51

Göteborg den 23 februari 1939.

Thore Ståller

Carl Tzelström

Olof Jansson.

Översiktskarta.



Skala 1:100000

U t l ä t a n d e

avgivet vid syneförrättning enligt vattenlagen angående reglering av Høje å med tillflöden för torrläggning av marker tillhörande Esarp, Alberta och Svinarp i Esarps socken, Ettarp, Björnstorp och Gødelöv i Gødelövs socken samt Åspet och Genarp i Genarps socken av Malmöhus län.

Mom. 1. Företagets omfattning och ändamål.

Torrlägningsområdet, som skall bilda en samfällighet, är beläget 12 - 16 km sydöst om Lund, på en ca 5 km lång sträcka av Høje å uppströms Esarps kvarn, och angives på hithörande översiktskarta till sitt ungefärliga läge med gul färgläggning. Över området har upprättats nivåkarta i skala 1:4000, på vilken markernas höjdläge över 0-planet för Rikets precisionsavvägning angivits medelst små blå siffror.

Frånsett en på initiativ av Björnstorps fideikomiss företagen mindre rätning och upprensning av Høje å, hava ifrågavarande avläppssträckor icke tidigare varit föremål för reglering. Vid snösmältning och rikligare nederbörd sättas större delen av ångsmarkerna under vatten och vid medel- och lågvattenföring står grundvattnet å stora delar av området så högt, att rationellt utnyttjande av betes- och slåtterängarna icke är möjligt.

Till följd av under förrättningen framkomna yrkanden har upprättats alternativa förslag till uppgrävning av Høje å på sträckan 29+90-

-37+00. Enligt ena alternativet skulle ån i stort sett uppgrävas i sin nuvarande sträckning över marker tillhörande Åspet m.fl. hemman, enligt det andra alternativet skulle ån nygrävas i rak sträckning mellan angivna punkter i gränsen mellan Genarps och Godelövs socknar. Den senare sträckningen, som blir ca 170 m kortare, har beräknats draga en merkostnad av 2.800:- kr. Rätningen och avloppets förläggande i rågång- en kommer dock att medföra så avsevärt minskade kostnader för underhåll av avlopp och överfarter samt så betydande fördelar vid markernas brukning, att dessa kunna beräknas mer än väl uppväga den ökade kostnaden. På grund härav finna synemännen skäligt föreskriva, att ån skall nygrävas i sockengränsen. Därjämte skola ett par mindre rätningar företagas i avloppets nedre del.

Företaget kommer att omfatta utförandet av de avloppssträckor, som å hithörande ritningar betecknas, Håje å med A - B - C - D och sidodiken med B - B¹ och C - C¹. Samtliga avlopp, med undantag av sidodiket B - B¹, skola bibehållas öppna. På nivåkartan äro öppna avlopp utmärkta medelst dubbla röda linjer och rörledningen medelst en enkel röd linje, på vilken dagvattenbrunnarna markerats såsom röda ringar.

I Kungl. Maj:ts kungörelse den 13 april 1922 har Håjeåns nederbördsområde erhållit nr 91.

Nom.2. Laga hinder, allmänna och enskilda intressen.

För handläggning av förrättningen, som grundar sig på länsstyrelsens förordnande den 8 augusti 1938, eller för företagets utförande i den omfattning, som ovan angivits, har något laga hinder ej anmälts. Ej heller

hava synemännen funnit något sådant hinder föreligga.

Vattenstånden i huvudavloppets medre del påverkas av den vid Esarps kvarn tillämpade dämningen. Synemännen hava icke inlåtit sig i prövning, huruvida detta vattenverk lagligen tillkommit eller är av laga beskaffenhet. Sökandens marker äro för sin torrläggning oberoende av dämningen, som för övrigt påverkar endast relativt små markområden, varför synemännen icke funnit skäl föreligga, att föreskriva ändring av kvarnen eller vid densamma tillämpad dämning.

För övrigt synas inga allmänna eller enskilda intressen komma att av företaget beröras.

Mom.3. Företagets beskaffenhet.

Synemännen anse företaget vara av sådan omfattning, att detsamma bör hänföras till vattenavledning enligt 7 kap. vattenlagen.

Mom.4. Fixpunkter.

På plan- och profilritningarna angivna höjdlägen hänföra sig till 0-planet för Rikets precisionsavvägning. Utgångspunkt för avvägningen har varit koppardubb i grundsten i sydöstra hörnet av Esarps kyrka med höjden +31,35 m.ö.h.

Till ledning vid arbetenas utförande hava dessutom markerats och avvägts följande fixpunkter utmed avloppen:

Fixp. I. Höjdläge =+26,99 m. \pm -format märke inhugget i betongkant vid norra utskovet vid Esarps kvarn.

Fixp. II. Höjdläge =+27,59 m. \pm -format märke inhugget i sten i rågång 17 m öster om 13+00.

- Fixp. III. Höjdläge $\approx +28,09$ m. \perp -format märke inhugget i sten i rå-
gång 18 m norr om 25+35.
- Fixp. IV. Höjdläge $\approx +28,40$ m. \perp -format märke inhugget i sten invid
nedfartsväg till ängsmarken 25 m norr
om 26+00.
- Fixp. V. Höjdläge $\approx +29,36$ m. \perp -format märke inhugget i norra landfäs-
tet av bron för vägen mellan Ettarp
och Toppeladugård.
- Fixp. VI. Höjdläge $\approx +32,03$ m. \perp -format märke inhugget i grundsten i
sydöstra hörnet av uthusbyggnad till-
hörande Godelöv 15¹, ca. 300 m norr om
45+00.
- Fixp. VII. Höjdläge $\approx +29,76$ m. Järnrör i västra kanten av vägen mellan Et-
tarp och Toppeladugård, 28 m norr om
XI+50.

Fixpunkterna, som äro lagligen skyddade, få ej utan tvingande skäl

rubbas, förstöras eller övertäckas förrän de blivit av lantbruksingenjör
ersatta med nya.

Mom. 5. Avloppens dimensioner.

Vid den punkt, där arbetena föreslagits att påbörjas, omfattar

Höjeåns nederbördsområde omkr. 125 km². Området, är delvis beläget på
sluttningarna av Romeleåsen och till övervägande del skogsbevuxet. Sjö-
arealen är obetydlig. Med hänsyn till områdets topografiska beskaffenhet
och nederbörds mängden i trakten har för huvudavloppet avrinningen vid

normala flöden beräknats till 80 lit/sek/km². Nederbördsområdet för sidodiket C - C¹ omfattar en förhållandevis stor del kalmarker med i allmänhet tämligen branta lutningar, varför avrinningen vid normala flöden har beräknats till 120 lit/sek/km². Medelavrinningen under vegetationstiden har för dessa avlopp beräknats till 10 lit/sek/km².

Rörledningarna have dimensionerats så att de förmå utan skadlig uppdämning avbörda en vattenmängd av 1,0 lit/sek/har.

Av efterföljande tabell framgår i detalj de särskilda avloppssträckornas nederbördsområden, beräknade vattenmängder, lutningar, dimensioner m.m.

Öppna avlopp.

Avloppssträcka	Nederb. område ² km	Avrinning ² sl/km	Vattenmängd ³ m	Bottenbredd m	Sidolugn. lutn.	Minsta bottenlutn.	Vattendjup. m
A - B	125	Norm. högv. 80 medelvatten 10	10 1,3	5,0	1:1,5	0,35:1000	1,8 0,6
B - C - D - E	115	Norm. högv. 80 medelvatten 10	9 1,1	3,0	1:1,5	1,16:1000	1,4 0,45

C - C ¹	16,5	Norm. högv. 120 Medelvatten 10	2,0 0,16	0,6	1:1,25	2,44:1000	1,1 0,35

Täckta avlopp.

Avloppssträcka	Nederb. område Hektar	Beräknad vattenm. lit/sek	Lutning	Dimension cm /Tum/	Avbördn. förmåga lit/sek	Diam. å brunnar cm
B - VII	154	154	0,80:1000	60,0 24	160	100
+22 - X	95	95	0,48:1000	52,5 21	90	80
¹ - B	50	50	0,54:1000	45,0 18	60	80

Bottenlägen i brytpunkterna, lutningar och dimensioner finnas angivna å de upprättade profilritningarna. De öppna avloppens form har åskådliggjorts medelst sektionarritningar.

Mom. 6. Bröar, trummor och vadställen.

Över avloppsledande bröar eller trummor för vägar av enskild natur hava allt för små dimensioner eller äro grundlagda på allt för ringa djup för att kunna bibehållas utan ombyggnad efter avloppens uppgrävning. På företagets bekostnad skola därför dylika byggnader utföras i enlighet med upprättade ritningar dels över Höje å för vägen mellan Ettarp och Toppeladugård, dels över sidodiket C - C¹ vid punkt XX+50.

Beträffande dylika byggnader, som i framtiden kunna bliva uppförda över ifrågavarande avlopp, bestämmes allenast, att de ej få utföras på sådant sätt att de uppdämma vattnet. Genomloppsöppningen skall sålunda hava minst nedan angivna dimensioner.

	Fri bredd	Höjd
Höje å, strökan A - B	8,0 m	2,0 m
" " B - C - D - E	6,0 m	1,8 m
Sidodiket C - C ¹	2,0 m	1,2 m

Därjämte skall vadställe anordnas vid längdmättningspunkt 26+00 på huvudavloppet.

Mom. 7. Utgående ersättningar.

För mark, som gräves upp vid de öppna avloppens upptagande, samt för intrång genom uppläggning av schaktningsmassor skall ersättning utgå med belopp, som angivas i ersättningslängden /Bil. F/. För markupplåtelse har ersättning beräknats efter den i anspråk tagna markens nuvarande värde

samt för upplag efter den härav täckta markens värde efter företagets genomförande. Det obetydliga intrång, som förorsakas vid rörledningarnas utförande, har ansetts kunna tålas utan ersättning.

Angivna ersättningar skola utgå en gång för alla och tillgodoräknas ersättningstagarna vid kostnadernas slutliga fördelning.

Mom. B. Båtnad och kostnadsfördelning.

Båtnaden för i företaget ingående marker har uppskattats i den ordning, som stadgas i 10 kap. 60 § vattenlagen, och med tillämpning av de grunder, som angivas i 7 kap. 22 § samma lag. Markvärdet vid full torrläggning har bestämts med hänsyn till jordart, läge m.m. Det nuvarande värdet har ansetts utgöra viss del av värdet vid full torrläggning och vara beroende av höjdläget i förhållande till de försumpande mattenytorna. För vissa områden utmed Höjeåns nedre lopp har blivande värdet reducerats med hänsyn till att dessa jämväl efter företagets genomförande erhålla ofullständig torrläggning.

Resultatet av uppskattningen har införts i värderingslängden /Bil. E/, i vilken såväl markens nuvarande och blivande värde som värdet av båtnaden finnes uträknat. All genom företagets utförande uppkommande båtnad utgöres av jordförbättring.

Enär på grund av förekommande avloppsörgreningar och väsentlig olikhet i fallförhållanden funnits skäl undersöka, huruvida kostnaden i förhållande till båtnaden / = relativa kostnaden / för torrläggning av något område skulle blive mindre, därest annat område ej ingått i samfälligheten, så har för jämkning i kostnadshänseende särskild utredning

/Bil. H/ verkställt i den ordning, varom stadgas i 7 kap. 24 § vattenlagen. Denna undersökning har givit till resultat, att skäl icke föreligger till uppdelning av samfälligheten i särskilda avdelningar.

Till följd av bristande anslutning komma strömkorna D - E -

- F av huvudavloppet samt sidodiket D - D¹ icke till utförande. Kostnaden för upptagande av dessa avlopp till erforderliga dimensioner, inberäknat ersättningar m.m., har beräknats till 13.000:- kr., varav 7.500:- kr. för det förra och för det senare 5.500:- kr. För de markområden, som för sin torrläggning äro beroende av dessa avlopp /äggofig. 206 - 319 och 417 - 456/, har blivande värdet och förbättringsvärdet reducerats med kostnaden för nyssnämnda avlopp dividerad med samfällighetens relativa kostnad eller med $\frac{13.000:-}{0,838643} = 15.501;23$ kr. I värderingslängden har avdraget fördelats på de särskilda fastigheterna. Återstående del av båtnaden utgör resp. fastigheters båtnad genom företaget, vilken lagts till grund vid fördelningen av kostnaderna.

I kostnadsfördelningslängden /Bil. I/ har varje fastighets andel

i kostnaderna för företaget angivits såväl i kronor efter det upprättade kostnadsförslaget som i procenttal.

Förrättningskostnaderna skola, om företaget kommer till stånd,

jämväl fördelas efter nyssnämnda andelstal, men skola vid förrättnings avslutande, om så erfordras, av sökanden omedelbart förskjutas.

Nom. 9. Företagets utförande.

Ifråga om företagets utförande bestämmes:

1/ Företagets utförande skall ombesörjas av en styrelse, som utses av

delägarna vid allmänt sammanträde, därvid varje delägare har rösträtt efter det andelstal, som är bestämmande för hans skyldighet att taga del i kostnaderna för företaget; dock må ingen utöva rösträtt för mer än en femtedel av delägarnas sammanlagda vid sammanträdet företrädda andelstal. Angående styrelsens skyldigheter och befogenhet hänvisas till bestämmelserna i 3 kap. 15 och 17 - 21 §§ vattenlagen samt till 1 mom. 11 av detta utlåtande givna föreskrifter.

- 2/ Innan arbetet påbörjas skall anmälan göras om styrelseval till länsstyrelsen i Malmöhus län dit även uppkommande ändringar i styrelsens sammansättning skola anmälas.
- 3/ Företaget skall utföras i överensstämmelse med de upprättade förslagsritningarna.
- 4/ Där avlopp följer rågång skall uppgrävningen ske på sådant sätt, att bottenens mittlinje kommer att sammanfalla med rågången. Uppgrävningen skall i övrigt bedrivas så att befintliga krökar så mycket som möjligt uträtas.
- 5/ Jord och sten, som uppschaktas ur öppet avlopp vid dettas upptagande eller rensning, må läggas vid sidan av detta, dock icke närmare kanten än 1,5 m utmed Hölje å och 1,0 m utmed övriga avlopp, och ej givas brantare inre lutning än avloppets egen sidolutning.
- 6/ I upplagda jordsträngar skola öppningar med bottenbredd 0,3 m och sidolutning 1:1,0 anordnas vid svackor i marken, tillstötande diken samt i övrigt på minst var 40:de m på det dagvattnet må fritt kunna avrinna.

- 7/ Till Kventyrs inträffande ras skola oförtövat avhjälpas och erforderliga förstärkningsåtgärder vidtagas.
- 8/ Betongarbetena böra utföras under betryggande kontroll.
- 9/ Virket till broarna skall vara friskt och utan nämnvärda vankanten.
- 10/ Till ledningar använda betongrör skola vara av så god kvalitet att desamma i vått tillstånd tåla en jämnt fördelad tryckbelastning av

för 18" rör	19	kg
" 21" "	22	"
" 24" "	25	"

per centimeter av rörets längd vid anbringande av tryck längs den översta och understa generatriken av ett horisontalt anbragt rör samt tillverkade av grus fritt från föroreningar och av lämplig sammansättning, fria från gjutfel, homogena i godset och så täta att efter ett dygn vattenytan i ett fyllt rör ej sjunker mer än 1 m/m per timme.

- 11/ Rörläggningen skall utföras med särskild omsorg och arbetet kontrolleras innan rören höljas.
- 12/ Under arbetet får vatten icke uppåmmas eller påsläppas så att skada sker.
- 13/ Arbetena skola utlämnas på entreprenad åt en eller flera därför lämpliga personer på de villkor, som befinnas för delägarna mest ändamålsenliga och betryggande.
- 14/ Arbetena må begynna omedelbart efter det detta utlåtande vunnit laga kraft samt skola vara bragta till slut senast den 1 september 1941.
- 15/ Avesyning jämlikt bestämmelserna i 13 kap. 1 § vattenlagen skall efter

anmälan göras av lantbruksingenjör.

Mom.10. Framtida underhållet.

I företaget ingående avlopp skola omsorgsfullt underhållas genom regelbundna rensningar och har styrelsen att härom tillse och verkställa. Brunnarna böra rensas från slam så ofta att avlagringarna stiga högst 3 a 4 dm över brunnens botten. Rensnings- och underhållsarbetena böra utföras å tider, då arbetet åstadkommer så ringa skada som möjligt. Av rensningsjord förorsakat intrång skall tålas utan ersättning. Kostnaderna fördelas efter samma grunder, som gälla vid arbetets första utförande.

Kostnad för rensnings- eller underhållsåtgärd, som föranletts av enskild persons åverkan eller försummelse, må uttagas av denne. Markägarna böra genom stängsel eller på annat sätt skydda avloppen från nedtrampning av betande djur. Av betesdjur förorsakat skada skall omedelbart botas av djurägaren.

Uppdämning eller annan åtgärd, som hindrar vattnets fria lopp, må på inga villkor tillåtas eller tålas.

I företaget ingående bro och trumma skall efter behovsyttrandet övertagas till underhåll av den eller dem, som haft att vidmakthålla befintliga byggnader av detta slag. Vadstället skall underhållas av ägaren till den fastighet, på vilken det är beläget.

Mom.11. Organisation.

Av styrelsens medlemmar skall en vara ordförande och verkställande ledamot. Det åligger styrelsen: att ombesörja arbetenas utförande och kontrollera desamma - i den mån så

finnes nödigt med biträde av sakkunnig person -,

att i mån av arbetets fortgång verkställa utdebitering av för arbetenas bedrivande erforderliga medel,

att föra räkenskaper över handhavda medel, vilka räkenskaper skola minst en gång om året framläggas för delägarna i och för granskning,

att för visstämmda ändamål och då så eljest finnes nödigt kalla delägarna till sammanträde och därvid föra protokoll, samt

att i övrigt vidtaga de åtgärder, som företagets ändamålsenliga utförande och underhåll kunna finnas nödigt.

Mom.12. Övriga yrkanden.

Yrkanden, vilka under förrättningen framkommit, men ej blivit behandlade i detta utlåtande, föranleda icke någon synemännens åtgärd.

Mom.13. Domstolsavgift.

Jämlikt bestämmelserna i 11 kap. 95 § vattenlagen skall, så snart förrättningen vunnit laga kraft, såsom bidrag till vattendomstolarnas organisation och verksamhet till länsstyrelsen i Malmöhus län erläggas avgift motsvarande 0,15 % av båtnadsvärdet, eller 118 kronor 58 öre.

Mom.14. Företagets namn.

Företaget skall benämnas "Höjeåns uppgrävning år 1939".

Mom.15. Aktförvarare.

Avekrifter och kopior av vid denna förrättning upprättade handlingar och ritningar skola förvaras hos styrelsens ordförande.

Mom.16. Besvärshänvisning.

Talan mot åtgärd eller beslut vid förrättningen eller mot detta

utlåtande föres vid Söderbygdens Vattendomstol, adr. S t o c k h o l m,
till vilken besvären för att komma under prövning skola vara ingivna inom
sextio dagar från nedanskrivna dag.

I besvären, som skola ingivas i tre exemplar, skola fullständigt
uoftagas klagandens alla påståenden och skälen därtill; och skola våd be-
svären fogas de handlingar klaganden vill åberopa till stöd för ändrings-
sökandet.

Mom. 17. Verkställighet.

Då i denna sak underställning till vattendomstol icke skall ske,
kommer detta utlåtande att gå i verkställighet i den ordning, som för laga
kraft ägande dom är stadgat, för såvitt icke ånom den mom. 17 här ovan an-
givna tid besvär över förrättningen anföras och på grund härav ändring i
detta utlåtande kommer till stånd.

Gödelöv den 23 februari 1939.

Thore Möller.

Carl Igelström.

Olof Jönsson.

Förestående avskrifters. sid. 1-- 120, likhet med originalet, bestyr-
kes i tjänsten:

Thore Möller

218

268
41

Statens Lantbruksstyrelsen
den 31/7 1941
11/9 41

M 3-0662
13041

DIARIE Nr
K. LANTBRUKSSTYRELSEN
22 JUL 1941

Anmälan t. Ordfr. i S. L. A. K.

KONTRAKT.

Sedan Kungl. Lantbruksstyrelsen den 30 april 1941 till
Höjeåns uppgrävning år 1939 i Esarps, Gödelövs och Genarps socknar av
MALMÖHUS LÄN

under föreskrift att vid sådana betongarbeten, som kunna ifrågakomma vid företaget, mate-
rial av inhemsk tillverkning bör användas, då icke särskilda omständigheter till annat
föranleda, beviljat *dels statsbidrag* med trettiosextusentrehundraåttio (36.380)
kronor att utgå från *statens avdikningsanslag* och *dels*
lån med trettiosextusentrehundratrettio (36.330)
kronor att utgå från *statens avdikningslånefond* ävensom
fastställt en av statens lantbruksingenjör Th.Möller vid
syneförrättning år 1939 för företaget upprättad arbetsplan med därtill hörande kostnads-
förslag, ha~~tt~~ undertecknade~~d~~, som av vederbörande intressenter utsetts till styrelse ~~för~~
~~trändeman~~ för företaget, _____

1 ändrad
3 sidor

med Lantbruksstyrelsen avslutat följande kontrakt, varigenom jag^{vi} för egen del samt å
vederbörande intressenters i företaget vägnar åtag^a och förbind^a oss
mig

- 1:o) att utföra företaget i överensstämmelse med den fastställda arbetsplanen med de eventuella ändringar däri, varom Lantbruksstyrelsen må komma att efter framställning besluta,
- att fullborda arbetet till den 1 september 1942,
- att vid företagets utförande iakttaga de föreskrifter, som av Kungl. Maj:t eller Lantbruksstyrelsen må hava meddelats,

att bestrida vad utöver beviljade statsmedel kan erfordras för företagets fullbordande, att gälda vederbörande förrättningsman tillkommande gottgörelse för besiktning och avsyning av företaget,

att, när sådant av Lantbruksstyrelsen påfordras, förete behörigen verifierade räkenskaper över de med företaget förenade utgifterna ävensom att, därest det skulle visa sig, att torrlägningskostnad, varför statsmedel beviljats, beräknats till högre belopp än den verkliga kostnaden, efter föreskrift av Lantbruksstyrelsen vidkännas motsvarande minskning av statsbidraget och lånet,

att underhålla det utförda arbetet intill dess sådan underhållsskyldighet kan varda andra i laga ordning ålagd eller vederbörande från underhållsskyldigheten befriats, samt

att vid arbetets utförande ävensom i fråga om underhållsskyldighetens fullgörande underkasta ^{oss} ~~sig~~ Lantbruksstyrelsens inseende och kontroll;

2:o) att för tjänsteman, som förordnats att verkställa besiktning eller avsyning av företaget eller inspektion av underhållsarbetet, tillhandahålla den för företaget fastställda arbetsplanen med därtill hörande handlingar och ritningar;

3:o) att i händelse avvikelse utan därtill i vederbörlig ordning erhållet tillstånd skett från den fastställda arbetsplanen, eller arbetet icke blivit fullbordat inom därför bestämd tid och Lantbruksstyrelsen ej heller medgivit anstånd med dess utförande, eller Kungl. Statskontoret skulle finna den säkerhet, som blivit ställd för till Statskontoret avgiven skuldförbindelse angående lånets återbetalning, icke vidare nöjaktig, och ny säkerhet, som av Statskontoret godkännes, icke varder inom bestämd tid avlämnad, eller den bestämda annuiteten icke varder i behörig tid erlagd, låta det ankomma på Lantbruksstyrelsen att inställa vidare utbetalning av statsmedlen samt att återfordra vad därav uppburits, beträffande lånet dock endast därest icke beslut om detsammans återbetalning och fördelning blivit meddelat, att inom viss angiven tid på en gång eller efter hand inbetalas, bidragsmedlen till Lantbruksstyrelsen och lånemedlen till Statskontoret, ävensom att å sålunda lyftade och återburna medel erlägga fem procent årlig ränta från lyftningsdagen till dess återbetalning sker;

4:o) att ifråga om tid för lyftande av statsmedlen låta gälla vad Lantbruksstyrelsen därutinnan bestämmer, och skall någon del av statsbidraget och lånet inestå i Lantbruksstyrelsen intill dess arbetet blivit vederbörligen avsynat och av Lantbruksstyrelsen godkänt;

5:o) att vid avslutandet av detta kontrakt för förvaring i Lantbruksstyrelsens arkiv till Styrelsen överlämna ett exemplar av till ärendet hörande förslag och utredning, dock med undantag för sådana förrättningsakter, som enligt gällande bestämmelser i fråga om redovisning av akter rörande företag enligt 7 kap. vattenlagen må vid nämnda tidpunkt hava överlämnats till Lantbruksstyrelsen, ävensom att, innan sista delen av statsmedlen lyftes, till Lantbruksstyrelsen överlämna fullständig beskrivning jämte ritning över sådan avvikelse från den fastställda planen, vartill vederbörligt tillstånd må hava meddelats;

6:o) att bestrida eller gottgöra kostnader, som i följd av erhållna statsbidrag och lån kunna föranledas för Lantbruksstyrelsen eller Statskontoret;

7:o) att för fullgörande av detta kontrakt ävensom, därest mot kontraktet brytes, för återbäring av lyftade statsmedel jämte därå upplupen ränta, ställa säkerhet, som av Lantbruksstyrelsen godkännes;

8:o) att till Statskontoret avgiva med behörig borgen eller annan säkerhet försedd skuldförbindelse angående lånets återbetalning; samt

9:o) att fullgöra de övriga åtaganden, som enligt gällande bestämmelser åligga mottagare av ifrågavarande statsmedel.

Härav äro två lika lydande exemplar upprättade, av vilka vardera kontrahenten tagit ett.

Björnstorp den 1 juli 1941.
Nya Melander Kasern Gustaf Willeby
Tuspo. Kaseri
Ettarp Björnstorp Björnstorp
Olof Olsson Jön Nilsson
Lantbrukare Lantbrukare
Genarp N:10 Genarps:s:n Espet no 1 Genarps:s a
Curt Olsson
Lantbrukare
Nya Esarp, Hongvarcken.

Att inspektör Hugo Melander, kaseri Gustaf Willeby, lantbrukare Olof Olsson, Jöns Nilsson samt Curt Olsson

i bägges vår närvaro egenhändigt undertecknat förestående kontrakt, intyga:


Helge Karlsson Annard Hansen.
Adress Björnstorp Adress Björnstorp.

Kungl. Lantbruksstyrelsen antager detta kontrakt.

Stockholm den 18 september 1941.

Lis Björnsöde
Hjalmar Forsman.

Vederbörandes uppmärksamhet fästes å bestämmelserna i 13 kap. 17 § vattenlagen, vari stadgas, att, därest det framtida underhållet försummas, Konungens Befallningshavande eller annan myndighet Konungen bestämmer äger själv bota bristen på den försumliges bekostnad.



Tillhör den sv. Kungl. Lantbruksstyrelsen
 den 20 april 1941 för företaget fastställ-
 da arbetsplanen. Stockholm den 28 septem-
 ber 1943.

På Kungl. Lantbruksstyrelsens vägnar
 Albert Smith.

4740

K. LANTBRUKSSTYRELSEN

26 FEB. 1944

Betänkande

rörande ytterligare bidrag och lån av statsmedel
 till utförande av torrlägningsföretaget

"Höjeåns uppgrävning år 1939"

i Esarps, Gödelövs och Genarps socknar, Malmöhus län.

Upprättat år 1943.

MEMORANDUM

TO: [Illegible]

FROM: [Illegible]

SUBJECT: [Illegible]

[Illegible text]

[Illegible text]

[Illegible text]

[Illegible text]

[Illegible text]

[Illegible text]

[Illegible text]

[Illegible text]

[Illegible text]

[Illegible text]

Betänkande

rörande ytterligare bidrag och lån av statsmedel till utförandet av torrlägningsföretaget "Höjeåns uppgrävning år 1939" i Esarps, Gödelövs och Genarps socknar, Malmöhus län.

År 1941 den 30 april beviljade Kungl. Lantbruksstyrelsen till utförandet av torrlägningsföretaget "Höjeåns uppgrävning år 1939" i Esarps, Gödelövs och Genarps socknar, Malmöhus län dels bidrag från statens avdickningsanslag med 36380,- kr, dels lån från statens avdickningslånefond med 36330,- kr. Kostnaderna för företagets utförande beräknades då till 75407,93 kr, varav 93,1007 % belöper på lånetagarna.

Så snart statsunderstöd beviljats, infortrade företagets styrelse anbud på torrlägningsarbetets utförande och avslutade den 25 juli 1941 avtal med Malmö Grusaktiebolag. Entreprenören åtog sig därvid att utföra arbetet för en ersättning av 71550,- kr, varjämte extra ersättning skulle utgå för armering av sido- och frontmurarna till bron för enskilda vägen Ettarp-Toppeladugård, beräknad efter 60 öre per kg armeringsjärn. Arbetet skulle vara fullt färdigt till avsyning den 1 augusti 1942.

På grund av den hårda vintern 1941/42 tvingades entreprenören emellertid att avbryta arbetet strax före årsakiftet, och under våren 1942 måste han disponera sina grävmaskiner för vissa försvarsarbeten på annat håll. Den uppgjorda arbetsplanen kunde alltså ej följas, varför företagets styrelse beviljade anstånd med arbetets färdigställande till den 31 december 1942. Vid avsyning av undertecknad den 21 december 1942 befanns arbetet färdigställt, varför jag i rapport till Kungl. Lantbruksstyrelsen den 22 december 1942 föreslog företaget till godkännande.

De verkliga kostnaderna för företagets utförande hava emellertid blivit ej obetydligt högre än de beräknade. Vid förslagens upprättande - synförrättningen avslutades den 23 februari 1939 - beräknade förslagsställaren, dåvarande e. lantbruksingenjören T. Möller, torrlägningskostnaderna till 67300,- kr, däri inräknade även ersättningar för jord och jordupplag m.m. Vid utredning i maj 1940 rörande statsunderstöd till företaget höjde Möller dessa kostnader till 73000,- kr, vartill lades förräntningskostnader m.m. med 2407,93 kr. Samtliga kostnader för företagets utförande beräknades alltså i maj 1940 till 75407,93 kr. Då företagets styrelse i juli 1941 träffade avtal med entreprenören, hade kostnaderna emellertid ytterligare stigit, beroende på dels ökade arbetspriser, material- och transportkostnader, dels ökade kostnader för grävmaskinernas drift. Grävmaskinerna hava nämligen hela tiden måst drivas med vedgas.

Vidare har det under arbetets fortgång visat sig nödvändigt att utföra vissa förstärkningsarbeten. Mellan avvigningspunkterna 15 och 18 av dikesträckan A-B uppkom sålunda släntas, varför vissa avskärande grundvattenledningar måste upptagas, och mellan avvigningspunkterna V och XII av dikesträckan B-B^I måste rörledningen förstärkas genom trunderlag och grusspättning, emellertid var så lågt, att den ej kunde utan förstärkning uppbära rörledningen.

Företagets verkliga kostnader redovisas nu sålunda:

Entreprenören, enl. kontrakt	71550,- kr
Entreprenören; extra ersättning för armering av side- och frontmurar till bren för enskilda vägen Ettarp-Teppeladugård; 430 kg armeringsjärn à 60 öre	258,- "
Avskärande grundvattenledningar mellan avvigningspunkterna 15 och 18	711,85 "
Trunderlag och grusspättning m.m. för förstärkning av rörledningen mellan avvigningspunkterna V och XII	2916,10 "
Ersättning för jord och jordupplag	7958,95 "
Förrätningskostnader	2407,93 "
Administrationskostnader m.m.; förslagsvis	<u>1117,17 "</u>
	<u>Summa kostnader 86900,- kr.</u>

Enligt nu gällande bestämmelser beräknas storleken av de ytterligare bidrags- och lånebelopp, som kunna utgå till företaget, sålunda:

Båtnad	79056,27 kr
Kostnad	86900,- "
Relativ kostnad	1,0992
Bidrag beräknas till 50 % av båtnaden.	
Beräknat bidrag	39528,14 kr
Bidrag kan utgå med	39520,- "
Beviljat bidrag	36580,- "
Föreslås ytterligare bidrag med	3140,- "
Låntagarnas andel i båtnaden	73601,97 "
Låntagarnas andel i bidraget /93,1007 % à 39520/	36793,40 "
Beräknat lånebelopp	36808,57 "
Lån kan utgå med	36800,- "
Beviljat lån	36530,- "
Föreslås ytterligare lån med	470,- "

Vid synförrättningen beräknades företagets torrläggningskostnader till 67300,- kr sålunda:

Arbets- och materialkostnader	59361,05 kr
Ersättningar för jord och upplag	7938,95 "
	<u>Summa 67300,- kr.</u>

Motsvarande verkliga arbets- och materialkostnader äro enligt förestående 71550,- kr /entreprenörens ersättning enl. kontrakt/. Ömningen på grund av kristiden är alltså beträffande arbets- och materialkostnaderna 20 %. På grund av ökade priser på jordbrukets produkter kan man antaga, att båtnaden genom företaget ökas i motsvarande grad som arbets- och materialkostnaderna eller med 20 %. Under nuvarande förhållanden beräknar jag därför båtnaden genom företaget till $1,20 \times 79056,27 = 94867,52$ kr.

Under denna förutsättning beräknas de ytterligare bidrags- och lånebelopp, som kunna utgå till företaget, sålunda:

Båtnad	94867,52 kr
Kostnad	86900,- "
Relativ kostnad	0,92
Bidrag i % av kostnaden	47,20
Beräknat bidrag	41016,80 kr
Bidrag kan utgå med	41010,- "
Beviljat bidrag	36380,- "
Föreslås ytterligare bidrag med	4630,- "
Låntagarnas andel i kostnaderna /93,1007 %/	80904,51 "
Låntagarnas andel i bidraget /93,1007 %/	38180,60 "
Beräknat lånebelopp	42723,91 "
Lån kan utgå med	42720,- "
Beviljat lån	36330,- "
Föreslås ytterligare lån med	6390,- "

Yttrande av de vid syneförrättningen biträdande gode männen bifogas /bil. 1/.

Malmö den 16 januari 1943.

C.H. Wallér.

Statens lantbruksingenjör.

1950

Undertecknade, biträdande gode män vid syneförrättningen för torrlägningsföretaget "Höjeåns uppgrävning år 1939" i Esarps, Gödelövs och Genarps socknar, Malmöhus län, få härmed såsom vår mening uttala, att båtnaden genom företaget, som grundades på av oss tillsammans med lantbruksingenjören T. Möller i november 1938 verkställd värdering, nu kan anses hava stigit med minst 20 %.

Hyllinge och Önneslöv den januari 1943.

Carl M. Igelström.

Olof Jönsson.

gode män.

Namnteckningarna bevitna:

G. Wihlborg.

Helge Karlsson.

Vidimeras
ex officio:

O. H. Palmi.

